സാമട്ടഹു പ്രത്യാഘാത മിലയിരുത്തൽ പഠനം


क्ष्णिव हामा

17.06.2020

സമർഷണം :

ജില്ലാകളക്കർ, തൃശ്ശൂർ

കൊണ്ടാഴി-കുത്താമ്പുള്ളി പാലം & അനുബന്ധ റോഡ്



SIA UNIT

യുത്ത് സോഷ്വൽ സർവ്വീസ് ഓർഗനൈസേഷൻ സോഷ്വൽ സർവ്വീസ് സെന്റർ കോളേജ് പി.ഒ., കോതമംഗലം - 686 666 ഫോൺ : 9446510628

www.ysso.net, email: ysso95@gmail.com

സാമുഹ്യ പ്രത്യാഘാത വിലയിരുത്തൽ പഠനം

അന്തിമ രേഖ

കൊണ്ടാഴി കുത്താമ്പുളളി പാലം & അനുബന്ധ റോഡ്

ജില്ല : തൃശ്ശൂർ

താലൂക്ക് : തലഷിള്ളി

വില്ലേജ് : കൊണ്ടാഴി, കണിയാർക്കോട്

സമർഷണം

ജില്ലാ കളക്ടർ, തൃശ്ശൂർ സ്പെഷ്യൽതഹസിൽദാർ, (എൽ.എ.) ജനറൽ പൊതുമരാമത്ത് (പാലങ്ങൾ), എറണാകുളം

SIA UNIT

യുത്ത് സോഷ്യൽ സർവ്വീസ് ഓർഗനൈസേഷൻ സോഷ്യൽ സർവ്വീസ് സെന്റർ കോളേജ് പി.ഒ.

കോതമംഗലം - 686 666

ഫോൺ : 0485 2971222, 9446510628 email: ysso95@gmail.com

यूत्त सोष्यल सरवीस ओरगैनैसेषन

सोध्यल सरवीस सेन्टर

एं.ए. कालेज पी.ओ.,कोतमंगलम - 686 666,कोच्ची,केरला, इन्ड्या

Ph: 9446510628 | 0485 2971222 | 9645994000



Youth Social Service Organization

Social Service Center

₱ M.A College P.O, Kothamangalam - 686 666, Cochin, Kerala

■ 9446510628 | 0485 2971222 | 9645994000

e www.ysso.net | ysso95@gmail.com

Executive Director Fr. Jose Paruthuvayalil

സാക്ഷ്യപത്രം

തൃശ്ശൂർ ജില്ലാ ഭരണകൂടം കേരളാ ഗസറ്റ് വിജ്ഞാപനം നമ്പർ DCTSR/3502/2018-E4 തീയതി 22/02/2020 പുറപ്പെടുവിച്ച ഉത്തരവ് പ്രകാരം കൊണ്ടാഴി കുത്താമ്പുള്ളി പാലം & അനുബന്ധ റോഡ് ഭൂമി ഏറ്റെടുക്കുന്നതിന്, പദ്ധതിക്ക് ആസ്പദമായുള്ള സാമൂഹ്യ പ്രത്യാഘാത പഠനം യൂത്ത് സോഷ്യൽ സർവ്വീസ് ഓർഗനൈസേഷനെ ചുമതലപ്പെടുത്തിയിട്ടുള്ള താണ്. നിർദ്ദിഷ്ട പദ്ധതിയുമായി ബന്ധപ്പെട്ട ഭൂമിയുടെ വിവരങ്ങൾ സ്പെഷ്യൽ തഹസിൽദാർ (എൽ.എ.) ജനറൽ, തൃശ്ശൂർ നിന്നും, പൊതുമരാമത്ത് (പാലങ്ങൾ), എറണാ കുളത്ത് നിന്നും ലഭ്യമാക്കിയിട്ടുള്ളതാണ്. ഇതിനു പുറമെ എസ്.ഐ.എ. യൂണിറ്റ് പദ്ധതി ഭാഗത്തെ പദ്ധതി ബാധിത കുടുംബങ്ങളിൽ നിന്നും തൽപരകക്ഷികളിൽ നിന്നും വിവരങ്ങൾ ശേഖരിച്ചിട്ടുള്ളതാണ്. പ്രസ്തുത രേഖകൾ ബന്ധപ്പെട്ട അധികാരികൾ പരിശോധന നടത്തേണ്ടതാകുന്നു.

ചെയർമാൻ

എസ്.ഐ.എ. യുണിറ്റ്.

യൂത്ത് സോഷ്യൽ സർവ്വീസ് ഓർഗനൈസേഷൻ

തൃശ്ശൂർ

17/06/2020





FORM NO.6 [See Rule 15(5)]

കൊണ്ടാഴി കുത്താമ്പുള്ളി പാലം *ഉ* അനുബന്ധ റോഡ്

അദ്ധ്യായം 1: നിറവേറ്റേണ്ട ചുമതലകളുടെ ചുരുക്കം

- 1.1. ആമുഖം : പദ്ധതിയും ജനകീയ ലക്ഷ്യങ്ങളും
- 1.2 സ്ഥലം
- 1.3 ഭുമി ഏറ്റെടുക്കുന്നതിന്റെ വിസ്താരവും ഗുണങ്ങളും
- 1.4 പരിഗണിക്കപ്പെട്ട ഇതര മാർഗ്ഗങ്ങൾ
- 1.5 സാമുഹ്യ പ്രത്യാഘാതങ്ങളും അവ ലഘുകരിക്കുന്നതിനുള്ള നടപടികളും

അദ്ധ്യായം 2: പദ്ധതിയുടെ വിശദ വിവരങ്ങൾ

- 2.1 പദ്ധതിയുടെ പശ്ചാത്തലവും യുക്തിയും
- 2.2 പദ്ധതിയുടെ സ്ഥലം, വലിഷം, ലക്ഷ്യം ചെലവ്, മുതലായവ
- 2.3 പദ്ധതിയുടെ അടിസ്ഥാനം
- 2.4 പരിഗണിക്കപ്പെട്ട ബദൽ മാർഗ്ഗങ്ങൾ
- 2.5 പദ്ധതി നിർമ്മാണ ഘട്ടങ്ങൾ
- 2.6 തൊഴിലാളിയുടെ ആവശ്യകത
- 2.7 ഗതാഗത അനുബന്ധസൗകര്യങ്ങളുടെ ആവശ്യകത
- 2.8 പദ്ധതിയുടെ പൊതു ആവശ്യ പ്രസക്തി
- 2.9 പരിസ്ഥിതി ആഘാതപഠന വിവരങ്ങൾ
- 2.10 മുമ്പ് നടത്തിയ പഠനങ്ങൾ
- 2.11 പദ്ധതിയെ ബാധിക്കുന്ന നിയമങ്ങളും നയങ്ങളും

അദ്ധ്യായം 3 : ടീമിനെ രൂപീകരിക്കുന്നതിനുള്ള സമീപനം, സമ്പ്രദായം സാമൂഹ്യ ആഘാത പഠനത്തിന്റെ സമയക്രമം, പശ്ചാത്തലം

- 3.1 പശ്ചാത്തലം
- 3.2 പഠനം സംഘത്തെക്കുറിച്ചുള്ള വിവരങ്ങൾ
- 3.3 സാമൂഹിക പ്രത്യാഘാത വിലയിരുത്തൽ പഠനവും, നിർവ്വഹണ പ്ലാൻ തയ്യാ റാക്കൽ
- 3.4 ഡെസ്ക് റിസർച്ച്

- 3.5 ദ്വിതീയ സ്രോതസ്സുകളിൽ നിന്നുള്ള വിവരങ്ങൾ
- 3.6 പദ്ധതി ബാധിത പ്രദേശ സന്ദർശനവും പദ്ധതി വിവര പ്രചാണവും
- 3.7 സ്ഥിതി വിവര ക്രോഡീകരണവും പരിശോധനയും
- 3.8 തൽപ്പരകക്ഷികളുമായുള്ള കൂടി ആലോചനകളുടെ വിവരങ്ങൾ
- 3.9 നടത്തിയിട്ടുള്ള പൊതുവിസ്താരത്തിന്റെ ചുരുങ്ങിയ വിവരണം

അദ്ധ്യായം 4: സ്ഥലത്തിന്റെ മൂല്യനിർണ്ണയം

- 4.1 പശ്ചാത്തലം വസ്തു വിവര പട്ടിക (നിർദ്ദിഷ്ട പദ്ധതിയുടെ ഭൂപടം)
- 4.2 പദ്ധതിയുടെ സ്വാധീനം മൂലം മൊത്തത്തിലുള്ള പ്രത്യാഘാതം
- 4.3 പദ്ധതിക്കാവശ്യമായ ഭൂമി
- 4.4 പദ്ധതി ബാധിത പ്രദേശത്തെ ഏറ്റെടുക്കൽ
- 4.5 പൊതു ഭൂമിയുടെ ആവശ്യകത
- 4.6 പദ്ധതിക്കായി വില കൊടുത്തു വാങ്ങിയിരിക്കുന്ന ഭൂമി
- 4.7 ഭൂപ്രകൃതി, നിലവിലുള്ള ഉപയോഗം, ഭൂമിയുടെ ഘടന
- 4.8 ഉടമസ്ഥതയുടെ സ്വഭാവം
- 4.9 സ്ഥലത്തിന്റെ ഉടമസ്ഥാവകാശ കാലയളവ്
- 4.10 പദ്ധതി പ്രദേശത്തെ മുൻകാല വ്യവഹാരങ്ങൾ

അദ്ധ്യായം 5 : അനുമാനക്കണക്കും ബാധിക്കുന്ന കുടുംബങ്ങളുടേയും വസ്തു ക്കളുടെയും എണ്ണം

- **5.1** ആമുഖം
- 5.2 പദ്ധതിയുടെ ആഘാതം പ്രത്യക്ഷത്തിൽ ബാധിക്കുന്നവർ
- 5.3 പദ്ധതിയുടെ പരോക്ഷഫലങ്ങൾ
- 5.4 പട്ടിക വർഗ്ഗക്കാരുടെയോ വനാവകാശം നഷ്ടപ്പെടുന്ന പരമ്പരാഗത വനവാ സികളുടെയും കുടുംബം.
- 5.5 ഏറ്റെടുക്കൽ മൂലം ഉപജീവനമാർഗ്ഗം നഷ്ടപ്പെട്ട് പൊതുസ്ഥലത്തെ ആശ്ര യിച്ചു കഴിയുന്ന കുടുംബങ്ങൾ
- 5.6 ഏറ്റെടുക്കുന്ന സ്ഥലം സംസ്ഥാന കേന്ദ്ര സർക്കാരുകളുടെ ഏതെങ്കിലും ക്ഷേമപദ്ധതിയുടെ ഭാഗമായി ലഭിച്ച കുടുംബങ്ങളാണോ
- 5.7 ഏറ്റെടുക്കലിന് മൂന്നുവർഷമോ മുമ്പ് നഗരപ്രദേശങ്ങളിൽ പാർക്കുന്ന കുടും ബങ്ങളാണോ?
- 5.8 ഏറ്റെടുക്കൽ സ്ഥലം മൂന്ന് വർഷമായി ഉപജീവനമാർഗ്ഗത്തിനായി ആശ്രയിച്ചി രുന്ന കുടുംബങ്ങളാണോ?
- 5.9 ഫലദായക വസ്തുക്കളുടെ വിവരങ്ങൾ

അദ്ധ്യായം 6: സാമൂഹ്യ, സാമ്പത്തിക, സംസ്കാരിക അവസ്ഥ

- 6.1 പശ്ചാത്തലം
- 6.2 കുടുംബ വിവരങ്ങൾ
- 6.3 മതവിഭാഗം

അദ്ധ്യായം 7 : സാമൂഹ്യ പ്രത്യാഘാത ലഘൂകരണ പദ്ധതി നിർവ്വഹണ ആസൂത്രണം

- 7.1 ആഘാതം കുറക്കുന്നതിനുള്ള സമീപനം
- 7.2 ആഘാതം ഇല്ലാതാക്കുവാനോ ലഘൂകരിക്കുവാനോ നഷ്ടം നികത്തുവാനോ ഉള്ള മാർഗ്ഗങ്ങൾ
- 7.3 മരങ്ങൾക്കും മറ്റ് സ്ഥാവര വസ്തുക്കൾക്കുമുള്ള നഷ്ടപരിഹാരം
- 7.4 പദ്ധതി നിർദ്ദേശത്തിലെ നടപടികൾ
- 7.5 പ്രത്യാഘാത ലഘൂകരണ നടപടികൾ

അദ്ധ്യായം 8 : സാമൂഹ്യ പ്രത്യാഘാത നിർവ്വഹണ പദ്ധതി സ്ഥാപന സംവിധാനം

8.1 സ്ഥാപന സംവിധാനങ്ങളും ചുമതലപ്പെട്ട വ്യക്തികളും

അദ്ധ്യായം 9 : സാമൂഹ്യ പ്രത്യാഘാത ദുരീകരണ ബഡ്ജറ്റ്

- 9.1 പുനസ്ഥാപനത്തിനും പുനരധിവാസത്തിനും വരുന്ന ചിലവ്
- 9.2 വാർഷിക ബഡ്ജറ്റും ആസൂത്രണ രേഖയും
- 9.3 സാമ്പത്തിക സ്രോതസ്സ് തരം തിരിച്ച്

അദ്ധ്യായം 10 : സാമൂഹ്യ പ്രത്യാഘാത ദൂരീകരണ പദ്ധതി - മേൽനോട്ടവും മൂല്യ നിർണ്ണയവും

- 10.1 മേൽനോട്ടവും മുല്യനിർണ്ണയവും പ്രധാന സുചികകൾ
- 10.2 റിഷോർട്ടിംഗ് രീതിയും മേൽനോട്ടവും കർത്തവ്യങ്ങളും
- 10.3 സ്വതന്ത്ര മുല്യനിർണ്ണയം-രൂപരേഖ

അദ്ധ്യായം 11 : നേട്ടങ്ങളും കോട്ടങ്ങളും അപഗ്രഥനം, ഭൂമി ഏറ്റെടുക്കൽ സംബ ന്ധിക്കുന്ന നിർദ്ദേശം

- 11.1 അന്തിമ ഉപസംഹാരം, ജനകീയ ലക്ഷ്യങ്ങളുടെ വിലയിരുത്തൽ
- 11.2 പ്രത്യാഘാതങ്ങളുടെ സ്വഭാവവും തീവ്രതയും

സംഗ്രഹം

നന്ദി, കടപ്പാട്

അനുബന്ധങ്ങൾ

അനുബന്ധം 1 (a) ഗസറ്റ് വിജ്ഞാപനം

അനുബന്ധം 1 (b) ധ്രാഫ്റ്റ് പബ്ലിഷിംഗ് കോഷി

അനുബന്ധം 2 അഭിമുഖ പ്രശ്നോത്തരി

അനുബന്ധം 3 പബ്ലിക് ഹിയറിംഗ് സംബന്ധിച്ച് വ്യക്തികൾക്കുള്ള നോട്ടിഫിക്കേഷൻ

(മാധ്യമം, ജൻമഭുമി, മാതൃഭുമി)

അനുബന്ധം 4 പബ്ലിക് ഹിയറിംഗ് സംബന്ധിച്ച് ആഘാത ബാധിത കുടുംബങ്ങൾക്കും

കമ്പനികൾക്കും നൽകിയ നോട്ടീസ്

അനുബന്ധം 5 പബ്ലിക് ഹിയറിംഗിൽ പങ്കെടുത്തവരുടെ ലിസ്റ്റ്

പട്ടികകൾ

പട്ടിക 3.2	പദ്ധതി ബാധിത പ്രദേശത്തെ വിവരങ്ങൾ
പട്ടിക 4.1	പദ്ധതി സ്വാധീനം മൂലം മൊത്തത്തിലുള്ള പ്രത്യാഘാതം
പട്ടിക 4.2	ഉടമസ്ഥതയുടെ സ്വഭാവം
പട്ടിക 4.3	സ്ഥലത്തിന്റെ ഉടമസ്ഥാവകാശ കാലയളവ്
പട്ടിക 6.2.1	കുടുംബ വരുമാനം
പട്ടിക 6.2.2	വയസ്സുതിരിച്ചുള്ള വിവരം
പട്ടിക 6.2.3	വിവാഹിതർ/ അവിവാഹിതർ/ വിധവകൾ
പട്ടിക 6.2.4	പദ്ധതി ബാധിത ജനങ്ങളുടെ വിദ്യാഭ്യാസം
പട്ടിക 6.2.5	പദ്ധതി ബാധിത ജനങ്ങളുടെ തൊഴിൽ സംബന്ധമായ വിവരങ്ങൾ
പട്ടിക 6.2.6	റേഷൻ കാർഡിന്റെ തരം തിരിവ്

അദ്ധ്യായം 1

പഠനത്തിന്റെ സംക്ഷിപ്ത രൂപം

1.1 ആമുഖം : പദ്ധതിയും ലക്ഷ്യങ്ങളും

തൃശ്ശൂർ ജില്ലയിലെ കൊണ്ടാഴി കുത്താമ്പുള്ളി പാലം & അനുബന്ധ റോഡ് നിർമ്മാ ണത്തിനായി ഭൂമി വിട്ട് നൽകുന്നവർക്കുണ്ടാകുന്ന സാമൂഹികാഘാതത്തെക്കുറിച്ചുള്ള പഠനമാണ് ഈ റിഷോർട്ടിലുള്ളത്.

തൃശ്ശൂർ ജില്ലയിൽ തലപ്പിള്ളി താലൂക്കിലെ കൊണ്ടാഴി, കണിയാർക്കോട് വില്ലേജുക ളിൽ ഉൾപ്പെട്ട സ്ഥലമാണ് പദ്ധതി പ്രദേശം. കൊണ്ടാഴി പഞ്ചായത്തിന്റെയും തിരുവില്വാമല പഞ്ചായത്തിന്റെയും പരിധിയിലാണ് പദ്ധതി വരുന്നത്.

തൃശ്ശൂർ ജില്ലയിലാകെയുള്ള 88 പഞ്ചായത്തുകളിൽനിന്നും തിരുവില്വാമലയെ വേർതിരിച്ച് നിർത്തുന്നത് ദക്ഷിണ ഇന്ത്യയുടെ വിവിധ ഭാഗങ്ങളിൽ നിന്നും പുരാതനകാലം മുതലേ ഇവിടെ എത്തിച്ചേരുന്നവരും കൂട്ടമായി അധിവസിക്കുന്നവരുമായ കുത്താമ്പുള്ളി, എരവത്തൊടി, ആക്കപറമ്പ്, പട്ടിപറമ്പ് എന്നീ മേഖലകളിൽ താമസിക്കുന്ന പ്രത്യേക ജനസഞ്ചയമാണ്.

തിരുവില്വാമല പഞ്ചായത്തിലെ ഒന്നും രണ്ടും വാർഡുകളിലായി വ്യാപിച്ചു കിടക്കുന്ന കൃത്താമ്പുള്ളി എന്ന നെയ്തു ഗ്രാമത്തിൽ ദേവാക സമുദായത്തിൽപ്പെട്ടവരാണ് ഏറെ യും. അതുപോലെതന്നെ ആക്കപറമ്പ് എന്ന സ്ഥലത്ത് 24 മന ചെട്ടിയാർ എന്ന വിഭാഗം കുട്ടമായി താമസിക്കുന്നു. തമിഴ് ഭാഷയും സംസ്ക്കാരവും വെച്ചു പുലർത്തുന്ന എരവ ത്തൊടിയിലെ മുതലിയാർമാർ, പട്ടിപറമ്പ് ഭാഗത്തായി നായിഡു സമുദായക്കാർ എന്നിവ രോക്കെ കേരളത്തിലെ പൊതുവിഭാഗത്തിൽ നിന്നും വ്യത്യസ്തമായി വിവിധ ആചാരങ്ങളും വിശ്വാസങ്ങളും സംസ്ക്കാരവും വച്ച് പുലർത്തുന്നു. സാമുദായികമായി സൗഹാർദമായ അന്തരീക്ഷമാണ് നിലവിലുളളത്.

മുഷതിനായിരത്തോളം വരുന്ന ജനസംഖ്യയിൽ ഭൂരിഭാഗവും കർഷക തൊഴിലാളി കളും നിർമ്മാണ തൊഴിലാളികളും ചെറുകിട നാമമാത്ര കർഷകരുമാണ്. കലാസാഹിത്യ സാംസ്ക്കാരികരംഗത്തും പ്രശസ്തരായ ഒട്ടേറെ പ്രതിഭകളാൽ സമ്പന്നമാണ് ഈ പ്രദേശം. മഹാകവി പി. കുഞ്ഞിരാമൻ നായരുടെ കാവ്യഭാവനക്ക് വർണ്ണചിറകേകിയതിൽ വില്വാദ്രി മലനിരകളുടെയും ഭഗവതിച്ചിറയുടെയും സാന്നിദ്ധ്യം നാമറിയുന്നു. പൗരാണികമായി നിലനിൽക്കുന്ന ശ്രീവില്വാദ്രിനാഥ ക്ഷേത്രപുനർജ്ജനി തിരുവില്വാമല പഞ്ചായത്തിനെ പുറംലോകത്തിന്റെ ശ്രദ്ധേപിടിച്ചുപറ്റാൻ ഉതകുന്നതാണ്. ഇവ പഞ്ചായ ത്തിനെ വികസനത്തിന്റെ പുതിയ പ്രതലങ്ങളിലേക്ക് എത്തിക്കാൻ കഴിയുന്നതാണ്.

തിരുവില്വാമലയെന്ന കൊച്ചുഗ്രാമം കാർഷികാധിഷ്ഠിതമായ മേഖലയാണ്. തെങ്ങ്, വാഴ, പച്ചക്കറി, ഇഞ്ചി, മഞ്ഞൾ, കുരുമുളക് എന്നിവ പുരയിട കൃഷിയായും ഇടവിള കൃഷി യായും ചെയ്തുവരുന്നു. ഇതിനനുപൂരകമായി കന്നുകാലി വളർത്തലും സ്വീകരിച്ചുവരുന്നു.

നിരവധി കൈവഴികളായി പോകുന്ന തോടുകളും അതുപോലെ അന്യംനിന്നുപോ യികൊണ്ടിരിക്കുന്ന കാട്ടുചോലകളും ഈ ഗ്രാമത്തിന്റെ പ്രത്യേകതയാണ്. തോടുകൾ, കുളങ്ങൾ, കിണറുകൾ എന്നിവ സംരക്ഷിച്ചുകൊണ്ട് ജലസുരക്ഷ ഉറപ്പാക്കുന്നതോടൊപ്പം ഉൽപ്പാദന മേഖലയിൽ ഭക്ഷ്യസുരക്ഷ ഉറപ്പാക്കുന്നതിനും പരിസ്ഥിതി സംരക്ഷിക്കുന്നതിനും ഇവിടെ കഴിയുന്നു.

കൊണ്ടാഴി - മായന്നൂർ, ചേലക്കോട് എന്നീ മൂന്ന് വില്ലേജുകൾ ചേർന്നതാണ് കൊണ്ടാഴി ഗ്രാമപഞ്ചായത്ത്. കൊണ്ടാഴി പഞ്ചായത്തിന്റെ കിഴക്ക് ഗായത്രീ നദിയും (ചീര ക്കുഴി പുഴ) തെക്ക് പഴയന്നൂർ, ചേലക്കര പഞ്ചായത്ത് പ്രദേശങ്ങളും പടിഞ്ഞാറ് ചേലക്കര പഞ്ചായത്ത് പ്രദേശം, പാഞ്ഞാൾ പഞ്ചായത്തിന്റെ ഭാഗം, വടക്ക് ഭാരതഷുഴ (നിളാനദി) എന്നിവ ഉൾക്കൊള്ളുന്ന പഞ്ചായത്ത് പ്രദേശം അതീവ പ്രകൃതി രമണീയമാണ്.

1953-ന് മുമ്പ് കൊണ്ടാഴി പഞ്ചായത്തിൽ മായന്നൂരും കൊണ്ടാഴിയും (രണ്ടു വില്ലേ ജുകൾ) മാത്രമായിരുന്നു. കൊച്ചി രാജ്യത്ത് പ്രായപൂർത്തീ വോട്ടവകാശാടിസ്ഥാനത്തിൽ പഞ്ചായത്തുകളിലേക്കു തിരഞ്ഞെടുപ്പ് നടന്നത് 1953-ലായിരുന്നു. ആ തിരഞ്ഞെടുപ്പിന് മുമ്പ് പഴയന്നൂർ പഞ്ചായത്തിന്റെ ഭാഗമായിരുന്ന ചേലക്കോട് വില്ലേജിനെ കൊണ്ടാഴി പഞ്ചായത്തിൽ ലയിപ്പിച്ചു. ഈ കാലത്ത് കൊച്ചി മഹാരാജാവ് കൊച്ചിയിലെ മഹാക്ഷേത്ര മായ തിരുവില്വാമല വില്വാദ്രിനാഥ ക്ഷേത്രത്തിലേക്കു ദർശനത്തിനായി എഴുന്നള്ളിയിരുന്നു. അവസാനമായി തിരുവില്വാമലയ്ക്കു എഴുന്നള്ളിയ കൊച്ചിരാജാവ് രാമവർമ്മ രാജാവായിരുന്നു എന്ന് പറയപ്പെടുന്നു.

ഗ്രാമങ്ങളുടെ വികസനഘട്ടത്തിൽ, യാത്രാസൗകര്യങ്ങൾ വർദ്ധിപ്പിച്ച്, ഒറ്റപ്പെടൽ ഇല്ലാ യ്മ ചെയ്യേണ്ടത് ആവശ്യമാണ്. റോഡുകളും പാലങ്ങളും ഗ്രാമങ്ങളെ പട്ടണങ്ങളും മറ്റു പ്രദേശങ്ങളുമായി ബന്ധിപ്പിക്കുന്നു. പദ്ധതി നിർമ്മാണത്തിലൂടെ ഗ്രാമനിവാസികളുടെ സഞ്ചാരം അനായാസമാക്കുകയും സാമൂഹ്യ, സാമ്പത്തിക വികസനം എത്തുകയും ചെയ്യുന്നു. ഈ പദ്ധതി നടപ്പിലാക്കുന്നതിലൂടെ പൊതുജനത്തിന്റെ സുരക്ഷിതവും, സുഗമ വുമായ സഞ്ചാര സൗകര്യം മെച്ചപ്പെടുത്തുന്നതിനും, ഉറപ്പാക്കുന്നതിനും സാധിക്കുന്നതാണ്. പാലം പൂർത്തിയാകുന്നതോടെ പ്രദേശത്തെ വിനോദസഞ്ചാരം, കൃഷി, ചെറുകിട വ്യവ സായം എന്നീ മേഖലകൾക്ക് വമ്പിച്ച പിൻതുണ ലഭ്യമാകുകയും, ചുറ്റുപാടുമുള്ള ഗ്രാമങ്ങളുടെ സാമ്പത്തിക വളർച്ചയ്ക്ക് വളരെ സംഭാവന ചെയ്യുകയും, തദ്ദേശീയർക്ക് തൊഴിലവ സരങ്ങൾ തുറന്ന് കൊടുക്കുകയും ചെയ്യും.

പദ്ധതി യാഥാർത്ഥ്യമാക്കുന്നതിലൂടെ ഇതര സ്ഥലങ്ങളിലേക്കുമുള്ള യാത്രാസൗകര്യം മെച്ചപ്പെടുകയും യാത്ര എളുപ്പത്തിലാക്കുന്നതിനും സമയ ദൈർഘ്യം കുറയ്ക്കുന്നതിനും നിർദ്ദിഷ്ട പദ്ധതി അനിവാര്യമാണെന്നാണ് പൊതുജന അഭിപ്രായത്തിലൂടെയും, സാമൂഹ്യ പ്രത്യാഘാത വിലയിരുത്തൽ പഠനത്തിലൂടെ വെളിവാക്കപ്പെടുന്നത്.

നിർദ്ദിഷ്ട പദ്ധതിക്കായി ഏറ്റെടുക്കേണ്ട ഭൂമി സ്വകാര്യ ഉടമസ്ഥതയിലുള്ളതും 2013-ലെ നിയമങ്ങൾക്കും ചട്ടങ്ങൾക്കും വിധേയമായി നഷ്ടപരിഹാരം നൽകി ഏറ്റെടു ക്കുന്നതിലുള്ള നടപടികൾ സ്വീകരിക്കാവുന്നതുമാണ്.

1.2 സ്ഥലം

തൃശ്ശൂർ ജില്ലയിൽ തലപ്പിള്ളി താലൂക്കിലെ കൊണ്ടാഴി, കണിയാർക്കോട് വില്ലേജുകളിൽ ഉൾപ്പെട്ട1.6069 ഹെക്ടർ സ്ഥലമാണ് കൊണ്ടാഴി കുത്താംമ്പുള്ളി പാലം & അനുബന്ധ റോഡ് പദ്ധതിക്കുവേണ്ടി ഏറ്റെടുക്കുന്നത്. തിരുവില്വാമല പഞ്ചായത്തിലെ ഒന്നും രണ്ടും വാർഡിന്റെ പരിധിയിലും കൊണ്ടാഴി പഞ്ചായത്തിലെ 4-ാം വാർഡിന്റെ പരിധിയിലുമാണ് പദ്ധതിവരുന്നത്. കുത്താമ്പുള്ളി ഭാഗത്ത് 'വസന്തം' തുണിക്കടയുടെ സൈഡിലൂടെ 638 മീറ്റർ നിളത്തിൽ അപ്രോച്ച് റോഡും ഗായത്രിഷുഴയ്ക്ക് കുറുകെ 181.20 മീറ്റർ നിളത്തിൽ പാലവും കൊണ്ടാഴി ഭാഗത്ത് കായാംപൂവം- ഒറ്റഷാലം PWD റോഡിലേക്ക് 300 മീറ്റർ നിളത്തിൽ അപ്രോച്ച് റോഡും ആണ് നിർദ്രേശിച്ചിരിക്കുന്നത്.

സർവ്വേ നമ്പർ 6/1 ൽഷെട്ട 0.0037 ഹെക്ടർ ഭൂമി പട്ടയഭൂമി ആണെങ്കിലും കനാൽ റോഡിനോട് ചേർന്ന് കിടക്കുന്നതും നാളത് വഴിയായി ഉപയോഗിച്ച് വരുന്നതുമാണ്. അവ കാശികൾ ഉള്ളതായി അന്വേഷണത്തിൽ അറിയാൻ കഴിഞ്ഞിട്ടില്ല.

1.3 ഭൂമി ഏറ്റെടുക്കുന്നതിന്റെ വിസ്താരവും ഗുണങ്ങളും

തൃശ്ശൂർ ജില്ലയിൽ തലപ്പിള്ളി താലൂക്കിലെ കൊണ്ടാഴി, കണിയാർക്കോട് വില്ലേജുക ളിൽ ഉൾപ്പെട്ട സ്ഥലമാണ് പദ്ധതി പ്രദേശം. നിർദ്ദിഷ്ട പദ്ധതിയ്ക്കുവേണ്ടി 1.6069 ഹെക്ടർ സ്ഥലമാണ് ഏറ്റെടുക്കുന്നത്. തിരുവില്വാമല – കൊണ്ടാഴി പഞ്ചായത്തുകളെ തമ്മിൽ ബന്ധി പ്രിക്കുന്ന കൊണ്ടാഴി കുത്താമ്പുള്ളി പാലം & അനുബന്ധ റോഡ് പദ്ധതി നാടിന് ഏറെ ഉപ കാരപ്രദമായ ഒന്നാണ്. യാത്രക്കാർക്കും കാൽനട യാത്രക്കാർക്കും ഉണ്ടാകുന്ന ബുദ്ധി മുട്ട്, ആശുപത്രി, വിദ്യാഭ്യാസ സ്ഥാപനങ്ങൾ, ആരാധനാലയങ്ങൾ എന്നിവിടങ്ങളിലേക്ക് കൃത്യ സമയത്ത് ആളുകൾക്ക് എത്തിച്ചേരാൻ കഴിയാതെ വരുന്നത്, അടിയന്തിരഘട്ടങ്ങളിൽ ആമ്പുലൻസ്, ഫയർഫോഴ്സ് തുടങ്ങിയവയുടെ സേവനം യഥാസമയം നൽകുവാനുള്ള ബുദ്ധിമുട്ട് എന്നിവയ്ക്ക് ഒരു വലിയ പരിഹാരമാണ് നിർദ്ദിഷ്ട പദ്ധതി.

കൊണ്ടാഴി കുത്താമ്പുള്ളി ഒരു വസ്ത്ര വ്യവസായ മേഖല ആയതിനാൽ ആ പ്രദേശത്തിന്റെ വാണിജ്യ വ്യാവസായിക മുന്നേറ്റത്തിന് ഈ പദ്ധതി അനിവാര്യമാണ്. നെയ്ത്ത് വ്യവസായികൾ ധാരാളമുള്ള സ്ഥലമാണ് കുത്താമ്പുള്ളി. ആയതിനാൽ ഈ പദ്ധതി അവ രുടെ വ്യാപാര വ്യവസായ മേഖലയ്ക്ക് ഒരുപാട് ഗുണം ചെയ്യുന്നു. കുത്താമ്പുള്ളി-മായന്നൂർ-ഒറ്റപ്പാലം എന്നീ സ്ഥലങ്ങളിലേക്ക് ആളുകൾക്ക് എളുപ്പത്തിൽ എത്തിച്ചേരാൻ സാധിക്കും എന്നത് പദ്ധതിയുടെ നേട്ടങ്ങളാണ്.

1.4 പരിഗണിക്കപ്പെട്ട ഇതര മാർഗ്ഗങ്ങൾ

പ്രസ്തുത പദ്ധതിക്കായി ഇതര മാർഗ്ഗങ്ങളോ, സ്ഥലമോ ഇതിനേക്കാൾ അനുയോജ്യ മായവ കണ്ടെത്താനായില്ല.

1.5 സാമൂഹ്യ പ്രത്യാഘാതങ്ങളും അവ ലഘൂകരിക്കുന്നതിനുളള നടപടികളും

ഭൂമി ഏറ്റെടുക്കലിൽ ന്യായമായ നഷ്ടപരിഹാരത്തിനും സുതാര്യതയ്ക്കും പുനരധിവാസത്തിനും പുന:സ്ഥാപനത്തിനുമുള്ള അവകാശ നിയമം 2013 വിശകലനം ചെയ്യുമ്പോൾ നിർദ്ദിഷ്ട പദ്ധതിയുടെ സാമൂഹ്യ പ്രത്യാഘാതങ്ങൾ കൈകാര്യം ചെയ്യുവാൻ നിയമാനുസൃ തമായ നഷ്ടപരിഹാര നടപടികൾ മതിയാകും.

ക്രമ നമ്പർ	ഉണ്ടാകുന്ന നഷ്ടം	സമീപനം	സാധ്യമായ ലഘുകരണ നടപടികൾ
1.	കൃഷിഭൂമിയുടെയും വരുമാനത്തിന്റെയും നഷ്ടം	നഷ്ടപരിഹാരം	ന്യായമായ നഷ്ടപരിഹാരം
2.	മരങ്ങളുടെ നഷ്ടം	നഷ്ടപരിഹാരവും നിയന്ത്രണവും	മതിയായ നഷ്ടപരിഹാരം നൽകുകയും നഷ്ടപ്പെടുന്നതിന് തുല്യ എണ്ണം മരങ്ങൾ സർക്കാർ ഭൂമിയിലോ, സ്വകാര്യ ഭൂമിയിലോ നട്ടു വളർത്താൻ നടപടി സ്വീകരിക്കുക.
3.	നാണ്യവിളകളുടെ നഷ്ടം	നഷ്ട പരിഹാരം	മതിയായ നഷ്ടപരിഹാരം
4.	ശബദം, അന്തരീക്ഷ മലിനികരണം, ജലമലിനി കരണം, പൊടി എന്നിവ	നിയന്ത്രണം	പ്രത്യാഘാത ലഘുകരണ നടപടികൾ രൂപരേഖയിൽ ഉൾഷെടുത്തുക
5	ഭൂമി ഏറ്റെടുക്കലിലും നഷ്ടപരിഹാര വിതരണത്തിലും ഉണ്ടാകുന്ന കാലതാമസം	ശരിയായ മേൽനോട്ടവും നിയന്ത്രണവും	ഭൂമി ഏറ്റെടുക്കലിന് മുമ്പ് നഷ്ട പരിഹാരം വിതരണം ചെയ്യുക
6	പദ്ധതി ബാധിതരെ ഭൂമി ഏറ്റെടുക്കൽ നടപടിക്രമങ്ങളിൽ ഉൾഷെടുത്തുക.	നിയന്ത്രണം	നടപടി ക്രമങ്ങളിൽ പദ്ധതി ബാധിതരുടെ പങ്കാളിത്തം ഉറഷു വരുത്തുക
7	പരാതി പരിഹാരം	നിയന്ത്രണം	പ്രവർത്തന നിരതമായ പരാതി പരിഹാര കമ്മിറ്റി ജില്ലാ തലത്തിലും പഞ്ചായത്ത് തലത്തിലും പ്രവർത്തിക്കുക.

അദ്ധ്യായം 2

പദ്ധതിയുടെ വിശദവിവരങ്ങൾ

2.1 പദ്ധതിയുടെ പശ്ചാത്തലവും യുക്തിയും

കൊണ്ടാഴി കുത്താമ്പുള്ളി പാലം & അനുബന്ധ റോഡ് പദ്ധതിയുമായി ബന്ധപ്പെട്ട വിവരങ്ങളാണ് ഈ അദ്ധ്യായത്തിൽ ഉൾപ്പെടുത്തിയിരിക്കുന്നത്. പദ്ധതിയുടെ ജനകീയ ലക്ഷ്യങ്ങളും, ചിലവ് മുതലായവയും ഈ അദ്ധ്യായത്തിൽ ഉൾപ്പെടുത്തിയിരിക്കുന്നു.

2.2 പദ്ധതിയുടെ സ്ഥലം, വലിഷം, ലക്ഷ്യം, ചെലവ് തുടങ്ങിയ വിവരങ്ങൾ

തൃശ്ശൂർ ജില്ലയിൽ തലപ്പിള്ളി താലൂക്കിലെ കൊണ്ടാഴി, കണിയാർക്കോട് വില്ലേജുക ളിൽ ഉൾപ്പെട്ട സ്ഥലമാണ് പദ്ധതി പ്രദേശം. നിർദ്ദിഷ്ട പദ്ധതിയ്ക്കുവേണ്ടി 1.6069 ഹെക്ടർ സ്ഥലമാണ് ഏറ്റെടുക്കുന്നത്

തൃശ്ശൂർ ജില്ലയിലെ കൊണ്ടാഴി, തിരുവില്വാമല പഞ്ചായത്തുകളിലെ കൊണ്ടാഴി, കുത്താമ്പുള്ളി വാർഡുകളെ ബന്ധിഷിക്കുന്ന ചേലക്കരയിലുള്ള ഗായത്രിഷുഴക്ക് കുറുകെ നിർമ്മിക്കുവാനുദ്ദേശിക്കുന്ന പദ്ധതിയാണ് കൊണ്ടാഴി - കുത്താമ്പുള്ളിഷാലം. കുത്താ മ്പുള്ളിയും സമീപപട്ടണവും തമ്മിലുള്ള സമ്പർക്കം മെച്ചപ്പെടുത്തുവാൻ ഈ നിർദ്ദിഷ്ട പാലം സഹായിക്കും.

പരമ്പരാഗത കൈത്തറി നെയ്ത്തുകാരുടെ ജനനിബിഢമായ ഒരു ഗ്രാമമാണ് കുത്താമ്പുള്ളില്. നേരെമറിച്ച്, കാർഷിക ഗ്രാമമായ കുത്താമ്പുള്ളിയിലെ ഭൂരിഭാഗം നിവാസി കളും കൃഷിക്കാരാണ്. കുത്താമ്പുള്ളിയാണ് പ്രധാന ചന്ത. കൊണ്ടാഴിയേയും കുത്താമ്പുള്ളിയേയും ഒരു പാലം മുഖേന ബന്ധിഷിക്കുക വഴി, കൊണ്ടാഴിയിലെ ജനങ്ങൾക്ക് തങ്ങളുടെ കൃഷി ഉൽഷന്നങ്ങൾ കുത്താമ്പുള്ളിഭാഗത്തും, കുത്താമ്പുള്ളിയിലെ ജനങ്ങൾക്ക് തങ്ങളുടെ കൈത്തറി വസ്തുക്കൾ കൊണ്ടാഴി ഭാഗത്തും വിൽക്കാനുള്ള സഞ്ചാരമാർഗ്ഗമാണ് സാധ്യമാകുന്നത്. പാലം വരുന്നതോടുകൂടി, 10 കിലോമീറ്ററിന്റെ ലാഭം ഉണ്ടാകുകയും കുത്താമ്പുള്ളി ചന്തയിലേക്കും മായന്നൂരിലേക്കുള്ള ഏറ്റവും ചുരുങ്ങിയ സഞ്ചാരമാർഗ്ഗവു മാണ് സംജാതമാകുന്നത്. കൊണ്ടാഴി ഭാഗത്തുള്ള മായന്നൂരിലാണ് മിക്ക ബാകുകളും സ്കൂളുകളും സർക്കാർ സ്ഥാപനങ്ങളും സ്ഥിതി ചെയ്യുന്നത്. തങ്ങളുടെ ദൈനംദിന ആവ ശ്യങ്ങൾക്കും കുട്ടികളുടെ വിദ്യാഭ്യാസത്തിനും മായന്നൂർ പട്ടണത്തിലേക്കുള്ള യാത്രാസൗക ര്യമാണ് പാലം ഒരുക്കുന്നത്. പാലക്കാട് ജില്ലവഴി തൃശ്ശൂരിൽ നിന്നും തിരുവില്വാമലയ്ക്ക്

പോകുന്ന വഴിക്ക് ബദലായാണ് പാലം തീർക്കുന്നത്. ഇത് മൂലം കുറഞ്ഞത് 19 കിലോമീറ്റർ ലാഭമാണ് യാത്രക്കാർക്ക് ലഭിക്കുന്നത്.

പ്രദേശത്തിന്റെ കൃഷി, വ്യവസായം, വിനോദസഞ്ചാരം എന്നിവ മെച്ചപ്പെടുത്തുവാൻ ഈ പദ്ധതി നടപ്പാക്കുന്നതോടു കൂടി സാദ്ധ്യമാകുമെന്നാണ് പ്രതീക്ഷിക്കപ്പെടുന്നത്. തിരു വില്വാമല - കൊണ്ടാഴി പഞ്ചായത്തുകളെ തമ്മിൽ ബന്ധിപ്പിക്കുന്ന കൊണ്ടാഴി കുത്താ മ്പുള്ളി പാലം & അനുബന്ധ റോഡ് അവിടുത്തെ ജനങ്ങൾക്ക് ഏറെ ഉപകാരപ്രദമായ ഒന്നാണ്. ഈ പദ്ധതി രണ്ട് പഞ്ചായത്തുകളുടെയും വ്യാവസായിക വളർച്ചയ്ക്ക് സഹായി ക്കുന്നു. തന്നെയുമല്ല സ്കൂൾ വിദ്യാർത്ഥികൾക്ക് ഏറെ ഉപകാരപ്രദമാണ് കൊണ്ടാഴി കുത്താമ്പുള്ളി പാലം. ഇന്ത്യയിലും വിദേശത്തുമായി വിഗ്രഹങ്ങൾ നിർമ്മിക്കാൻ വേണ്ടി കൃഷ്ണശില മായന്നൂർ പ്രദേശത്താണ് കാണപ്പെടുന്നത്. ഇതിന്റെ നിർമ്മാണ പ്രവർത്തന ങ്ങൾക്ക് എത്തുന്നവർ പുഴ കടന്നാണ് പ്രദേശത്ത് എത്തിച്ചേരുന്നത്. ഇതിനെല്ലാം ഒരു പരി ഹാരമാണ് ഈ പദ്ധതി. കൊണ്ടാഴി, കുത്താമ്പുള്ളി ഒരു വസ്ത്ര വ്യവസായ മേഖല ആയതി നാൽ ആ പ്രദേശത്തിന്റെ വാണിജ്യ വ്യാവസായിക മുന്നേറ്റത്തിന് ഈ പദ്ധതി അനിവാര്യ മാണ്. കുത്താമ്പുള്ളി നിവാസികളുടെ ചിരകാല അഭിലാഷമാണ് ഈ പദ്ധതി. നെയ്ത്ത് വ്യവസായികൾ ധാരാളമുള്ള സ്ഥലമാണ് കുത്താമ്പുള്ളി. അവരുടെ വ്യാപാര വ്യവസായ മേഖലയ്ക്ക് ഒരുപാട് ഗുണം ചെയ്യുന്ന പദ്ധതിയാണിത്. കുത്താംമ്പുള്ളി - മായന്നൂർ - ഒറ്റ ഷാലം എന്നീ സ്ഥലങ്ങളിലേക്ക് ആളുകൾക്ക് എളുഷത്തിൽ എത്തിച്ചേരാൻ സാധിക്കും. എന്നത് ഇതിന്റെ ലക്ഷ്യങ്ങളിൽപ്പെടുന്നു.

കൂടുതൽ യാത്രാ സൗകര്യവും, ഭൂമി വിലയുടെ വർദ്ധനവും, അടിസ്ഥാന സൗകര്യ ങ്ങളുടെ വികസനവും പദ്ധതി മൂലം ഉണ്ടാകുന്ന പ്രയോജനങ്ങളാണ്. മെച്ചപ്പെട്ട ഗതാഗത സൗകര്യങ്ങൾ, വഴിയും സമയവും ലാഭിപ്പിക്കുകയും, വ്യവസായ സ്ഥാപനങ്ങൾ പോഷിപ്പിക്ക പ്രെടുകയും, ഈ പ്രദേശത്ത് തൊഴിലവസരങ്ങൾ തുറക്കപ്പെടുകയും ചെയ്യുന്നതിനും സഹായിക്കുന്നു. 50 ശതമാനം വരുമാനവർദ്ധനവ് വ്യവസായ ഉൽപ്പനങ്ങൾക്കുണ്ടാകു ന്നത് വഴി വാർഷിക വരുമാനം മെച്ചപ്പെടുത്താൻ ഈ പദ്ധതി നടപ്പാക്കുന്നതോടുകൂടി സാധ്യമാകുമെന്നാണ് പ്രതീക്ഷിക്കപ്പെടുന്നത്. നിർദ്ദിഷ്ട പാലത്തിന്റെ മൊത്തം നിളം 160.81 മീറ്റർ ആണ്. നിർദ്ദിഷ്ട പദ്ധതിയുടെ മൊത്തം ചിലവ് 19 കോടി രൂപയാണ്. പദ്ധതിയ്ക്ക് KIFB അംഗീകാരമുള്ളതാണ്.

2.3 പദ്ധതിയുടെ അടിസ്ഥാനം

- 2013ലെ പുതിയ നിയമങ്ങളും, ചട്ടങ്ങളുമനുസരിച്ച് ഭൂമി ഏറ്റെടുത്ത് പൊതുമരാ മത്ത് (പാലങ്ങൾ), എറണാകുളം കൈമാറാൻ റവന്യു വകുപ്പിനെ സംസ്ഥാന സർക്കാർ ചുമതലപ്പെടുത്തി.
- 2013-ലെ നിയമത്തിനും, ചട്ടങ്ങൾക്കും അനുസൃതമായി സാമൂഹ്യ പ്രത്യാഘാതം പഠനം നടത്തി സാമൂഹ്യ പ്രത്യാഘാത പഠന റിഷോർട്ടും, സാമൂഹ്യ പ്രത്യാഘാത നിർവ്വഹണ പ്ലാനും തയ്യാറാക്കി നൽകുന്നതിനായി കേരള സർക്കാരിന്റെ 2020 മാർച്ച് 4ലെ അസാധാരണ ഗസറ്റ് വാല്യം 9 നമ്പർ 753 വിജ്ഞാപന പ്രകാരം യൂത്ത് സോഷ്യൽ സർവ്വീസ് ഓർഗനൈസേഷനെ ചുമതലപ്പെടുത്തി.
- കൊണ്ടാഴി-കുത്താമ്പുള്ളി പാലം & അനുബന്ധ റോഡ് നിർമ്മാണത്തിന് 1.6069
 ഹെക്ടർ സ്ഥലത്താണ് സാമൂഹ്യ പ്രത്യാഘാതപഠനം നടത്തിയിരിക്കുന്നത്.
- ഭൂമി ഏറ്റെടുക്കുന്ന അവസരത്തിൽ 2013-ലെ ആക്ട് അനുസരിച്ചുള്ള നഷ്ടപരി ഹാരം നൽകണമെന്നാണ് ആഘാതബാധിത ആവശ്യപ്പെടുന്നത്.
- പൊതുമരാമത്ത് (പാലങ്ങൾ), അർഥനാധികാരിയും, സ്പെഷ്യൽ തഹസിൽദാർ
 (എൽ.എ) ജനറൽ, തൃശ്ശൂർ ഭൂമി ഏറ്റെടുക്കൽ ഉദ്യോഗസ്ഥനുമാണ്.

2.4 പരിഗണിക്കപ്പെട്ട ബദൽ മാർഗ്ഗങ്ങൾ

പ്രസ്തുത പദ്ധതിക്കായി പരിഗണിക്കപ്പെട്ട ബദൽമാർഗ്ഗങ്ങൾ ഇവിടെ അനുയോജ്യമല്ല.

2.5 പദ്ധതിനിർമ്മാണ ഘട്ടങ്ങൾ

പദ്ധതി പ്രദേശത്ത് നിർമ്മാണ പ്രവർത്തനങ്ങൾ ആരംഭിച്ചിട്ടില്ല.

2.6 തൊഴിലാളിയുടെ ആവശ്യകത

നിർദ്ദിഷ്ട പദ്ധതി നിശ്ചിത സമയത്തിനുള്ളിൽ കാര്യക്ഷമമായി പൂർത്തീകരിക്കുന്ന തിന് ആവശ്യമായ വ്യത്യസ്ത വൈദഗ്ദ്ധ്യമുള്ള മനുഷ്യശേഷി നിർവ്വഹണ ഘട്ടത്തിൽ ഉറപ്പുവ രുത്തേണ്ടതും നിശ്ചിത സമയത്ത് തന്നെ പണികൾ പൂർത്തീകരിക്കേണ്ടതുമാണ്. ഇതി നായി അത്യാധുനികമായ ഉപകരണങ്ങളും, വൈദഗ്ദ്ധ്യമുള്ള എൻജിനിയർമാരും അത്യാ ന്താപേക്ഷിതമാണ്. ആയതിനാൽ നിർമ്മാണം ആരംഭിച്ച് കഴിഞ്ഞാൽ താമസം വിനാ പദ്ധതി പൂർത്തീകരിക്കേണ്ടത് അത്യാവശ്യമാണ്. ഈ പദ്ധതിയുടെ നിർവ്വഹണ ഘട്ടത്തിൽ തദ്ദേശീയർക്കും, പുറമേ നിന്നുള്ളവർക്കും തൊഴിൽ അവസരങ്ങൾ ലഭിക്കുമെന്നാണ് പ്രതീ ക്ഷിക്കുന്നത്.

2.7 ഗതാഗത അനുബന്ധസൗകര്യങ്ങളുടെ ആവശ്യകത

കേരളത്തിന്റെ ഗതാഗതത്തിന് നല്ലൊരു ശൃഖല തന്നെയുണ്ട്. റോഡ് മാർഗ്ഗം, റെയിൽ മാർഗ്ഗം, വ്യോമ മാർഗ്ഗം, ജല മാർഗ്ഗം എന്നീ ശൃംഖലകളെ സംസ്ഥാനം നല്ല രീതിയിൽ ബന്ധപ്പെടുത്തിയിട്ടുണ്ട്. ഇന്ത്യയിലെ എന്നു തന്നെയല്ല, ലോകത്തിലെ തന്നെ മികച്ച വാണി ജ്യ- വിനോദ സഞ്ചാര കേന്ദ്രങ്ങളിലൊന്നായി കേരളം മാറിയിട്ടുണ്ട്. റോഡ് വഴിയുള്ള ഗതാ ഗതം ചെലവ് കുറഞ്ഞതും എളുഷമുള്ളതും ആയതിനാൽ കുടുതൽ പേരും ഇതിനെ ആശ്രയിക്കുന്നു.

ഗുണനിലവാരം കുറഞ്ഞ ഗതാഗത അനുബന്ധ സൗകര്യങ്ങളുടെ അനന്തര ഫലം

- പെട്രോൾ, ഡീസൽ, മറ്റ് ഇന്ധനങ്ങൾ മുതലായ പുനർനിർമ്മിക്കുവാൻ കഴിയാത്ത പ്രകൃതി വിഭവങ്ങളെ ശോഷിപ്പിക്കൽ
- വായു/ വെള്ളം/ ശബ്ദ മലിനികരണം
- സമയ നഷ്ടം
- യാത്രക്കാർക്കും കാൽനട യാത്രക്കാർക്കും ഉതകുന്ന ബുദ്ധിമുട്ട്
- അടിയന്തിരഘട്ടങ്ങളിൽ ആമ്പുലൻസ്, ഫയർഫോഴ്സ് തുടങ്ങിയവയുടെ സേവനം
 യഥാസമയം നൽകുവാനുള്ള ബുദ്ധിമുട്ട്

2.8 പദ്ധതിയുടെ പൊതുആവശ്യ പ്രസക്തി

ഭൂമി ഏറ്റെടുക്കുന്നതും ലക്ഷ്യം വയ്ക്കുന്നതും സാമൂഹ്യ പ്രത്യാഘാത പഠനത്തിന് വിധേയമാകുന്നതുമായ കൊണ്ടാഴി കുത്താമ്പുള്ളി പാലം & അനുബന്ധ റോഡ് പദ്ധതി കേരളത്തിന്റെ സാമ്പത്തിക പുരോഗതിക്ക് ആവശ്യമായ അടിസ്ഥാന സൗകര്യ വികസനം ലക്ഷ്യം വയ്ക്കുന്നതാണ്.

2.9 പരിസ്ഥിതി ആഘാത വിലയിരുത്തൽ

പൊതുജന ഉപയോഗത്തിനുള്ള റോഡായതിനാൽ സാധാരണ വികസന പ്രവർത്ത നത്തിനായുള്ള ചെറിയ പാരിസ്ഥിതികാഘാതത്തെ അപേക്ഷിച്ച് കൂടുതൽ സ്വീകാര്യമായ മഹനിയത ലഭിക്കുമെന്ന് തോന്നുന്നു.

- പരിസ്ഥിതി സൗഹൃദമായ നിർമ്മാണ പ്രവർത്തനം ഉറഷുവരുത്തണം.
- പ്രദേശങ്ങളിലെ പ്രകൃതി വിഭവങ്ങൾ സംരക്ഷിക്കപ്പെടണം.

• നിർമ്മാണ ഘട്ടത്തിലും തുടർന്നും ഒരു സമിതി സൂക്ഷ്മമായി നിരീക്ഷിച്ച പ്രദേശത്തിന്റെ പാരിസ്ഥിതിക മൂല്യത്തിന് കോട്ടം തട്ടാതിരിക്കുവാൻ ജാഗരൂകമായിരിക്കണം.

2.10 മുമ്പ് നടത്തിയ പഠനങ്ങൾ

കൊണ്ടാഴി കുത്താമ്പുള്ളി പാലം & അനുബന്ധ റോഡ് പദ്ധതിയുമായി ബന്ധപ്പെട്ട് പ്രത്യേകമായ സാമൂഹ്യ പ്രത്യാഘാത പഠനങ്ങളൊന്നും തന്നെ മുൻകാലങ്ങളിൽ നടത്തിയി ട്ടില്ല. യൂത്ത് സോഷ്യൽ സർവ്വീസ് ഓർഗനൈസേഷന്റെ നേതൃത്വത്തിൽ നടത്തിയ സാമൂഹ്യ പ്രത്യാഘാത വിലയിരുത്തൽ പഠനമാണ് ഇത്തരത്തിലുള്ള ആദ്യ പഠനം.

2.11 പദ്ധതിയെ ബാധിക്കുന്ന നിയമങ്ങളും നയങ്ങളും

കൊണ്ടാഴി കുത്താമ്പുള്ളി പാലം & അനുബന്ധ റോഡ് പദ്ധതിയുമായി ബന്ധപ്പെട്ട ഭൂമി ഏറ്റെടുക്കൽ, സുതാര്യത, പുനരധിവാസം, പുനസ്ഥാപനം എന്നിവയുമായി ബന്ധപ്പെട്ട് താഴെ പറയുന്ന നിയമങ്ങളും ചട്ടങ്ങളും ബാധകമാകുന്നതാണ്.

ക്രമ നമ്പർ	നിയമവും നയങ്ങളും	ബാധിക്കുന്ന മേഖല
1.	ഭൂമി ഏറ്റെടുക്കലിൽ ന്യായമായ നഷ്ടപരിഹാരത്തിനും സുതാര്യതയ്ക്കും പുനരധിവാസത്തിനും പുനസ്ഥാപന ത്തിനുമുള്ള അവകാശ നിയമവും ചട്ടങ്ങളും	പ്രത്യാഘാത ലഘുകരണം
2.	ഭൂമി ഏറ്റെടുക്കൽ നിയമം ചട്ടങ്ങൾ ഗവൺമെന്റിന്റെ പുനരധിവാസ പുനസ്ഥാപന നിയമം 2005 ലെ വിവരാവകാശ നിയമം വൈകല്യങ്ങളുള്ള വ്യക്തികളുടെ അവകാശങ്ങൾസംബ സ്ഥിച്ച 2016ലെ ആക്ട്	ഭൂമി ഏറ്റെടുക്കൽ പുനരധിവാസവും പുനസ്ഥാപനവും

വിവരാവകാശ നിയമം 2005

പൗരന്മാരെ ശാക്തീകരിക്കുക, ഭരണത്തിൽ സുതാര്യതയും, ഉത്തരവാദിത്വവും ഉറ ഷാക്കുക, അഴിമതികൾ തടയുക എന്നിവയിലൂടെ ജനാധിപത്യ പ്രക്രിയ കൂടുതൽ ശക്തവും ജനകേന്ദ്രീകൃതവും ആക്കുന്നതിനു വേണ്ടിയാണ് 2005 ൽ വിവരാവകാശ നിയമം പ്രാബല്യത്തിൽ വന്നത്. ജനാധിപത്യ സംവിധാനങ്ങൾ കാര്യക്ഷമമായി പ്രവർത്തി ക്കുന്നതിന് വിവരങ്ങൾ അറിവുള്ള ഒരു പൗരസമൂഹം അത്യന്താപേക്ഷിതമാണ്. പൗര ന്മാർക്ക് സർക്കാരുകളുടെ പ്രവർത്തനങ്ങളെ സംബന്ധിച്ച് അറിവ് നൽകുന്നതിനുള്ള ഏറ്റവും കാര്യക്ഷമമായ ഒരു നിയമമാണിത്.

വൈകല്യമുള്ള വ്യക്തികൾക്കുള്ള അവകാശങ്ങൾ സംബന്ധിച്ച നിയമം 2016

വൈകല്യമുള്ള വ്യക്തികൾക്കുള്ള അവകാശങ്ങൾ സംബന്ധിച്ച 2016 ലെ നിയമം, ഇത്തരം വ്യക്തികളെ സാമൂഹ്യമായും, സാമ്പത്തികമായും ശാക്തീകരിക്കുക എന്ന ലക്ഷ്യ ത്തോടെയാണ് നിലവിൽ വന്നത്. വൈകല്യമുള്ളവരുടെ സമത്വവും, പങ്കാളിത്തവും പ്രോത്സാഹിഷിക്കുക എന്നത് ഒരു വശത്തും, മറുവശത്ത് വിവേചനങ്ങളെ നിയമം മൂലം ഇല്ലായ്മ ചെയ്യുക എന്നതും ഈ ആക്ടിന്റെ പ്രത്യേകത ആണ്.

അദ്ധ്യായം 3

പഠനസംഘം പഠന സമീപനം പദ്ധതി ശാസ്ത്രം

3.1 പശ്ചാത്തലം

കേരളാ ഗസറ്റ് വിജ്ഞാപനം നമ്പർ DCTSR/3502/2018-E4 തീയതി 22/02/2020 അനുസ രിച്ച് കൊണ്ടാഴി-കുത്താമ്പുള്ളി പാലം & അനുബന്ധ റോഡ് പദ്ധതിയുടെ നിർമ്മാണത്തി നായി ഭൂമി ഏറ്റെടുത്തത് മൂലം ഉണ്ടാകുന്ന സാമൂഹ്യ പ്രത്യാഘാത വിലയിരുത്തൽ പഠനം നടത്തുന്നതിനായി യുത്ത് സോഷ്യൽ സർവ്വീസ് ഓർഗനൈസേഷനെ നിയോഗിച്ചു.

ഭൂമി ഏറ്റെടുക്കൽ പ്രക്രിയയുടെ ഫലമായി ഭൂമി, നിർമ്മിതികൾ, ആഘാത ബാധിത രായ വ്യക്തികൾ, കുടുംബങ്ങൾ, പൊതു-സ്വകാര്യസ്വത്ത് വകകൾ എന്നിവക്കുണ്ടാകുന്ന സാമൂഹ്യ പ്രത്യാഘാതങ്ങൾ എന്തൊക്കെയാണെന്ന് പഠനം നടത്തി സാമൂഹ്യപ്രത്യാഘാത നിർവ്വഹണ പ്ലാൻ തയ്യാറാക്കി ജില്ലാ കളക്ടർക്ക് സമർമിക്കുക എന്ന ലക്ഷ്യത്തോടെയാണ് ഈ പഠന പ്രക്രിയ നടത്തുന്നത്. ഈ പഠനപ്രക്രിയയുടെ ഭാഗമായി പ്രാഥമിക, ദ്വിതീയ വിവ രങ്ങൾ ബന്ധപ്പെട്ട വ്യക്തികൾ, കുടുംബങ്ങൾ, സ്ഥാപനങ്ങൾ എന്നിവയിൽനിന്നും വ്യവസ്ഥാ പിതമായ രീതിയിൽ ശേഖരിച്ചാണ് പഠനപ്രക്രിയ പൂർത്തീകരിച്ചിരിക്കുന്നത്. ഇതിനാവശ്യമായ ചോദ്യാവലി തയ്യാറാക്കി ആഘാതബാധിതരായ വ്യക്തികൾ, കുടുംബങ്ങൾ, സ്ഥാപനങ്ങൾ എന്നിവയെ നേരിട്ട് സമീപിച്ച് വിവരങ്ങൾ ശേഖരിച്ചിരിക്കുന്ന രീതിയാണ് അവലംബിച്ചത്.

3.2 പഠനം സംഘത്തെക്കുറിച്ചുള്ള വിവരങ്ങൾ

സാമൂഹ്യ പ്രത്യാഘാത വിലയിരുത്തൽ യൂണിറ്റിന്റെ അദ്ധ്യക്ഷനായ യൂത്ത് സോഷ്യൽ സർവീസ് ഓർഗനൈസേഷന്റെ ടീം ഡയറക്ടറുടെ നേതൃത്വത്തിൽ വിവിധ സാമൂഹ്യ സാമ്പത്തിക സർവ്വേകളും സാമൂഹ്യ പ്രത്യാഘാത വിലയിരുത്തലും നടത്തിയ അനുഭവസമ്പത്തുള്ള 6 പേരടങ്ങുന്ന സംഘമാണ് സാമൂഹ്യ പ്രത്യാഘാത വിലയിരുത്തലിനു വേണ്ടിയുള്ള വിവരശേഖരണം ഏകോപനവും നടത്തിയത്. വികസന, നിയമ മേഖലകളിലെ വിദഗ്ദ്ധരുടെ സേവനവും സാമൂഹ്യ പ്രത്യാഘാത പഠനം നടത്തുന്നതിനും റിഷോർട്ട് തയ്യാ റാക്കുന്നതിനും പ്രയോജനഷെടുത്തി. കൂടാതെ പ്രത്യാഘാത ബാധിത പ്രദേശങ്ങൾ കണ്ടെ ത്തുവാൻ റവന്യു ഉദ്യോഗസ്ഥ പ്രതിനിധികളുടെ സഹായവും ഉണ്ടായിരുന്നു.

ക്രമ നമ്പർ	പേര്	സ്ഥാനം, യോഗ്യത, പ്രവർത്തി പരിചയം
1.	ജോസ് പരുത്തുവയലിൽ	MSW, Director, 22 വർഷത്തെSIA യൂണിറ്റിൽ പ്രവർത്തിപരിചയം
2.	കുര്യാക്കോസ് ജോർജ്	പ്രൊജക്റ്റ് കോർഡിനേറ്റർ,LLB വികസന മേഖലയിൽ 15 വർഷത്തെ പ്രവർത്തിപരിചയം
3.	ബൈജു പി.ടി	റിസർച്ച് അസോസിയേറ്റ്, MSW വികസന മേഖലയിൽ 10 വർഷത്തെ പ്രവർത്തി പരിചയം
4.	സവിത സജീഷ്	റിസർച്ച് അസോസിയേറ്റ്,B.A, വികസന മേഖലയിൽ 2 വർഷത്തെ പ്രവർത്തി പരിചയം
5	ജിനു ജോസഫ്	റിസർച്ച് അസോസിയേറ്റ്, B.Com, I.C.W.വികസന മേഖല യിൽ 2 വർഷത്തെ പ്രവർത്തി പരിചയം
6	മിനി ജിബിഷ്	റിസർച്ച് അസോസിയേറ്റ്,B.A വികസന മേഖലയിൽ 2 വർഷത്തെ പ്രവർത്തി പരിചയം

3.3 സാമൂഹിക പ്രത്യാഘാത വിലയിരുത്തൽ പഠനവും, നിർവ്വഹണ പ്ലാൻ തയ്യാറാക്കൽ

ഭൂമിയും വസ്തുവകകളും ഏറ്റെടുക്കേണ്ടി വരുന്നത് സാമൂഹ്യവും സാമ്പത്തിക വുമായ സുന്ധിരതയ്ക്ക് ആഘാതം സൃഷ്ടിക്കുന്ന സാഹചര്യത്തിൽ സാമൂഹ്യ പ്രത്യാഘാത പഠന വിലയിരുത്തൽ നടത്തി പുനരധിവാസ കർമ്മ പദ്ധതി ആസൂത്രണം ചെയ്യേണ്ടത് ആവശ്യമാണ്. ഭൂമി ഏറ്റെടുക്കുന്നതിന് മുമ്പുള്ള അതേ അവസ്ഥയിൽ തന്നെ ആഘാത ബാധിതരായ ജനങ്ങളുടെ ഉപജീവനോപാധികൾ പുനസ്ഥാപിക്കുന്നതിനുള്ള പദ്ധതികളാണ് പുനരധിവാസ കർമ്മ പദ്ധതിയിൽ ഉൾപ്പെടുത്തി നടപ്പിലാക്കേണ്ടത്. ഇത്തരത്തിലുള്ള ആവ ശ്യകതകൾ മുന്നിൽ കണ്ടാണ് സാമൂഹിക പ്രത്യാഘാത പഠന വിലയിരുത്തൽ സംഘം റിഷോർട്ടുകൾ തയ്യാറാക്കുന്നതിനുള്ള മുന്നൊരുക്കങ്ങൾ നടത്തിയത്.

സാമൂഹ്യ പ്രത്യാഘാതങ്ങളുടെ വിലയിരുത്തൽ പഠനത്തിന്റെ സമീപനവും പദ്ധതി ശാസ്ത്രവുമാണ് ചിത്രം 3.1ൽ ഫ്ളോചാർട്ട് രൂപത്തിൽ നൽകിയിരിക്കുന്നത്. കൂടാതെ, പഠ നത്തിന്റെ വിവിധ ഘട്ടങ്ങളെക്കുറിച്ചുള്ള വിശദമായ വിവരങ്ങൾ ചുവടെ ചേർത്തിരിക്കുന്നു.

ചിത്രം 3.1 സാമൂഹ്യ പ്രത്യാഘാത പഠന രീതിയും മാർഗ്ഗങ്ങളും

ഘട്ടം 1 സർവ്വേക്ക് മുമ്പുള്ള പ്രവർത്തികൾ

സാമൂഹ്യ അവലോകനവും പ്രാഥമിക കൂടിയാലോചനയും	പ്രാഥമിക സർവ്വേയും വാതിൽഷുറ ജോലിയുടെ ആരംഭവും
• വിശദമായ പദ്ധതി അവലോകനം	• (പാരംഭ പഠനം
• പദ്ധതി രൂപരേഖ തയ്യാറാക്കൽ	• തയ്യാറെടുഷും സർവ്വേ ഉപകരണങ്ങളുടെ പരിശോധനയും
• RFCT in LARR നിയമം 2013	• വിവര ശേഖരണത്തിനായുള്ള സംഘങ്ങളെ കണ്ടെത്തൽ
• ഭൂമി ഏറ്റെടുക്കലുമായി ബന്ധ	• പ്രഥമ റിഷോർട്ടിന്റെ അന്തിമരൂപം നൽകൽ
പ്പെട്ട സംസ്ഥാന നിയമം	

ഘട്ടം 2 വിവര ശേഖരണ രീതിയും നടത്തിഷും നിർവ്വഹണ സംവിധാനം

പദ്ധതി ബാധിത കുടുംബങ്ങൾ/ ജനങ്ങൾ സമൂഹം	പദ്ധതി നടപ്പിലാക്കാനാവശ്യമായ സജ്ജീകരണങ്ങൾ
 ഫീൽഡ് സ്റ്റാഫിന് പരിശീലനം നൽകൽ പദ്ധതി ബാധിത കുടുംബാംഗങ്ങളുമായി നടത്തിയ വിവര ശേഖരണം ബന്ധപ്പെട്ട വകുഷുകളിലെ ഉദ്യോഗസ്ഥരു മായി നടത്തിയ ചർച്ചകൾ 	 നിയമപരമായ നയങ്ങളുടെയും നിയന്ത്രണങ്ങളു ടെയും വിശകലനം പുനരധിവാസ പദ്ധതിയെക്കുറിച്ച് സ്ഥലത്തെ ഉദ്യോഗസ്ഥരുമായുള്ള വിശകലനം വിവരങ്ങളുടെ വിശകലനം വിവരശേഖരണവും വിശകലനവും പ്രത്യാഘാത വിലയിരുത്തലിന്റെ കരട് രൂപം

ഘട്ടം 3 സർവ്വേക്ക് ശേഷമുള്ള പ്രവർത്തികളും വിശകലന രൂപ രേഖയും

വിവരങ്ങൾ പട്ടിക രൂപത്തിലാക്കുകയും	സാമൂഹ്യ പ്രത്യാഘാത വിലയിരുത്തൽ
വിശകലന രൂപരേഖയും	റിഷോർട്ടിൻമേലുള്ള ആലോചനകൾ
 വിവരങ്ങളുടെഏകോപനവും ക്രോഡീക രണവും രേഖപ്പെടുത്തലും സാമൂഹ്യപ്രത്യാഘാത വിലയിരുത്തൽ റിഷോർട്ടിന്റെ അന്തിമമായ രൂപപ്പെടു ത്തൽ സർവ്വേയിലൂടെലഭിച്ചവിവരങ്ങളുടെ വിശക ലനം കരട് സാമൂഹ്യ പ്രത്യാഘാത വിലയിരു ത്തൽ റിഷോർട്ടിന്റെ കരട് രേഖ തയ്യാറാ ക്കലും സമർഷിക്കലും 	 പബ്ലിക് ഹിയറിങ് സംഘടിഷിക്കൽ സാമൂഹ്യ പ്രത്യാഘാതങ്ങൾ വിലയിരുത്തലിന്റെ ഭാഗ മായി കണ്ടെത്തിയ കാര്യങ്ങൾ പദ്ധതി ബാധിത ജനങ്ങളുമായും കൂടിയാലോചിക്കൽ തൽപര കക്ഷികളുമായി അവരുടെ ആശങ്കകൾ പങ്കുവയ്ക്കൽ ബന്ധപ്പെട്ട ഉദ്യോഗസ്ഥരുടെ അവലോകനവും അഭി പ്രായങ്ങളും അഭിപ്രായങ്ങളുടെ സംയോജനവും അന്തിമസാ മൂഹ്യ പ്രത്യാഘാത പഠനറിഷോർട്ട് സമർഷിക്കൽ

3.4 ഡെസ്ക് റിസർച്ച്

പഠന സംഘം പ്രസക്തമായ രേഖകൾ റിഷോർട്ടുകൾ, പദ്ധതി രൂപരേഖകൾ എന്നിവ വിശദമായി പരിശോധിച്ചു.

3.5 ദ്വിതീയ സ്രോതസ്സുകളിൽ നിന്നുള്ള വിവരങ്ങൾ

മുൻപ് നടത്തിയിട്ടുള്ള പഠനങ്ങളിൽ നിന്നും ബന്ധപ്പെട്ട വകുഷുകളിൽ നിന്നും ശേഖ രിച്ച വിവരങ്ങൾ ഉൾപ്പെടുത്തിയാണ് ദ്വിതീയ സ്രോതസ്സുകളിൽ നിന്നുള്ള വിവരങ്ങൾ തയ്യാ റാക്കിയത്. പദ്ധതി ബാധിത പ്രദേശങ്ങളിൽ നടത്തിയ സർവ്വേയിൽ പദ്ധതി ബാധിതരുടെ വിവരങ്ങളും അവിടുത്തെ ജനങ്ങളുടെ ഭൗതികവും സാമൂഹികവും സാമ്പത്തികവും സാംസ്കാരികവുമായ അവസ്ഥകളെക്കുറിച്ച് മനസ്സിലാക്കുവാൻ സാധിച്ചു.

3.6 പദ്ധതി ബാധിത പ്രദേശ സന്ദർശനവും പദ്ധതി വിവര പ്രചാരണവും

സാമൂഹ്യ പ്രത്യാഘാത വിലയിരുത്തലിന്റെ വിശദമായ പഠനം ആരംഭിക്കുന്നതിന് മുൻപ് സാമൂഹ്യസാമ്പത്തിക സർവ്വേയുടെ സ്ഥല സന്ദർശനവും പ്രാരംഭ പഠനവും നടത്തി. കൂടാതെ പദ്ധതി ബാധിതരുമായി സംസാരിക്കുകയും അവരുടെ പ്രതികരണങ്ങൾ രേഖ ഷെടുത്തുകയും ചെയ്തു. അഭിമുഖം സംഭാഷണ ഷെഡ്യൂളിൽ ആവശ്യമായ കൂട്ടിച്ചേർക്ക ലുകളും തിരുത്തലുകളും സംഘം നടത്തി.

പദ്ധതി പ്രദേശവും ആഘാത ബാധിതരായ വ്യക്തികളെയും കുടുംബങ്ങളെയും കണ്ടെത്തിയതിന്റെ അടിസ്ഥാനത്തിൽ 2020 ഫെബ്രുവരി മാസത്തിൽ പ്രാഥമിക വിവരങ്ങൾ ബന്ധപ്പെട്ടവരിൽ നിന്നും നേരിട്ട് ശേഖരിക്കുകയും ലഭിച്ച വിവരങ്ങൾ ക്രോഡീകരിച്ച് സാമൂഹ്യ പ്രത്യാഘാത പഠന കരടു റിഷോർട്ട് തയ്യാറാക്കുകയും ചെയ്തു.

സ്ഥലം എം.എൽ.എ.യുമായി നടത്തിയ കൂടിക്കാഴ്ച



തിരുവില്യാമല പഞ്ചായത്ത് പ്രസിഡന്റുമായി നടത്തിയ കൂടിക്കാഴ്ച



കൊണ്ടാഴി പഞ്ചായത്ത് പ്രസിഡന്റുമായി നടത്തിയ കൂടിക്കാഴ്ച



3.7 സ്ഥിതി വിവര ക്രോഡീകരണവും പരിശോധനയും

വിശകലനത്തിനും വിലയിരുത്തലിനുമായി ശേഖരിച്ച മുഴുവൻ സ്ഥിതി വിവരങ്ങളും ക്രോഡീകരിക്കുകയും, ആവശ്യമായ പരിശോധനകൾ നടത്തുകയും ചെയ്തു. കൂടാതെ ലഭിക്കുന്ന വിവരങ്ങൾ സമയാസമയങ്ങളിൽ ശേഖരിച്ച് ഡാറ്റ പരിഷ്കരിക്കുകയും ചെയ്തു. ഡാറ്റയിൽ പിഴവുകൾ സംഭവിക്കാതിരിക്കാൻ ആവശ്യമായ മുൻകരുതലുകൾ സംഘങ്ങൾ എടുത്തിരുന്നു.











3.8 തൽപ്പരകക്ഷികളുമായുള്ള കൂടി ആലോചനകളുടെ വിവരങ്ങൾ പദ്ധതിക്കായി സ്ഥലം വിട്ടുകൊടുക്കുന്നവർക്ക് നഷ്ടപരിഹാരം ലഭിക്കേണ്ടവരുടെ സാമൂഹ്യ സാമ്പത്തിക പ്രത്യാഘാതമാണ് പട്ടിക 3.1 ഉള്ളത്.

ക്രമ നമ്പർ	വ്യക്തിയുടെ മേൽവിലാസം	സർവ്വേ നമ്പർ	ഉന്നയിച്ച പ്രശ്നങ്ങൾ/ ആവശ്യങ്ങൾ
1.	ചന്ദ്രശേഖരൻ ആർ., വസന്തം വീട്, കുത്താമ്പുള്ളി പി.ഒ., തൃശ്ശൂർ, പിൻ: 680594	175/1 176/1	പദ്ധതി ബാധിത പ്രദേശത്ത് തെങ്ങ്(23), കുരുമു ളക് (12), മാവ് ചെറുത് (1), പാഴ്മരം - 1, ഇരുമ്പ് ഗേറ്റ് - 1, മതിൽ, ഇരുമ്പ് ഗ്രിൽ,GI ഷീറ്റ് ഭിത്തി കൂടാതെ അതിർത്തി ഇടിയുന്ന കരിങ്കൽക്കെട്ട് പൂർണ്ണമായും നഷ്ടപ്പെടുന്നു. ന്യായമായ നഷ്ടപ രിഹാരം ലഭിക്കണം എന്നും ആവശ്യപ്പെട്ടു. പബ്ലിക് ഹിയറിംഗിൽ ഉന്നയിച്ച ആവശ്യങ്ങൾ :- സ്ഥലം വിട്ടുകൊടുക്കുവാൻ സമ്മതമാണ്. പദ്ധതി എത്രയും വേഗം സാധ്യമാകണം എന്ന് അഭി പ്രായഷെട്ടു.
2	കന്തസ്വാമി, കൃഷ്ണചെട്ടിയാർ, കുത്താമ്പുള്ളി പി.ഒ, പിൻ 680594	175/1	പദ്ധതി ബാധിത പ്രദേശത്ത് തെങ്ങ് -12, കവുങ്ങ് -9, തേക്ക്-2, പാഴ്മരം-7, മാവ് - ചെറുത് 1, 2 പാളി യുടെ ഇരുമ്പ് ഗേറ്റ്, കോൺക്രീറ്റ് തറ, കോൺക്രീറ്റ് തൂൺ-2, മതിൽ,GI ഷീറ്റ്എന്നിവ ഉൾഷടെ ന്യായമായ നഷ്ടപരിഹാരം ലഭിക്കണം എന്നും ആവശ്യപ്പെട്ടു. അതുപോലെ പദ്ധതി യാഥാർത്ഥ്യം ആകണം എന്നും അറിയിച്ചു. പബ്ലിക് ഹിയറിംഗിൽ ഉന്നയിച്ച ആവശ്യങ്ങൾ :- ഇരുവശത്തും അതിർത്തി തിരിക്കുന്ന കരികൽ കെട്ട് പൂർണ്ണമായും നഷ്ടപ്പെടുന്നു. സ്ഥലം വിട്ടു കൊടുക്കുവാൻ സമ്മതമാണ്. പദ്ധതി എത്രയും വേഗം സാധ്യമാകണം എന്ന് അഭിപ്രായപ്പെട്ടു.
3	ഭരതൻ സി.ആർ., സി.സി. രാമസ്വാമി ചെട്ട്യാർ, കുത്താമ്പുള്ളി പി.ഒ., പിൻ 680594	175/1 176/1 32/1, 32/3, 32/4	പദ്ധതി ബാധിതപ്രദേശം 5 സർവ്വേ നമ്പറിൽ ഉൾഷെടുന്ന ഭൂമിയാണ്. ഈ പ്രദേശത്ത് തെങ്ങ് -10, പാഴ്മരം-5, കവുങ്ങ്-1 എന്നിവ ഉൾഷെടുന്നു. ന്യായമായ നഷ്ടപരിഹാരം ലഭിക്കണം എന്നും ആവശ്യപ്പെട്ടു. പബ്ലിക് ഹിയറിംഗിൽ ഉന്നയിച്ച ആവശ്യങ്ങൾ :- സ്ഥലം വിട്ടുകൊടുക്കുവാൻ സമ്മതമാണ്. പദ്ധതി എത്രയും വേഗം സാധ്യമാകണം എന്ന് അഭി പ്രായഷെട്ടു.
4.	കന്തഷൻ, ആനന്ദൻ കെ, കാർത്തിക തിങ്കൾഹൗസ്,	27/2, 29/1, 35/3,	പദ്ധതി ബാധിത പ്രദേശം 5 സർവ്വേ നമ്പറിൽ ഉൾ ഷെടുന്ന ഭൂമിയാണ്. ഈ പ്രദേശത്ത് തെങ്ങ്-22 തേക്ക്-12, മട്ടി-1 എന്നിവ ഉൾഷെടുന്നു. ന്യായ

	2 2	4.7	9 0 0
	കുത്താമ്പുള്ളി പി.ഒ., പിൻ 680594	4,5	മായ നഷ്ടപരിഹാരം ലഭിക്കണം എന്ന് ആവശ്യ ഷെട്ടു. (പദ്ധതി ബാധിത പ്രദേശത്ത് 3 അവകാശി കൾ ഉണ്ടെന്നതും സ്ഥലസംബന്ധമായ കാര്യങ്ങൾ നടത്തുന്നത് അവകാശികളിൽ ഒരാളായ ആന ന്ദൻ ആണ്. പബ്ലിക് ഹിയറിംഗിൽ ഉന്നയിച്ച ആവശ്യങ്ങൾ :- സ്ഥലം വിട്ടുകൊടുക്കുവാൻ സമ്മതമാണ്. പദ്ധതി എത്രയും വേഗം സാധ്യമാകണം എന്ന് അഭി പ്രായഷെട്ടു.
5	വി.പി. വിജയകുമാരി, വടക്കേ പാറമേൽ, മായന്നൂർ, കാവുവട്ടം	20/5 20/5	പദ്ധതിബാധിത പ്രദേശത്ത് തെങ്ങ്-11, പാഴ്മരം-1, തേക്ക്-1, കരിങ്കൽ മതിൽ എന്നിവ ഉൾഷെടുന്നു. ന്യായമായ നഷ്ടപരിഹാരം ലഭിക്കണം എന്ന് ആവശ്യപ്പെട്ടു. പബ്ലിക് ഹിയറിംഗിൽ ഉന്നയിച്ച ആവശ്യങ്ങൾ :- ഭൂഉടമ മൈസൂരിൽ ആയതിനാൽ പബ്ലിക് ഹിയ റിംഗിന് ഹാജരാകാൻ കഴിയുകയില്ല എന്ന് ഫോൺ മുഖാന്തിരം അറിയിച്ചു.
6.	വി.രാമനാരായണൻ, S/o ലക്ഷ്മിക്കുട്ടി അമ്മ, വടക്കേ പാറമേൽ, മായന്നൂർ പി.ഒ., 679105 വി.പി. രാമനാരായണൻ മുതൽ പേർ വി.പി. മാധവൻ വി.പി. അമ്മിണി വി.പി. വിലാസിനി വി.പി. മോഹനൻ വി.പി. ശക്രരൻകുട്ടി	18/1	പദ്ധതി ബാധിത പ്രദേശത്ത് തെങ്ങ്, തേക്ക്-3, പാഴ്മരം-4 എന്നിവ ഉൾഷെടുന്നു. ന്യായമായ നഷ്ടപരിഹാരം ലഭിക്കണം എന്ന് ആവശ്യപ്പെട്ടു. പബ്ലിക് ഹിയറിംഗിൽ ഉന്നയിച്ച ആവശ്യങ്ങൾ :- സ്ഥലം വിട്ടുകൊടുക്കുവാൻ സമ്മതമാണ്. പദ്ധതി എത്രയും വേഗം സാധ്യമാകണം എന്ന് അഭി പ്രായപ്പെട്ടു.
7.	വി.പി. മാധവൻ, S/o ലക്ഷ്മിക്കുട്ടിയമ്മ, വടക്കേ പാറമേൽ, മായന്നൂർ പി.ഒ. 679105	18/1	പദ്ധതി ബാധിത പ്രദേശത്ത് പാഴ്മരം (6) ഉൾപ്പെടു ന്നു. ന്യായമായ നഷ്ടപരിഹാരം ലഭിക്കണം എന്ന് ആവശ്യപ്പെട്ടു. പബ്ലിക് ഹിയറിംഗിൽ ഉന്നയിച്ച ആവശ്യങ്ങൾ :- സ്ഥലം വിട്ടുകൊടുക്കുവാൻ സമ്മതമാണ്. പദ്ധതി എത്രയും വേഗം സാധ്യമാകണം എന്ന് അഭി പ്രായപ്പെട്ടു.
8	സത്യഭാമ, തോട്ടുകാട്ടിൽ വീട്, മായന്നൂർ, കാവുവട്ടം	18/1	പദ്ധതി ബാധിത പ്രദേശത്ത് തെങ്ങ്-8, തേക്ക്-1, പാഴ്മരം എന്നിവ ഉൾപ്പെടുന്നു. ന്യായമായ നഷ്ട പരിഹാരം ലഭിക്കണം എന്ന് ആവശ്യപ്പെട്ടു. പബ്ലിക് ഹിയറിംഗിൽ ഉന്നയിച്ച ആവശ്യങ്ങൾ :- സ്ഥലം വിട്ടുകൊടുക്കുവാൻ സമ്മതമാണ്. പദ്ധതി എത്രയും വേഗം സാധ്യമാകണം എന്ന് അഭി പ്രായപ്പെട്ടു.

9.	വി.പി. വിലാസിനി, ലക്ഷ്മിക്കുട്ടി അമ്മ, വടക്കേ പാറമേൽ, മായന്നൂർ പി.ഒ. 679105	18/1	പദ്ധതിക്കുവേണ്ടി സ്ഥലം വിട്ടു കൊടുക്കുവാൻ സമ്മതമെന്നും ന്യായമായ നഷ്ടപരിഹാരം ലഭി ക്കണം എന്ന് ആവശ്യപ്പെട്ടു. പബ്ലിക് ഹിയറിംഗിൽ ഉന്നയിച്ച ആവശ്യങ്ങൾ :- സ്ഥലം വിട്ടുകൊടുക്കുവാൻ സമ്മതമാണ്. പദ്ധതി എത്രയും വേഗം സാധ്യമാകണം എന്ന് അഭി പ്രായപ്പെട്ടു.
10	വേലുക്കുട്ടി നായർ (late), കമലം മുതൽ പേർ പള്ളിഷെറ്റ	32/2	പദ്ധതിയുമായി ബന്ധപ്പെട്ട് മറ്റ് ഭൂഉടമകളുടെ തീരുമാനങ്ങൾക്ക് പൂർണ്ണ സമ്മതമാണെന്ന് കത്ത് മുഖാന്തിരം അറിയിച്ചു.
11	മോഹനനും ഭാര്യ പ്രേമലത, S/o ബാലകൃഷ്ണൻനായർ	30/1 33/1	ഭൂവുടമ വിദേശത്താണ് താമസം. പദ്ധതിയുമായി ബന്ധപ്പെട്ട് മറ്റ് ഭൂഉടമകളുടെ തീരുമാനങ്ങൾക്ക് പൂർണ്ണ സമ്മതമാണെന്ന് കത്ത് മുഖാന്തിരം അറിയിച്ചു.
12	കമലം മുതൽ പേർ W/o വേലുകുട്ടിനായർ	30/1	പദ്ധതിയുമായി ബന്ധപ്പെട്ട് മറ്റ് ഭൂഉടമകളുടെ തീരുമാനങ്ങൾക്ക് പൂർണ്ണ സമ്മതമാണെന്ന് കത്ത് മുഖാന്തിരം അറിയിച്ചു.
13.	രാമചന്ദ്രൻ, മംഗലത്ത് പാടത്ത്, മായന്നൂർ പി.ഒ., മായന്നൂർ, പിൻ 679105	20/2	പദ്ധതിപ്രദേശത്ത് തേക്ക്-4, പാഴ്മരം-4 എന്നിവ സ്ഥിതി ചെയ്യുന്നു. ന്യായമായ നഷ്ടപരിഹാരം ലഭ്യമായാൽ സ്ഥലം വിട്ടുനൽകാമെന്ന് അറിയിച്ചു. പബ്ലിക് ഹിയറിംഗിൽ ഉന്നയിച്ച ആവശ്യങ്ങൾ :- സ്ഥലം വിട്ടുകൊടുക്കുവാൻ സമ്മതമാണ്. പദ്ധതി എത്രയും വേഗം സാധ്യമാകണം എന്ന് അഭി പ്രായപ്പെട്ടു.
14	കാർത്ത്യായനി, മംഗലത്ത് പാടത്ത്, മായന്നൂർ പി.ഒ. മായന്നൂർ. പിൻ 679105	20/1 20/2	പദ്ധതിപ്രദേശത്ത് തെങ്ങ്-4, തേക്ക്-4, മാവ്-1, പ്ലാവ്-1, പാഴ്മരം -2, മുള -4, ടാങ്ക്-1 എന്നിവ സ്ഥിതി ചെയ്യുന്നു. ന്യായമായ നഷ്ടപരിഹാരം ലഭ്യമായാൽ സ്ഥലം വിട്ടുനൽകാമെന്ന് അറിയിച്ചു. പബ്ലിക് ഹിയറിംഗിൽ ഉന്നയിച്ച ആവശ്യങ്ങൾ :- സ്ഥലം വിട്ടുകൊടുക്കുവാൻ സമ്മതമാണ്. പദ്ധതി എത്രയും വേഗം സാധ്യമാകണം എന്ന് അഭി പ്രായഷെട്ടു.
15	വി.പി. നാരായണൻ, പ്രശാന്തി കുളകുന്നത്ത്, മായന്നൂർ പി.ഒ., 679105	18/1	പദ്ധതി പ്രദേശത്ത് തെങ്ങ്-1, തേക്ക്-3, പാഴ്മരം-2 എന്നിവ സ്ഥിതി ചെയ്യുന്നു. ന്യായമായ നഷ്ടപരി ഹാരം ലഭ്യമായാൽ സ്ഥലം വിട്ടുനൽകാൻ തയ്യാ റാണ്. പബ്ലിക്ക് ഹിയറിംഗിന് ഹാജരായില്ല.

16	ശിവാനന്ദൻ കാളിദാസ് വിലാസ് കുത്താമ്പുള്ളി, തിരുവില്വാമല	175/1	പദ്ധതി പ്രദേശത്ത് 25 റബ്ബർ, 3 തെങ്ങ് എന്നിവ സ്ഥിതി ചെയ്യുന്നു. ഭൂമിയുടെ പരമാവധി വില ലഭ്യ മായാൽ ഭൂമി വിട്ടുനൽകുന്നതാണ്. പബ്ലിക് ഹിയറിംഗിൽ ഉന്നയിച്ച ആവശ്യങ്ങൾ :- സ്ഥലം വിട്ടുകൊടുക്കുവാൻ സമ്മതമാണ്. പദ്ധതി എത്രയും വേഗം സാധ്യമാകണം എന്ന് അഭി പ്രായഷെട്ടു.
17	തങ്കമണി W/o തങ്കവേലു കുഴിവാരം, കുത്താംമ്പിള്ളി	26/3 27/1	പദ്ധതി ബാധിത പ്രദേസത്ത് 2 സർവ്വേ നമ്പറുകൾ ഉൾപ്പെടുന്നു. ഇതിൽ ഒന്ന് മകൻ ശിവകുമാർ എന്ന പേരിൽ ഇഷ്ടദാനം നൽകിയിട്ടുള്ളതാണ്. പ്രദേശത്ത് പ്ലാവ്-5, കവുങ്ങ്-80, തെങ്ങ്-37, മാവ് -9, മട്ടി-9. തേക്ക്-2, കാര-3, കശുമാവ്-1, കുരുമു ളക്-4, പറങ്കിമാവ്-1 എന്നിവ ഉൾപ്പെടുന്നു. 40 വർഷമായി പ്രദേശത്ത് കൃഷി ചെയ്യുന്നു. ഭൂമി യുടെ ന്യായമായ വില ലഭ്യമായാൽ സ്ഥലം വിട്ടു നൽകുന്നതാണ്. പബ്ലിക് ഹിയറിംഗിൽ ഉന്നയിച്ച ആവശ്യങ്ങൾ :- കരിങ്കൽ കെട്ട് കൊണ്ട് കെട്ടിയ മോട്ടോർ ഷെഡ് മാറ്റി സ്ഥാപിച്ച് തരണം. സ്ഥലം വിട്ടുകൊടുക്കു വാൻ സമ്മതമാണ്. പദ്ധതി എത്രയും വേഗം സാധ്യമാകണം എന്ന് അഭിപ്രായപ്പെട്ടു.
18	പത്മകുമാർ മഠത്തിൽ (ഗോപാലം), മഠത്തിൽ ഗാർഡൻ, 2 സ്ട്രീറ്റ്, പുതൂർ കര, അയ്യന്തോൾ പിൻ 680003, സ്ഥിരമേൽവിലാസം പള്ളിപെറ്റ, കുത്താംമ്പുള്ളി പി.ഒ, തിരവില്വാമല പിൻ 680694	32/5 32/6	പദ്ധതി പ്രദേശത്ത് തെങ്ങ്-2, പാഴ്മരം-2 എന്നിവ സ്ഥിതി ചെയ്യുന്നു. ഭൂമിയുടെ ന്യായമായ വില ലഭ്യ മായാൽ സ്ഥലം വിട്ട് നൽകുന്നതാണ്. പബ്ലിക് ഹിയറിംഗിൽ ഉന്നയിച്ച ആവശ്യങ്ങൾ :- സ്ഥലം വിട്ടുകൊടുക്കുവാൻ സമ്മതമാണ്. പദ്ധതി എത്രയും വേഗം സാധ്യമാകണം എന്ന് അഭി പ്രായഷെട്ടു.

പുറമ്പോക്ക്

1	ഹോട്ടൽ ശ്രീജിത്ത്	കെട്ടിട	800 സ്ക്വയർ മീറ്ററിൽ താമസിക്കുന്ന കെട്ടിടവും
	ഇന്ദിര എം. W/O മണ്ണിയാങ്കാട് വീട്, മായന്നൂർ പി.ഒ.	നമ്പർ 4/252	അതിൽ ഹോട്ടലും സ്റ്റോർ റൂമും ഉൾഷെടുന്നു. 30 വർഷമായി കട നടത്തുന്നു. പട്ടയം ലഭിച്ചിട്ടില്ല.

2	രാജേഷ് S/o ചാമി എഴുത്തച്ചൻ	4/251	ഷീറ്റ് മേഞ്ഞതും ഷട്ടർ ഉള്ളതുമായ മൂന്നുവശം ചുമരുള്ള ചെറിയ മുറി പൂർണ്ണമായും നഷ്ടപ്പെടു ന്നു. 3 വർഷമായി യാതൊരുവിധ പ്രവർത്തനവും നടക്കുന്നില്ല. പബ്ലിക് ഹിയറിംഗിൽ ഉന്നയിച്ച ആവശ്യങ്ങൾ :- ഭൂള്ടമ അസുഖം ബാധിച്ച് ഹോസ്പിറ്റലിൽ ആയ തിനാൽ പബ്ലിക് ഹിയറിംഗിൽ പക്കെടുക്കാൻ സാധിച്ചില്ല. എന്റെ കടമുറി കുത്താമ്പുള്ളി മായ ന്നൂർപാലം നിർമ്മിക്കുന്നതിനായി സർക്കാർ ഏ റ്റെടുക്കുന്ന മായന്നൂർ കാവ് ഭാഗത്തുള്ള കനാൽ പുറമ്പോക്കിൽ ആണുള്ളത്. ആ സ്ഥലം മറ്റൊരു വ്യക്തിയിൽ നിന്നും വാങ്ങുന്നതിനും കെട്ടിടം നിർമ്മിക്കുന്നതിനും ഏകദേശം ഒന്നര ലക്ഷ ത്തോളം രൂപ എനിക്ക് ചെലവ് വന്നിട്ടുണ്ട്. ഇപ്പോൾ ഞാൻ ഒരു രോഗിയും പ്രായം ചെന്ന കഷ്ടത അനുഭവിച്ച് കൊണ്ടിരിക്കുന്ന ആളുമാണ്. ആയ തിനാൽ ന്യായമായ നഷ്ടപരിഹാരത്തുക നൽകണമെന്ന് കത്ത് മുഖാന്തിരം അറിയിച്ചു.
3	ചന്ദ്രൻ കൊണ്ടാഴി, പള്ളത്ത്, കൊണ്ടാഴി പി.ഒ, കൊണ്ടാഴി,	4/253	ഒറ്റമുറി ഷീറ്റ് മേഞ്ഞ മേൽക്കൂര പൂർണ്ണമായും നഷ്ടഷെടുന്നു. പബ്ലിക് ഹിയറിംഗിൽ ഹാജരായി ല്ല.

സർവ്വേ നമ്പർ 6/1 ൽഷെട്ട 0.0037 ഹെക്ടർ ഭൂമി പട്ടയഭൂമി ആണെങ്കിലും കനാൽ റോഡിനോട് ചേർന്ന് കിടക്കുന്നതും നാളിത് വരെ വഴിയായി ഉപയോഗിച്ച് വരുന്നതുമാണ്. അവകാശികൾ ഉള്ളതായി അന്വേഷണത്തിൽ അറിയാൻ കഴിഞ്ഞിട്ടില്ല.

3.9 നടത്തിയിട്ടുള്ള പൊതുവിസ്താരത്തിന്റെ ചുരുങ്ങിയ വിവരണം

തൃശ്ശൂർ ജില്ലയിലെ തലപ്പിള്ളി താലൂക്കിൽപ്പെട്ട കൊണ്ടാഴി, കണിയാർക്കോട് വില്ലേ ജിൽ ഉൾപ്പെട്ട സ്ഥലം കൊണ്ടാഴി കുത്താമ്പുള്ളി പാലം & അനുബന്ധ റോഡ് നിർമ്മാണ ത്തിനു വേണ്ടി ഏറ്റെടുക്കുന്നതുമായി ബന്ധപ്പെട്ട് ഭൂവുടമകളുടെ ഒരു പൊതുവിസ്താരം 2020 ജൂൺ 08-ാം തീയതി രാവിലെ 11 മണി മുതൽ അധികാരികൾ മുമ്പാകെ തിരുവില്യാ മലപഞ്ചായത്ത് ഹാളിൽ വച്ച് നടത്തി. യോഗങ്ങളുടെ വീഡിയോ-ചിത്രങ്ങൾ എടുത്തിട്ടുണ്ട്.

സന്നിഹിതരായിരുന്നവർ:-

പങ്കെടുത്ത ഉദ്യോഗസ്ഥർ :

ശ്രീ.എം.ആർ. മണി - തിരുവില്വാമല പഞ്ചായത്ത് പ്രസിഡന്റ്
ശ്രീ.സന്തോഷ് കുമാർ എം.കെ., അസി.എക്സി.എൻജിനിയർ, തൃശ്ശൂർ
ശ്രീമതി ബിന്ദു കെ.പി., അസി.എൻജിനിയർ, പി.ഡബ്ല്യൂ.ഡി.
ശ്രീമതി നിത സി.എസ്. ഓവർസീയർ, പി.ഡബ്ല്യൂ.ഡി.
ശ്രീ.മനോജ് കെ.എം. സ്റ്റാൻഡിംഗ് കമ്മിറ്റി, തിരുവില്വാമല പഞ്ചായത്ത്
ശ്രീ.ലാലു കെ.എസ്., ഡെപ്യൂട്ടി തഹസിൽദാർ, എൽ.എ. ജനറൽ, തൃശ്ശൂർ
ശ്രീ.സുരേഷ് കുമാർ, സ്പെഷ്യൽ തഹസിൽദാർ, എൽ.എ. ജനറൽ, തൃശ്ശൂർ
ശ്രീ.വിനോദ് കുമാർ, ക്ലർക്ക്, എൽ.എ. ജനറൽ, തൃശ്ശൂർ
ശ്രീ.വിനോദ് കുമാർ, ക്ലർക്ക്, എൽ.എ. ജനറൽ, തൃശ്ശൂർ
ശ്രീമതി സുലേഖാ, പഞ്ചായത്ത് പ്രസിഡന്റ്, കൊണ്ടോഴി
ശ്രീമതി സത്യഭാമ പി.കെ., 4-ാം വാർഡ് മെമ്പർ, കൊണ്ടോഴി പഞ്ചായത്ത് ഫാ. ജോസ്, വൈ.എസ്.എസ്.ഒ.
ശ്രീമതി സവിത സജീഷ്, വൈ.എസ്.എസ്.ഒ.

അധികാരി സമക്ഷം ഉന്നയിക്കപ്പെട്ട പ്രധാന പ്രശ്നങ്ങൾ

- വിലനിർണ്ണയം സംബന്ധിച്ച്
- പുറമ്പോക്ക് ഭൂമിയിൽ ഉൾഷെടുന്നവർക്ക് ആനുകൂല്യങ്ങൾ സംബന്ധിച്ച്

അർത്ഥനാധികാരികളുടെ മറുപടി

സ്പെഷ്യൽ തഹസിൽദാർ എൽ.എ. ജനറൽ, തൃശ്ശൂർ

കൊണ്ടാഴി-കുത്താമ്പുള്ളി പാലം അനുബന്ധ നിർമ്മാണവുമായി ബന്ധപ്പെട്ട് RFCT LARR Act 2013 പ്രകാരം 11(1) വിജ്ഞാപനം ഗസറ്റിൽ പ്രസിദ്ധീകരിച്ചതിനുശേഷം മാത്രമേ ഏറ്റെടുക്കുന്ന ഭൂമിയുടെ വില നിശ്ചയിക്കുന്നതിനുള്ള സെക്ഷൻ 26 പ്രകാരമുള്ള നടപടി കൾ സ്വീകരിക്കുകയുള്ളു എന്ന വിവരം റിഷോർട്ട് ചെയ്തുകൊള്ളുന്നു. കൂടാതെ, പുറ മ്പോക്കിൽ താമസിച്ചു വരുന്നവരുടെ കാര്യത്തിൽ 4(1) വിജ്ഞാപനം പ്രസിദ്ധീകരിക്കുന്ന

തീയതിയ്ക്കും മൂന്ന് വർഷം മുമ്പ് താമസിക്കുന്നവരോ കച്ചവടം നടത്തുന്നവരോ ആയി ട്യുള്ള വ്യക്തികൾക്ക് മാത്രമേ നഷ്ടപരിഹാരം അനുവദിക്കുകയുള്ളൂ എന്ന വിവരം അറിയി ക്കുന്നു. ടി. കക്ഷികൾക്ക് 5000/- രൂപ വീതം 6 മാസം നൽകുന്നതും കൂടാതെ കെട്ടിട/അനുഭവങ്ങൾ എന്നിവയ്ക്ക് വില നിർണ്ണയം നടത്തുന്ന സ്ഥാപനങ്ങൾ നൽകുന്ന വിലയും നൽകുന്നതായിരിക്കും.

അസിസ്റ്റന്റ് എക്സിക്യൂട്ടീവ് എൻജിനിയർ, P.W.D.

കൊണ്ടോഴി കുത്താമ്പുള്ളി പാലം 32 മീറ്റർ വീതം 5 സ്പാനുകളോട് കൂടിയതാണ്. 7 മീറ്ററിന്റെ ബോക്സ് കൽവെർട്ടും 3.6 മീറ്ററിന്റെ അപ്രോച്ച് സ്ലാബ് ഇരുവശങ്ങളിലുമായി ഉണ്ട്. പാലത്തിന്റെ ആകെ നിളം 195.8 മീറ്റർ ആണ്. (5x32m)+(2x1.050m)+(2x3.6m)+(2x7) m+12.5m). കൂടാതെ ഈ പാലത്തിന് 7.5 മീറ്റർ ക്യാരേജ് വേയും 1.5 മീറ്റർ വീതം ഇരുവശങ്ങളിലും ഫുട്പാത്തും ഉണ്ട്. ആകെ വീതി 11.5 മീറ്റർ ആണ്. പാലത്തിന്റെ ഫൗണ്ടേഷൻ ഡിസൈൻ ചെയ്തിരിക്കുന്നത് പൈൽ ഫൗണ്ടേഷൻ ആണ്. അപ്രോച്ച് റോഡിന്റെ നിളം കുത്താമ്പുള്ളി ഭാഗത്ത് 740 മീറ്ററും വീതി 15 മീറ്ററും ആണ്. കൊണ്ടാഴി ഭാഗത്ത് 300 മീറ്ററും വീതി 15 മീറ്ററും ആണ്.

യോഗത്തിൽ സന്നിഹിതരായിരുന്ന തിരുവില്വാമല, കൊണ്ടാഴി പഞ്ചായത്ത് പ്രതിനി ധികൾ പദ്ധതിയെ സ്വാഗതം ചെയ്യുകയും എത്രയം വേഗം പദ്ധതി യാഥാർത്മ്യമാകണമെ ന്ന് ആവശ്യപ്പെടുകയും ചെയ്തു. അതുപോലെ തന്നെ പദ്ധതിക്കുവേണ്ടി കൊണ്ടാഴി പഞ്ചായത്തിന്റെ പരിധിയിൽ, പുറമ്പോക്കു ഭൂമിയിൽ ഉൾഷെടുന്നവർക്ക് ന്യായമായ നഷ്ട പരിഹാരം നൽകണമെന്ന് കൊണ്ടോഴി പ്രസിഡന്റ് അഭിപ്രായപ്പെടു.

നന്ദി പ്രകാശിഷിച്ച് പൊതുവിസ്താരം അവസാനിഷിച്ചു.

പബ്ലിക് ഹിയറിംഗ് ഫോട്ടോസ്



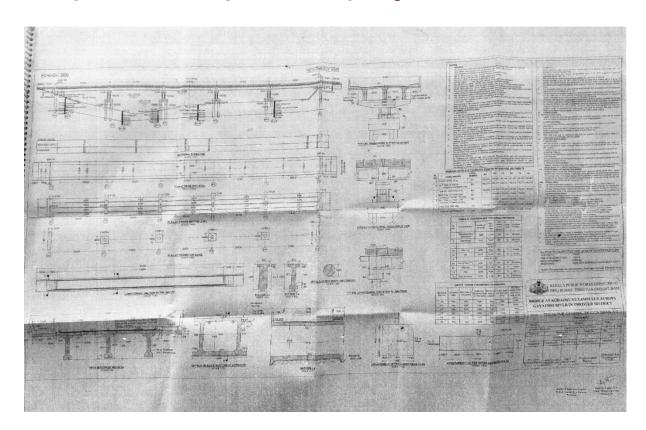
അദ്ധ്യായം 4

ഭൂനിർണ്ണയം

4.1 ആമുഖം

കൊണ്ടാഴി കുത്താമ്പുള്ളി പാലം & അനുബന്ധ റോഡ് പദ്ധതിയുമായി ബന്ധപ്പെട്ട് ഭൂമി ഏറ്റെടുക്കാൻ ഭൂമി നഷ്ടപ്പെടുന്ന മുഴുവൻ വ്യക്തികളുടെയും, പ്രത്യാഘാതങ്ങൾ നേരിടേണ്ട വരുന്നവരുടെയും, സാമൂഹ്യ സാമ്പത്തിക സ്ഥിതി വിവരങ്ങൾ പ്രത്യേകമായി തയ്യാറാക്കിയ ചോദ്യാവലിയുടെ അടിസ്ഥാനത്തിൽ ശേഖരിക്കുന്ന പ്രവർത്തികൾ 2020 ചെബ്രുവരി മാസത്തിൽ പൂർത്തീകരിക്കുകയും ആഘാത ബാധിതമായ വസ്തുവകകൾ, ആയതിന്റെ തരം, ഉടമസ്ഥത സ്വകാര്യ സ്വത്തിന്റെ പ്രത്യാഘാതങ്ങൾ ജനങ്ങളുടെ വരുമാ നവും ജീവനോപാധികളും, ഭൂമി ഏറ്റെടുക്കുമ്പോൾ ഉണ്ടാകുന്ന പ്രത്യാഘാതത്തിന്റെ വ്യാപ്തി മുതലായ നിരവധി വിവരങ്ങൾ ശേഖരിക്കുകയും ചെയ്യുന്നു. നിർദ്ദിഷ്ട കൊണ്ടാഴി കുത്താമ്പുള്ളി പാലം & അനുബന്ധ റോഡ് പദ്ധതിക്കായി ഭൂമി ഏറ്റെടുക്കുമ്പോൾ ഉണ്ടാ കുന്ന പ്രത്യാഘാതങ്ങളെ സംബന്ധിച്ച് വ്യക്തമായ ചിത്രം സർവ്വേയുടെ സഹായത്താൽ താഴെ ചേർക്കുന്നു.

വസ്തു വിവരഷട്ടിക (നിർദ്ദിഷ്ട പദ്ധതിയുടെ ഭൂപടം)



4.2 പദ്ധതി സ്വാധീനം മൂലം മൊത്തത്തിലുള്ള പ്രത്യാഘാതം

പദ്ധതിക്കായി സ്ഥലം വിട്ടുകൊടുക്കുന്നവർക്ക് നഷ്ടപരിഹാരം ലഭിക്കേണ്ടവരുടെ സാമൂഹ്യ സാമ്പത്തിക പ്രത്യാഘാതമാണ് പട്ടിക 4.1ൽ ഉള്ളത്.

ക്രമ നമ്പർ	വ്യക്തിയുടെ മേൽവിലാസം	സർവ്വേ നമ്പർ	ഉന്നയിച്ച പ്രശ്നങ്ങൾ/ ആവശ്യങ്ങൾ
1.	ചന്ദ്രശേഖരൻ ആർ., വസന്തം വീട്, കുത്താമ്പുള്ളി പി.ഒ., തൃശ്ശൂർ, പിൻ: 680594	175/1 176/1	പദ്ധതി ബാധിത പ്രദേശത്ത് തെങ്ങ്(23), കുരുമുളക് (12), മാവ് ചെറുത് (1), പാഴ്മരം -1, ഇരുമ്പ് ഗേറ്റ് -1, മതിൽ, ഇരുമ്പ് ഗ്രിൽ,GI ഷീറ്റ് ഭിത്തി കുടാതെ അതിർത്തി ഇടിയുന്ന കരിങ്കൽക്കെട്ട് പൂർണ്ണ മായും നഷ്ടപ്പെടുന്നു. ന്യായമായ നഷ്ടപരിഹാരം ലഭിക്കണം എന്നും ആവശ്യപ്പെട്ടു. പബ്ലിക് ഹിയറിംഗിൽ ഉന്നയിച്ച ആവശ്യങ്ങൾ :- സ്ഥലം വിട്ടുകൊടുക്കുവാൻ സമ്മതമാണ്. പദ്ധതി എത്രയും വേഗം സാധ്യമാകണം എന്ന് അഭി പ്രായപ്പെട്ടു.
2	കന്തസ്വാമി, കൃഷ്ണചെട്ടിയാർ, കുത്താമ്പുള്ളി പി.ഒ, പിൻ 680594	175/1	പദ്ധതി ബാധിത പ്രദേശത്ത് തെങ്ങ് -12, കവുങ്ങ്-9, തേക്ക്-2, പാഴ്മരം-7, മാവ് - ചെറുത് 1, 2 പാളി യുടെ ഇരുമ്പ് ഗേറ്റ്, കോൺക്രീറ്റ് തറ, കോൺക്രീറ്റ് തുൺ-2, മതിൽ,GI ഷീറ്റ്എന്നിവ ഉൾഷടെ ന്യായ മായ നഷ്ടപരിഹാരം ലഭിക്കണം എന്നും ആവശ്യ ഷെട്ടു. അതുപോലെ പദ്ധതി യാഥാർത്ഥ്യം ആകണം എന്നും അറിയിച്ചു. പബ്ലിക് ഹിയറിംഗിൽ ഉന്നയിച്ച ആവശ്യങ്ങൾ :- ഇരുവശത്തും അതിർത്തി തിരിക്കുന്ന കരിങ്കൽ കെട്ട് പൂർണ്ണമായും നഷ്ടപ്പെടുന്നു. സ്ഥലം വിട്ടു കൊടുക്കുവാൻ സമ്മതമാണ്. പദ്ധതി എത്രയും വേഗം സാധ്യമാകണം എന്ന് അഭിപ്രായഷെട്ടു.
3	ഭരതൻ സി.ആർ., സി.സി. രാമസ്വാമി ചെട്ട്യാർ, കുത്താമ്പുള്ളി പി.ഒ., പിൻ 680594	175/1 176/1 32/1, 32/3, 32/4	പദ്ധതി ബാധിതപ്രദേശം 5 സർവ്വേ നമ്പറിൽ ഉൾപ്പെ ടുന്ന ഭൂമിയാണ്. ഈ പ്രദേശത്ത് തെങ്ങ്-10, പാഴ്മ രം-5, കവുങ്ങ്-1 എന്നിവ ഉൾപ്പെടുന്നു. ന്യായമായ നഷ്ടപരിഹാരം ലഭിക്കണം എന്നും ആവശ്യപ്പെട്ടു. പബ്ലിക് ഹിയറിംഗിൽ ഉന്നയിച്ച ആവശ്യങ്ങൾ :- സ്ഥലം വിട്ടുകൊടുക്കുവാൻ സമ്മതമാണ്. പദ്ധതി എത്രയും വേഗം സാധ്യമാകണം എന്ന് അഭി പ്രായഷെട്ടു.
4.	കന്തഷൻ, ആനന്ദൻ കെ, കാർത്തിക തിങ്കൾഹൗസ്,	27/2, 29/1, 35/3,	പദ്ധതി ബാധിത പ്രദേശം 5 സർവ്വേ നമ്പറിൽ ഉൾ ഷെടുന്ന ഭൂമിയാണ്. ഈ പ്രദേശത്ത് തെങ്ങ്-22 തേക്ക്-12, മട്ടി-1 എന്നിവ ഉൾഷെടുന്നു. ന്യായമായ നഷ്ടപരിഹാരം ലഭിക്കണം എന്ന് ആവശ്യപ്പെട്ടു.

	കുത്താമ്പുള്ളി പി.ഒ.,	4,5	(പദ്ധതി ബാധിത പ്രദേശത്ത് 3 അവകാശികൾ
	പിൻ 680594	1,5	ഉണ്ടെന്നതും സ്ഥലസംബന്ധമായ കാര്യങ്ങൾ നട ത്തുന്നത് അവകാശികളിൽ ഒരാളായ ആനന്ദൻ ആണ്. പബ്ലിക് ഹിയറിംഗിൽ ഉന്നയിച്ച ആവശ്യങ്ങൾ :- സ്ഥലം വിട്ടുകൊടുക്കുവാൻ സമ്മതമാണ്. പദ്ധതി എത്രയും വേഗം സാധ്യമാകണം എന്ന് അഭി പ്രായപ്പെട്ടു.
5	വി.പി. വിജയകുമാരി, വടക്കേ പാറമേൽ, മായന്നൂർ, കാവുവട്ടം	20/5 20/5	പദ്ധതിബാധിത പ്രദേശത്ത് തെങ്ങ്-11, പാഴ്മരം-1, തേക്ക്-1, കരിങ്കൽ മതിൽ എന്നിവ ഉൾപ്പെടുന്നു. ന്യായമായ നഷ്ടപരിഹാരം ലഭിക്കണം എന്ന് ആവ ശ്യപ്പെട്ടു. പബ്ലിക് ഹിയറിംഗിൽ ഉന്നയിച്ച ആവശ്യങ്ങൾ :- ഭൂഉടമ മൈസൂരിൽ ആയതിനാൽ പബ്ലിക് ഹിയറിം ഗിന് ഹാജരാകാൻ കഴിയുകയില്ല എന്ന് ഫോൺ മുഖാന്തിരം അറിയിച്ചു.
6.	വി.രാമനാരായണൻ, S/o ലക്ഷ്മിക്കുട്ടി അമ്മ, വടക്കേ പാറമേൽ, മായന്നൂർ പി.ഒ., 679105 വി.പി. രാമനാരായ ണൻ മുതൽ പേർ വി.പി. മാധവൻ വി.പി. അമ്മിണി വി.പി. വിലാസിനി വി.പി. മോഹനൻ വി.പി. ശകരൻകുട്ടി	18/1	പദ്ധതി ബാധിത പ്രദേശത്ത് തെങ്ങ്, തേക്ക്-3, പാഴ്മരം-4 എന്നിവ ഉൾഷെടുന്നു. ന്യായമായ നഷ്ട പരിഹാരം ലഭിക്കണം എന്ന് ആവശ്യപ്പെട്ടു. പബ്ലിക് ഹിയറിംഗിൽ ഉന്നയിച്ച ആവശ്യങ്ങൾ :- സ്ഥലം വിട്ടുകൊടുക്കുവാൻ സമ്മതമാണ്. പദ്ധതി എത്രയും വേഗം സാധ്യമാകണം എന്ന് അഭി പ്രായഷെട്ടു.
7.	വി.പി. മാധവൻ, S/o ലക്ഷ്മിക്കുട്ടിയമ്മ, വടക്കേ പാറമേൽ, മായന്നൂർ പി.ഒ. 679105	18/1	പദ്ധതി ബാധിത പ്രദേശത്ത് പാഴ്മരം (6) ഉൾഷെടു ന്നു. ന്യായമായ നഷ്ടപരിഹാരം ലഭിക്കണം എന്ന് ആവശ്യപ്പെട്ടു. പബ്ലിക് ഹിയറിംഗിൽ ഉന്നയിച്ച ആവശ്യങ്ങൾ :- സ്ഥലം വിട്ടുകൊടുക്കുവാൻ സമ്മതമാണ്. പദ്ധതി എത്രയും വേഗം സാധ്യമാകണം എന്ന് അഭി പ്രായപ്പെട്ടു.
8	സത്യഭാമ, തോട്ടുകാട്ടിൽ വീട്, മായന്നൂർ, കാവുവട്ടം	18/1	പദ്ധതി ബാധിത പ്രദേശത്ത് തെങ്ങ്-8, തേക്ക്-1, പാഴ്മരം എന്നിവ ഉൾഷെടുന്നു. ന്യായമായ നഷ്ടപ രിഹാരം ലഭിക്കണം എന്ന് ആവശ്യപ്പെട്ടു. പബ്ലിക് ഹിയറിംഗിൽ ഉന്നയിച്ച ആവശ്യങ്ങൾ :- സ്ഥലം വിട്ടുകൊടുക്കുവാൻ സമ്മതമാണ്. പദ്ധതി എത്രയും വേഗം സാധ്യമാകണം എന്ന് അഭി പ്രായപ്പെട്ടു.

9.	വി.പി. വിലാസിനി, ലക്ഷ്മിക്കുട്ടി അമ്മ, വടക്കേ പാറമേൽ, മായന്നൂർ പി.ഒ. 679105	18/1	പദ്ധതിക്കുവേണ്ടി സ്ഥലം വിട്ടു കൊടുക്കുവാൻ സമ്മ തമെന്നും ന്യായമായ നഷ്ടപരിഹാരം ലഭിക്കണം എന്ന് ആവശ്യപ്പെട്ടു. പബ്ലിക് ഹിയറിംഗിൽ ഉന്നയിച്ച ആവശ്യങ്ങൾ :- സ്ഥലം വിട്ടുകൊടുക്കുവാൻ സമ്മതമാണ്. പദ്ധതി എത്രയും വേഗം സാധ്യമാകണം എന്ന് അഭി പ്രായഷെട്ടു.
10	വേലുക്കുട്ടി നായർ (late), കമലം മുതൽ പേർ പള്ളിഷെറ്റ	32/2	പദ്ധതിയുമായി ബന്ധപ്പെട്ട് മറ്റ് ഭൂഉടമകളുടെ തീരു മാനങ്ങൾക്ക് പൂർണ്ണ സമ്മതമാണെന്ന് കത്ത് മുഖാ ന്തിരം അറിയിച്ചു.
11	മോഹനനും ഭാര്യ പ്രേമലത, S/o ബാലകൃഷ്ണൻനായർ	30/1 33/1	ഭൂവുടമ വിദേശത്താണ് താമസം. പദ്ധതിയുമായി ബന്ധപ്പെട്ട് മറ്റ് ഭൂഉടമകളുടെ തീരു മാനങ്ങൾക്ക് പൂർണ്ണ സമ്മതമാണെന്ന് കത്ത് മുഖാ ന്തിരം അറിയിച്ചു.
12	കമലം മുതൽ പേർ W/o വേലുകുട്ടിനായർ	30/1	പദ്ധതിയുമായി ബന്ധപ്പെട്ട് മറ്റ് ഭൂഉടമകളുടെ തീരു മാനങ്ങൾക്ക് പൂർണ്ണ സമ്മതമാണെന്ന് കത്ത് മുഖാ ന്തിരം അറിയിച്ചു.
13.	രാമചന്ദ്രൻ, മംഗലത്ത് പാടത്ത്, മായന്നൂർ പി.ഒ., മായന്നൂർ, പിൻ 679105	20/2	പദ്ധതിപ്രദേശത്ത് തേക്ക്-4, പാഴ്മരം-4 എന്നിവ സ്ഥിതി ചെയ്യുന്നു. ന്യായമായ നഷ്ടപരിഹാരം ലഭ്യമായാൽ സ്ഥലം വിട്ടുനൽകാമെന്ന് അറിയിച്ചു. പബ്ലിക് ഹിയറിംഗിൽ ഉന്നയിച്ച ആവശ്യങ്ങൾ :- സ്ഥലം വിട്ടുകൊടുക്കുവാൻ സമ്മതമാണ്. പദ്ധതി എത്രയും വേഗം സാധ്യമാകണം എന്ന് അഭി പ്രായപ്പെട്ടു.
14	കാർത്ത്യായനി, മംഗലത്ത് പാടത്ത്, മായന്നൂർ പി.ഒ. മായന്നൂർ. പിൻ 679105	20/1 20/2	പദ്ധതിപ്രദേശത്ത് തെങ്ങ്-4, തേക്ക്-4, മാവ്-1, പ്ലാവ് -1, പാഴ്മരം -2, മുള -4, ടാങ്ക്-1 എന്നിവ സ്ഥിതി ചെയ്യുന്നു. ന്യായമായ നഷ്ടപരിഹാരം ലഭ്യമാ യാൽ സ്ഥലം വിട്ടുനൽകാമെന്ന് അറിയിച്ചു. പബ്ലിക് ഹിയറിംഗിൽ ഉന്നയിച്ച ആവശ്യങ്ങൾ :- സ്ഥലം വിട്ടുകൊടുക്കുവാൻ സമ്മതമാണ്. പദ്ധതി എത്രയും വേഗം സാധ്യമാക്കണം എന്ന് അഭി പ്രായഷെട്ടു.
15	വി.പി. നാരായണൻ, പ്രശാന്തി കുളകുന്ന ത്ത്, മായന്നൂർ പി.ഒ., 679105	18/1	പദ്ധതി പ്രദേശത്ത് തെങ്ങ്-1, തേക്ക്-3, പാഴ്മരം-2 എന്നിവ സ്ഥിതി ചെയ്യുന്നു. ന്യായമായ നഷ്ടപരി ഹാരം ലഭ്യമായാൽ സ്ഥലം വിട്ടുനൽകാൻ തയ്യാറാ ണ്. പബ്ലിക്ക് ഹിയറിംഗിന് ഹാജരായില്ല.

16	ശിവാനന്ദൻ കാളിദാസ് വിലാസ് കുത്താമ്പുള്ളി, തിരുവില്വാമല	175/1	പദ്ധതി പ്രദേശത്ത് 25 റബ്ബർ, 3 തെങ്ങ് എന്നിവ സ്ഥിതി ചെയ്യുന്നു. ഭൂമിയുടെ പരമാവധി വില ലഭ്യമാ യാൽ ഭൂമി വിട്ടുനൽകുന്നതാണ്. പബ്ലിക് ഹിയറിംഗിൽ ഉന്നയിച്ച ആവശ്യങ്ങൾ :- സ്ഥലം വിട്ടുകൊടുക്കുവാൻ സമ്മതമാണ്. പദ്ധതി എത്രയും വേഗം സാധ്യമാകണം എന്ന് അഭി പ്രായപ്പെട്ടു.
17	തങ്കമണി W/o തങ്ക വേലു കുഴിവാരം, കുത്താംമ്പിള്ളി	26/3 27/1	പദ്ധതി ബാധിത പ്രദേസത്ത് 2 സർവ്വേ നമ്പറുകൾ ഉൾക്ഷെടുന്നു. ഇതിൽ ഒന്ന് മകൻ ശിവകുമാർ എന്ന പേരിൽ ഇഷ്ടവാനം നൽകിയിട്ടുള്ളതാണ്. പ്രദേ ശത്ത് പ്ലാവ്-5, കവുങ്ങ്-80, തെങ്ങ്-37, മാവ്-9, മട്ടി -9. തേക്ക്-2, കാര-3, കശുമാവ്-1, കുരുമുളക്-4, പറങ്കിമാവ്-1 എന്നിവ ഉൾക്ഷെടുന്നു. 40 വർഷമായി പ്രദേശത്ത് കൃഷി ചെയ്യുന്നു. ഭൂമിയുടെ ന്യായമായ വില ലഭ്യമായാൽ സ്ഥലം വിട്ടുനൽകുന്ന താണ്. പബ്ലിക് ഹിയറിംഗിൽ ഉന്നയിച്ച ആവശ്യങ്ങൾ :- കരിങ്കൽ കെട്ട് കൊണ്ട് കെട്ടിയ മോട്ടോർ ഷെഡ് മാറ്റി സ്ഥാപിച്ച് തരണം. സ്ഥലം വിട്ടുകൊടുക്കുവാൻ സമ്മതമാണ്. പദ്ധതി എത്രയും വേഗം സാധ്യമാകണം എന്ന് അഭിപ്രായഷെട്ടു.
18	പത്മകുമാർ മഠത്തിൽ (ഗോപാലം), മഠത്തിൽ ഗാർഡൻ, 2 സ്ട്രീറ്റ്, പുതൂർ കര, അയ്യന്തോൾ പിൻ 680003, സ്ഥിരമേൽവിലാസം പള്ളിപെറ്റ, കുത്താംമ്പുള്ളി പി.ഒ, തിരവില്വാമല പിൻ 680694	32/5 32/6	പദ്ധതി പ്രദേശത്ത് തെങ്ങ്-2, പാഴ്മരം-2 എന്നിവ സ്ഥിതി ചെയ്യുന്നു. ഭൂമിയുടെ ന്യായമായ വില ലഭ്യ മായാൽ സ്ഥലം വിട്ട് നൽകുന്നതാണ്. പബ്ലിക് ഹിയറിംഗിൽ ഉന്നയിച്ച ആവശ്യങ്ങൾ :- സ്ഥലം വിട്ടുകൊടുക്കുവാൻ സമ്മതമാണ്. പദ്ധതി എത്രയും വേഗം സാധ്യമാകണം എന്ന് അഭി പ്രായപ്പെട്ടു.

പുറമ്പോക്ക്

ന കെട്ടിടവും
ൾപ്പെടുന്നു.
യം ലഭിച്ചിട്ടില്ല.

2	രാജേഷ് S/o ചാമി എഴുത്തച്ചൻ	4/251	ഷീറ്റ് മേഞ്ഞതും ഷട്ടർ ഉള്ളതുമായ മൂന്നുവശം ചുമരുള്ള ചെറിയ മുറി പൂർണ്ണമായും നഷ്ടപ്പെടു ന്നു. 3 വർഷമായി യാതൊരുവിധ പ്രവർത്തനവും നടക്കുന്നില്ല. പബ്ലിക് ഹിയറിംഗിൽ ഉന്നയിച്ച ആവശ്യങ്ങൾ :- ഭൂളടമ അസുഖം ബാധിച്ച് ഹോസ്പിറ്റലിൽ ആയ തിനാൽ പബ്ലിക് ഹിയറിംഗിൽ പങ്കെടുക്കാൻ സാധിച്ചില്ല. എന്റെ കടമുറി കുത്താമ്പുള്ളി മായ ന്നൂർപാലം നിർമ്മിക്കുന്നതിനായി സർക്കാർ ഏ റ്റെടുക്കുന്ന മായന്നൂർ കാവ് ഭാഗത്തുള്ള കനാൽ പുറമ്പോക്കിൽ ആണുള്ളത്. ആ സ്ഥലം മറ്റൊരു വ്യക്തിയിൽ നിന്നും വാങ്ങുന്നതിനും കെട്ടിടം നിർമ്മിക്കുന്നതിനും ഏകദേശം ഒന്നര ലക്ഷ ത്തോളം രൂപ എനിക്ക് ചെലവ് വന്നിട്ടുണ്ട്. ഇപ്പോൾ ഞാൻ ഒരു രോഗിയും പ്രായം ചെന്ന കഷ്ടത അനുഭവിച്ച് കൊണ്ടിരിക്കുന്ന ആളുമാണ്. ആയ തിനാൽ ന്യായമായ നഷ്ടപരിഹാരത്തുക നൽകണമെന്ന് കത്ത് മുഖാന്തിരം അറിയിച്ചു.
3	ചന്ദ്രൻ കൊണ്ടാഴി, പള്ളത്ത്, കൊണ്ടാഴി പി.ഒ, കൊണ്ടാഴി,	4/253	ഒറ്റമുറി ഷീറ്റ് മേഞ്ഞ മേൽക്കൂര പൂർണ്ണമായും നഷ്ടപ്പെടുന്നു. പബ്ലിക് ഹിയറിംഗിൽ ഹാജരായി ല്ല.

സർവ്വേ നമ്പർ 6/1 ൽഷെട്ട 0.0037 ഹെക്ടർ ഭൂമി പട്ടയഭൂമി ആണെങ്കിലും കനാൽ റോഡിനോട് ചേർന്ന് കിടക്കുന്നതും നാളത് വഴിയായി ഉപയോഗിച്ച് വരുന്നതുമാണ്. അവ കാശികൾ ഉള്ളതായി അന്വേഷണത്തിൽ അറിയാൻ കഴിഞ്ഞിട്ടില്ല.

4.3 പദ്ധതിക്കാവശ്യമായ ഭൂമി

തൃശ്ശൂർ ജില്ലയിൽ തലപ്പിള്ളി താലൂക്കിലെ കൊണ്ടാഴി, കണിയാർക്കോട് വില്ലേജുകളിൽ ഉൾപ്പെട്ട സ്ഥലമാണ് പദ്ധതി പ്രദേശം. നിർദ്ദിഷ്ട പദ്ധതിക്കായി 1.6069ഹെക്ടർ ഭൂമിയാണ് ഏറ്റെടുക്കുന്നത്. പദ്ധതി ബാധിത പ്രദേശത്ത് ഫലദായക വൃക്ഷങ്ങളുള്ള ഭൂമിയും, ചീരക്കുഴി ഇറിഗേഷനിൽ ഉൾപ്പെട്ട സ്ഥലവും ഉൾപ്പെടുന്നു. ചീരക്കുഴി ഇറിഗേഷനിൽ ഉൾപ്പെട്ട സ്ഥലത്ത് 800 സ്ക്വയർ മീറ്ററിൽ, താമസമുള്ള കെട്ടിടവും അതിൽ തന്നെ ഉൾപ്പെട്ട ഹോട്ടൽ, ഷീറ്റ് മേഞ്ഞ ചെറിയ മുറി, സ്റ്റോർ റൂം എന്നിവ ഉൾപ്പെടുന്നു. സർവ്വേ നമ്പർ 6/1 ൽ പ്പെട്ട 0.0037 ഹെക്ടർ ഭൂമി പട്ടയഭൂമി ആണെങ്കിലും കനാൽ റോഡിനോട് ചേർന്ന് കിടക്കുന്നതും നാളത് വഴിയായി ഉപയോഗിച്ച് വരുന്നതുമാണ്. അവകാശികൾ ഉള്ളതായി അന്വേ ഷണത്തിൽ അറിയാൻ കഴിഞ്ഞിട്ടില്ല.

4.4 പദ്ധതി ബാധിത പ്രദേശത്തെ ഏറ്റെടുക്കൽ

തൃശ്ശൂർ ജില്ലയിൽ തലപ്പിള്ളി താലൂക്കിലെ കൊണ്ടാഴി, കണിയാർക്കോട് വില്ലേജുക ളിൽ ഉൾപ്പെട്ട സ്ഥലമാണ് പദ്ധതി പ്രദേശം. നിർദ്ദിഷ്ട പദ്ധതിക്കായി 1.6069 ഹെക്ടർ ഭൂമി യാണ് ഏറ്റെടുക്കുന്നത്. പദ്ധതി ബാധിത പ്രദേശത്ത് ഫലദായക വൃക്ഷങ്ങളുള്ള ഭൂമിയും, ചീരക്കുഴി ഇറിഗേഷനിൽ ഉൾപ്പെട്ട സ്ഥലവും ഉൾപ്പെടുന്നു. ചീരക്കുഴി ഇറിഗേഷനിൽ ഉൾപ്പെട്ട സ്ഥലത്ത് 800 സ്ക്വയർ മീറ്ററിൽ, താമസമുള്ള കെട്ടിടവും അതിൽ തന്നെ ഉൾപ്പെട്ട ഹോട്ടൽ, ഷീറ്റ് മേഞ്ഞ ചെറിയ മുറി, സ്റ്റോർ റൂം എന്നിവ ഉൾപ്പെടുന്നു. സർവ്വേ നമ്പർ 6/1 ൽ പ്പെട്ട 0.0037 ഹെക്ടർ ഭൂമി പട്ടയഭൂമി ആണെങ്കിലും കനാൽ റോഡിനോട് ചേർന്ന് കിടക്കു ന്നതും നാളത് വഴിയായി ഉപയോഗിച്ച് വരുന്നതുമാണ്. അവകാശികൾ ഉള്ളതായി അന്വേ ഷണത്തിൽ അറിയാൻ കഴിഞ്ഞിട്ടില്ല.

ക്രമ നമ്പർ	വില്ലേജ്	റീസർവ്വേ നം./ സബ്ഡിവിഷൻ	വിവരണം	വിസ്തീർണ്ണം
1	കൊണ്ടാഴി	6/1	പറമ്പ്	0.0037
2	കൊണ്ടാഴി	18/1	പറമ്പ്	0.0037
3	കൊണ്ടാഴി	18/4	പറമ്പ്	0.0398
4	കൊണ്ടാഴി	18/5	പറമ്പ്	0.0011
5	കൊണ്ടാഴി	20/1	പറമ്പ്	0.1186
6	കൊണ്ടാഴി	20/2	പറമ്പ്	0.0337
7	കൊണ്ടാഴി	20/5	പറമ്പ്	0.1285
8	കണിയാർകോട്	26/3	പുരയിടം	0.1697
9	കണിയാർകോട്	27/1	പുരയിടം	0.0340
10	കണിയാർകോട്	27/2	പുരയിടം	0.0998
1 1	കണിയാർകോട്	29/1	നിലം	0.0888
12	കണിയാർകോട്	30/1	നിലം	0.1130
13	കണിയാർകോട്	31/4	പുരയിടം	0.0200
14	കണിയാർകോട്	32/2	പുരയിടം	0.0249
15	കണിയാർകോട്	32/4	പുരയിടം	0.0346
16	കണിയാർകോട്	32/5	പുരയിടം	0.0065

17	കണിയാർകോട്	32/6	പുരയിടം	0.0230	
18	കണിയാർകോട്	33/1	നിലം	0.0115	
19	കണിയാർകോട്	35/3	പുരയിടം	0.0560	
20	കണിയാർകോട്	35/4	പുരയിടം	0.0280	
21	കണിയാർകോട്	35/5	പുരയിടം	0.0730	
22	കണിയാർകോട്	175	പുരയിടം	0.1930	
23	കണിയാർകോട്	176/1	പുരയിടം	0.2390	
		1.6069			

4.5 പൊതുഭൂമിയുടെ ആവശ്യകത

കൊണ്ടാഴി കുത്താമ്പുള്ളി പാലം & അനുബന്ധ റോഡിന്റെ നിർമ്മാണവുമായി ബന്ധപ്പെട്ടു വരുന്ന ഭൂമിയിൽ പൊതുഭൂമി ഉൾപ്പെടുന്നുണ്ട്. ചീരക്കുഴി ഇറിഗേഷനിൽ ഉൾപ്പെട്ട സ്ഥലത്ത് 800 സ്ക്വയർ മീറ്ററിൽ, താമസമുള്ള കെട്ടിടവും അതിൽ തന്നെ ഉൾപ്പെട്ട ഹോട്ടൽ, ഷീറ്റ് മേഞ്ഞ ചെറിയ മുറി, സ്റ്റോർ റൂം എന്നിവ ഉൾപ്പെടുന്നു.

4.6 പദ്ധതിക്കായി വില കൊടുത്തു വാങ്ങിയിരിക്കുന്ന ഭൂമി

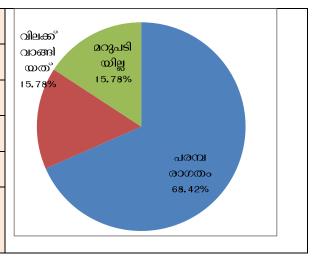
പദ്ധതിക്കായി ഇതുവരെ ഭൂമിയൊന്നും തന്നെ വിലകൊടുത്തു വാങ്ങിയിട്ടില്ല. സാമൂഹ്യ പ്രത്യാഘാത വിലയിരുത്തൽ പഠനത്തിന് ശേഷം മാത്രമേ സ്ഥലം ഏറ്റെടുക്കലി നുള്ള നടപടി നിർവ്വഹണം നടക്കുകയുള്ളൂ.

4.7 ഭൂപ്രകൃതി, നിലവിലുള്ള ഉപയോഗം, ഭൂമിയുടെ ഘടന

കൊണ്ടാഴി കുത്താമ്പുള്ളി പാലം അനുബന്ധ റോഡിന്റെ പദ്ധതിക്കായി ഏറ്റെടു ക്കുവാൻ നിർദ്ദേശിച്ചിരിക്കുന്ന ഈ പ്രദേശത്ത് ഫലദായക വൃക്ഷങ്ങളുള്ള ഭൂമിയും, ചീര ക്കുഴി ഇറിഗേഷനിൽ ഉൾപ്പെട്ട സ്ഥലവും ഉൾപ്പെടുന്നു. ചീരക്കുഴി ഇറിഗേഷനിൽ ഉൾപ്പെട്ട സ്ഥലത്ത് 800 സ്ക്വയർ മീറ്ററിൽ, താമസമുള്ള കെട്ടിടവും അതിൽ തന്നെ ഉൾപ്പെട്ട ഹോട്ടൽ, ഷീറ്റ് മേഞ്ഞ ചെറിയ മുറി, സ്റ്റോർ റൂം എന്നിവ ഉൾപ്പെടുന്നു. സർവ്വേ നമ്പർ 6/1 ൽപ്പെട്ട 0.0037 ഹെക്ടർ ഭൂമി പട്ടയഭൂമി ആണെങ്കിലും കനാൽ റോഡിനോട് ചേർന്ന് കിടക്കു ന്നതും നാളത് വഴിയായി ഉപയോഗിച്ച് വരുന്നതുമാണ്. അവകാശികൾ ഉള്ളതായി അന്വേ ഷണത്തിൽ അറിയാൻ കഴിഞ്ഞിട്ടില്ല.

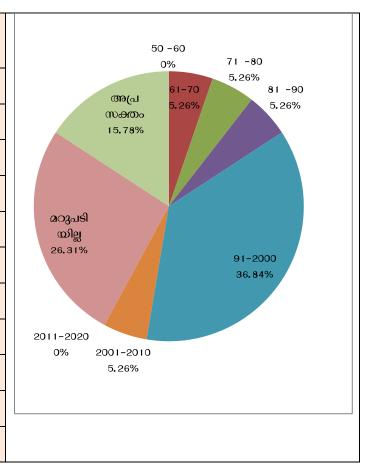
4.8 ഉടമസ്ഥതയുടെ സ്വഭാവം

പട്ടിക 4.2 ഉടമസ്ഥതയുടെ സ്വഭാവം					
മാതൃക	എണ്ണം	ശതമാനം			
പരമ്പരാഗതം	13	68.42			
വിലക്ക് വാങ്ങിയത്	3	15.78			
മറുപടിയില്ല	3	15.78			
ആകെ	19	100			



4.9 സ്ഥലത്തിന്റെ ഉടമസ്ഥാവകാശ കാലയളവ്

പട്ടിക 4.3 കൈവശാവകാശ തീയതി						
വർഷം എണ്ണം ശതമാനം						
50 - 60	0	O				
61-70	1	5 . 26				
71 -80	1	5.26				
81 -90	1	5.26				
91-2000	7	36.84				
2001-2010	1	5.26				
2011-2020	0	0				
മറുപടിയില്ല	5	26.31				
അപ്രസക്തം	3	15.78				
ആകെ	19	100				



4.10 പദ്ധതി പ്രദേശത്തെ മുൻകാല വ്യവഹാരങ്ങൾ

വിവരദാതാക്കളിൽ നിന്നും ലഭിച്ച വിവരങ്ങളുടെ അടിസ്ഥാനത്തിൽ കഴിഞ്ഞ മൂന്ന് വർഷത്തിനുള്ളിൽ യാതൊരുവിധ ഭൂമി കൈമാറ്റങ്ങളും നടന്നിട്ടില്ലെന്നാണ് മനസ്സിലാക്കുന്നത്.

(മുകളിൽ കൊടുത്തിരിക്കുന്ന വിവരങ്ങൾ പരിശോധനാവേളയിൽ, ബന്ധപ്പെട്ട കക്ഷി കൾ നൽകിയ വിവരങ്ങളുടെ അടിസ്ഥാനത്തിൽ രേഖപ്പെടുത്തിയിട്ടുള്ളതാണ്. ഇവ തെളിയി ക്കുന്ന അനുബന്ധ രേഖകൾ പരിശോധിക്കേണ്ടതാണ്.)

ബാധിക്കപ്പെടുന്ന കുടുംബങ്ങളുടെ എണ്ണവും നഷ്ടപ്പെടുന്ന സ്വത്ത് വിവരങ്ങളും

5.1 ആമുഖം

പദ്ധതിയുടെ നടത്തിഷിൽ പ്രത്യക്ഷമായും പരോക്ഷമായും കുടുംബങ്ങൾക്ക് നേരി ടേണ്ടി വരുന്ന ആഘാതത്തിന്റെ അളവും നഷ്ടപ്പെടുന്ന വസ്തുവകകളുടെ വിലയിരുത്ത ലുമാണ് ഈ അദ്ധ്യായത്തിൽ ഉൾപ്പെടുത്തിയിരിക്കുന്നത്.

5.2 പദ്ധതിയുടെ ആഘാതം പ്രത്യക്ഷത്തിൽ ബാധിക്കുന്നവർ

നിർദ്ദിഷ്ട പദ്ധതിയ്ക്കു വേണ്ടി 1.6069 ഹെക്ടർ സ്ഥലമാണ് ഏറ്റെടുക്കുന്നത്. പദ്ധതി ബാധിത പ്രദേശത്ത് ഫലദായക വൃക്ഷങ്ങളുള്ള ഭൂമിയും, ചീരക്കുഴി ഇറിഗേഷനിൽ ഉൾപ്പെട്ട സ്ഥലത്ത് 800 സ്ക്വയർ മീറ്ററിൽ, താമസമുള്ള കെട്ടിടവും അതിൽ തന്നെ ഉൾപ്പെട്ട ഹോട്ടൽ, ഷീറ്റ് മേഞ്ഞ ചെറിയ മുറി, സ്റ്റോർ റൂം എന്നിവ ഉൾപ്പെടുന്നു. സർവ്വേ നമ്പർ 6/1 ൽപ്പെട്ട 0.0037 ഹെക്ടർ ഭൂമി പട്ടയഭൂമി ആണെങ്കിലും കനാൽ റോഡിനോട് ചേർന്ന് കിടക്കുന്നതും നാളത് വഴിയായി ഉപയോഗിച്ച് വരുന്നതുമാണ്. അവകാശികൾ ഉള്ളതായി അന്വേഷണത്തിൽ അറിയാൻ കഴി ഞ്ഞിട്ടില്ല.

5.3 പദ്ധതിയുടെ പരോക്ഷ ഫലങ്ങൾ

ഭൂമി ഏറ്റെടുക്കൽ പ്രത്യക്ഷത്തിൽ ബാധിക്കാത്തവരും എന്നാൽ അവിടെ താമസി ക്കുന്നവരോ ജോലി ചെയ്യുന്നവരോ ആയവരെയാണ് പദ്ധതി പരോക്ഷമായി ബാധിക്കുന്ന വർ എന്ന് കണക്കാക്കുന്നത്, ചീരക്കുഴി ഇറിഗേഷനിൽ ഉൾപ്പെട്ട സ്ഥലത്ത് 800 സ്ക്വയർ മീറ്റ റിൽ, താമസമുള്ള കെട്ടിടവും അതിൽ തന്നെ ഉൾപ്പെട്ട ഹോട്ടൽ, ഷീറ്റ് മേഞ്ഞ ചെറിയ മുറി, സ്റ്റോർ റൂംഎന്നിവ ഉൾപ്പെടുന്നു. അവിടെ താമസിക്കുന്നവരെയും ജോലി ചെയ്യുന്ന വരെ യും പദ്ധതി പരോക്ഷമായി ബാധിക്കുന്നു.

5.4 പട്ടിക വർഗ്ഗക്കാരുടെയോ വനാവകാശം നഷ്ടപ്പെടുന്ന പരമ്പരാഗത വനനിവാസികളുടെയോ കുടുംബങ്ങളാണോ?

നിർദ്ദിഷ്ട പദ്ധതിയ്ക്കു വേണ്ടി ഏറ്റെടുക്കുന്ന സ്ഥലം പട്ടിക വർഗ്ഗക്കാരുടെയോ വനാവകാശം നഷ്ടപ്പെടുന്ന പരമ്പരാഗത വനവാസികളുടെയോ കുടുംബം ഉൾഷെടുന്നില്ല.

5.5 ഏറ്റെടുക്കുന്ന സ്ഥലം മൂന്ന് വർഷമായി ഉപജീവനത്തിനായി ആശ്രയി ച്ചിരുന്ന കുടുംബങ്ങളാണോ?

പദ്ധതിപ്രദേശത്ത് പുറമ്പോക്ക് ഭൂമിയിൽ30 വർഷമായി ഹോട്ടൽ നടത്തുന്നുണ്ട് എന്നാണ് അറിയാൻ കഴിഞ്ഞത്. അവരുടെ ഉപജീവനമാർഗ്ഗം നഷ്ടമാകുന്നു. ആയതി നാൽ ഈ ഏറ്റെടുക്കൽ ഉപജീവനമാർഗ്ഗത്തെ ബാധിക്കുന്നു.

5.6 ഏറ്റെടുക്കുന്ന സ്ഥലം സംസ്ഥാനകേന്ദ്രസർക്കാരുകളുടെ ഏതെങ്കിലും ക്ഷേമപദ്ധതിയുടെ ഭാഗമായി ലഭിച്ച കുടുംബങ്ങളുടേതാണ്

നിർദ്ദിഷ്ട പദ്ധതിയ്ക്കു വേണ്ടി ഏറ്റെടുക്കുന്ന സ്ഥലം സംസ്ഥാന കേന്ദ്രസർക്കാരുക ളുടെ ഏതെങ്കിലും ക്ഷേമപദ്ധതിയുടെ ഭാഗമായി ലഭിച്ച കുടുംബങ്ങളുടേതല്ല.

5.7 ഏറ്റെടുക്കലിന് മൂന്ന് വർഷമോ അതിലധികമോ മുമ്പായി നഗര പ്രദേ ശങ്ങളിൽ പാർക്കുന്ന കുടുംബങ്ങളാണോ?

നിർദ്ദിഷ്ട പദ്ധതിയ്ക്കുവേണ്ടി ഏറ്റെടുക്കുന്ന സ്ഥലംനഗര പ്രദേശങ്ങളിൽ പാർക്കുന്ന കുടുംബങ്ങളുടേതല്ല.

5.8 ഏറ്റെടുക്കൽ മൂലം ഉപജീവനമാർഗ്ഗം നഷ്ടപ്പെട്ട് പൊതുസ്ഥലത്തെ ആശ്രയിച്ച് കഴിയുന്ന കുടുംബങ്ങൾ

നിർദ്ദിഷ്ട പദ്ധതിയ്ക്കു വേണ്ടി ഏറ്റെടുക്കുന്ന സ്ഥലം ഏറ്റെടുക്കൽ മൂലം ഉപജീവന മാർഗ്ഗം നഷ്ടപ്പെട്ടു പൊതുസ്ഥലത്തെ ആശ്രയിച്ച് കഴിയുന്ന കുടുംബങ്ങൾ ഉൾപ്പെടുന്നില്ല.

5.9 ഫലദായക വസ്തുക്കളുടെ വിവരങ്ങൾ

നിർദ്ദിഷ്ട പദ്ധതി പ്രദേശത്ത് ഭൂവുടമകളുടെ സ്ഥലത്ത് തേക്ക്, മാവ്, മട്ടി, കവുങ്ങ്, കുരുമുളക് തെങ്ങ്, മറ്റ് മരങ്ങൾ നഷ്ടപ്പെടും എന്നാണ് അറിയാൻ കഴിഞ്ഞത്.

സാമൂഹ്യ സാമ്പത്തിക രൂപരേഖ

6.1 പശ്ചാത്തലം

പദ്ധതി ബാധിത കുടുംബങ്ങളുടെ സാമൂഹ്യ-സാമ്പത്തിക-സാസ്ക്കാരിക തലങ്ങളി ലെ അവസ്ഥയും, പ്രസ്തുത ഘടകങ്ങളുടെ സ്ഥിതി വിശേഷവുമാണ് ഈ അദ്ധ്യായത്തിൽ ഉൾപ്പെടുത്തിയിരിക്കുന്നത്. ജനസംഖ്യാപരമായ വിശദാംശങ്ങൾ, സ്ഥിതി, ജീവനോപാധിതമാ യ കുടുംബങ്ങൾ, പദ്ധതി ബാധിതമായ ജനങ്ങളുടെ അനുബന്ധ വിവരങ്ങൾ എന്നിവയാ ണ് ഈ അദ്ധ്യായത്തിൽ ചേർത്തിരിക്കുന്നത്.

6.2 കുടുംബ വിവരങ്ങൾ

പട്ടിക 6.2.1 കുടുംബ വരുമാനം

(പതിമാസ കുടുംബ വരുമാനം 5000 രൂപ വരെ 5001-10000	എണ്ണാ	ശതമാനം 31.57 5.26	മറുപടിയില്ല 21.05%
10001-20000 20001-50000 50000 ന° മുകളിൽ	2 4 2	10.52	5000 രൂപ വരെ 31.57% 50000 ന'മുകളിൽ 10.52%
മറുപടിയില്ല ആകെ	19	21.05	20001-50000 21.05% 10.52% 5001-10000 5%

പട്ടിക 6.2.2 വയസ്സുതിരിച്ചുള്ള വിവരം

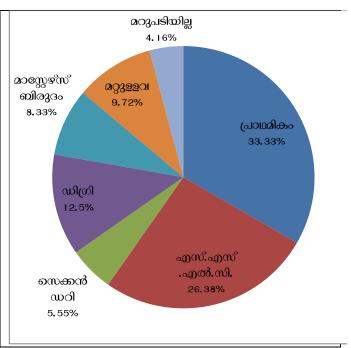
വയസ്സ് 10 വയസ്സു വരെ	എണ്ണം 4	ശതമാനം 5.55	മറുപടി 10 യില്ല വയസ്സു 4.16% വരെ 11 - 20 5.55% 21 - 30 5.55%
11 - 20	3	4.16	മുകളിൽ 9.72%
21 - 30	4	5.55	3.1270
31 - 40	12	16.66	61-70 16.66%
41 - 50	12	16.66	16.66%
51 - 60	15	20.83	
61-70	12	16.66	
70 ന [°] മുകളിൽ	7	9.72	51 - 60 20.83% 41 - 50 16.66%
മറുപടി യില്ല	3	4.16	
ആകെ	72	100	

പട്ടിക 6.2.3 വിവാഹിതർ/ അവിവാഹിതർ/ വിധവകൾ

നില	എണ്ണം	ശതമാനം	വിഭാ മറുപടി ര്യൻ യില്ല
വിവാഹിതർ	53	73.61	വിധവ 0% <mark>4.16%</mark> 2.77% കുട്ടി
അവിവാഹിതർ	7	9.72	കൾ 9.72%
വിധവ	2	2.77	അവിവാ ഹിതർ
കുട്ടികൾ	7	9.72	9.72%
വിഭാര്യൻ	0	0	വിവാഹി തർ
മറുപടിയില്ല	3	4.16	73.61%
ആകെ	72	100	

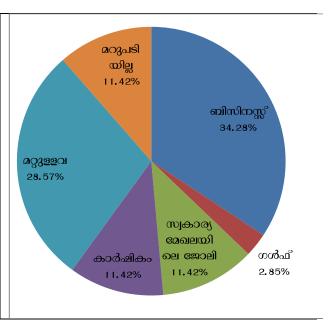
പട്ടിക 6.2.4 പദ്ധതി ബാധിത ജനങ്ങളുടെ വിദ്യാഭ്യാസം

	1	
വിദ്യാഭ്യാസം	എണ്ണം	ശതമാനം
പ്രാഥമികം	24	33.33
എസ്.എസ്. എൽ.സി.	19	26.38
സെക്കൻഡറി	4	5.55
ഡിഗ്രി	9	12.5
മാസ്റ്റേഴ്സ് ബിരുദം	6	8.33
മറ്റുള്ളവ	7	9.72
മറുപടിയില്ല	3	4.16
ആകെ	72	100



പട്ടിക 6.2.5 പദ്ധതി ബാധിത ജനങ്ങളുടെ തൊഴിൽ സംബന്ധമായ വിവരങ്ങൾ

മേഖല	എണ്ണം	ശതമാനം
ബിസിനസ്സ്	12	34.28
ഗൾഫ്	1	2.85
സ്വകാര്യ മേഖലയിലെ ജോലി	4	11.42
കാർഷികം	4	11.42
മറ്റുള്ളവ	10	28.57
മറുപടിയില്ല	4	11.42
ആകെ	35	100



പട്ടിക 6.2.6 റേഷൻ കാർഡിന്റെ തരം തിരിവ്

തരം	എണ്ണം	ശതമാനം	
ദാരിദ്ര്യ രേഖക്കു താഴെ	4	21.05	മറുപടി ദോരിദ്ര്യ രേഖക്കു യില്ല താഴെ 26,31%
ദാരിദ്ര്യരേ ഖക്ക് മുകളിൽ	9	47.36	21.05%
ഇല്ല	1	5.26	ഇല്ല 5.26% ദാരിദ്ര്യ രേഖക്ക്
മറുപടിയില്ല	5	26.31	മുകളിൽ 47.36%
ആകെ	19	100	

6.3 മതവിഭാഗം

ആഘാതബാധിത കുടുംബങ്ങൾ ഹിന്ദു, വിഭാഗങ്ങളിൽപ്പെടുന്നു.

(മുകളിൽ കൊടുത്തിരിക്കുന്ന വിവരങ്ങൾ പരിശോധനാവേളയിൽ, ബന്ധപ്പെട്ട കക്ഷി കൾ നൽകിയ വിവരങ്ങളുടെ അടിസ്ഥാനത്തിൽ രേഖപ്പെടുത്തിയിട്ടുള്ളതാണ്. ഇവ തെളിയി ക്കുന്ന അനുബന്ധ രേഖകൾ പരിശോധിക്കേണ്ടതാണ്.)

സാമൂഹ്യാഘാതത്തിന്റെ ലഘുകരണം

7.1 ആഘാതം കുറയ്ക്കുന്നതിനുള്ള സമീപനം

പ്രസ്തുത പദ്ധതിക്ക് വേണ്ടി സ്ഥലം ഏറ്റെടുക്കുമ്പോൾ ഉണ്ടാകുന്ന പ്രത്യാഘാതങ്ങൾ കുറയ്ക്കുന്നതിനുവേണ്ടിയാണ് സാമൂഹ്യ പ്രത്യാഘാത പദ്ധതി നിർവ്വഹണം ആസൂത്രണം തയ്യാറാക്കിയിരിക്കുന്നത് പ്രധാനമായും നഷ്ടപരിഹാരമായി തൃപ്തികരമായ തുക നൽകാനാണ് വ്യക്തികൾ ആവശ്യപ്പെടുന്നത്. ആയതിനാൽ ഏറ്റെടുക്കുന്ന സ്ഥലത്തിനും വസ്തുവകകൾക്കും നൽകേണ്ട വില ആഘാത ബാധിതരുമായി ചേർന്ന് ചർച്ച ചെയ്ത് തീരുമാനിക്കുകയും, സ്ഥലം ഏറ്റെടുക്കുന്നതിന് മുൻപേ ഈ തുക വിതരണം ചെയ്യുക എന്നതുമാണ് പ്രത്യാഘാത ലഘുകരണ നടപടിക്കായി നിർദ്ദേശിക്കുന്നത്.

പ്രകൃതി സൗഹൃദമായ വികസനവും, നഗരത്തിന്റെ ആകമാന നന്മയ്ക്കും വേണ്ടി പദ്ധതി ബാധിതരെ ബോധവൽക്കരിക്കുകയും,പദ്ധതി മൂലം ഉണ്ടാകുന്ന പ്രയോജന ങ്ങൾക്ക് ഭാഗമാക്കാൻ ഉതകുന്ന നടപടികൾ സ്വീകരിക്കുന്നത് പ്രത്യാഘാതത്തെ ലഘൂകരി ക്കാൻ സഹായിക്കും.

7.2 ആഘാതം ഇല്ലാതാക്കുവാനോ ലഘൂകരിക്കുവാനോ നഷ്ടം നികത്തു വാനോ ഉള്ള മാർഗ്ഗങ്ങൾ

ഭൂമി ഏറ്റെടുക്കലിൽ ന്യായമായ നഷ്ടപരിഹാരത്തിനും സുതാര്യതയ്ക്കും പുനര ധിവാസത്തിനും പുനഃസ്ഥാപനത്തിനുമുള്ള അവകാശ നിയമം 2013 (RFCTLARR Act 2013) നിഷ്കർഷിക്കുന്ന പ്രകാരമുള്ള നഷ്ടപരിഹാരം യഥാസമയം നൽകുക.

7.3 മരങ്ങൾക്കും മറ്റ് സ്ഥാവര വസ്തുക്കൾക്കുമുള്ള നഷ്ടപരിഹാരം

ഏറ്റെടുക്കുന്ന ഭൂമിയിലെ മരങ്ങൾക്കും മറ്റ് സ്ഥാവര വസ്തുക്കൾക്കും അർഹമായ നഷ്ടപരിഹാരം പുനരധിവാസ പാക്കേജിൽപ്പെടാൻ ഇടനൽകേണ്ടതാണ്.

7.4 പദ്ധതി നിർദ്ദേശത്തിലെ നടപടികൾ

ബന്ധപ്പെട്ട സമിതി നഷ്ടപരിഹാര വിതരണത്തിനായി ഒരു പ്രത്യേക ബജറ്റ് വക ഇരുത്തുക.

7.5 പ്രത്യാഘാത ലഘുകരണ നടപടികൾ

ക്രമ നമ്പർ	ഉണ്ടാകുന്ന നഷ്ടം	സമീപനം	സാധ്യമായ ലഘുകരണ നടപടികൾ
1.	കൃഷിഭൂമിയുടെയും വരുമാനത്തിന്റെയും നഷ്ടം	നഷ്ടപരിഹാരം	ന്യായമായ നഷ്ടപരിഹാരം
2.	മരങ്ങളുടെ നഷ്ടം	നഷ്ടപരിഹാരവും നിയന്ത്രണവും	മതിയായ നഷ്ടപരിഹാരം നൽകുകയും നഷ്ടപ്പെടുന്നതിന് തുല്യ എണ്ണം മരങ്ങൾ സർക്കാർ ഭൂമിയിലോ, സ്വകാര്യ ഭൂമിയിലോ നട്ടു വളർത്താൻ നടപടി സ്വീകരിക്കുക.
3.	നാണ്യ വിളകളുടെ നഷ്ടം	നഷ്ട പരിഹാരം	മതിയായ നഷ്ടപരിഹാരം
4.	ശബദം, അന്തരീക്ഷ മലിനികരണം, ജലമലിനി കരണം, പൊടി എന്നിവ	നിയന്ത്രണം	പ്രത്യാഘാത ലഘുകരണ നടപടികൾ രൂപരേഖയിൽ ഉൾഷെടുത്തുക
5	ഭൂമി ഏറ്റെടുക്കലിലും നഷ്ടപരിഹാര വിതരണത്തിലും ഉണ്ടാകുന്ന കാലതാമസം	ശരിയായ മേൽനോട്ടവും നിയന്ത്രണവും	ഭൂമി ഏറ്റെടുക്കലിന് മുമ്പ് നഷ്ട പരിഹാരം വിതരണം ചെയ്യുക
6	പദ്ധതി ബാധിതരെ ഭൂമി ഏറ്റെടുക്കൽ നടപടിക്രമങ്ങളിൽ ഉൾഷെടുത്തുക.	നിയന്ത്രണം	നടപടി ക്രമങ്ങളിൽ പദ്ധതി ബാധിതരുടെ പങ്കാളിത്തം ഉറപ്പു വരുത്തുക
7	പരാതി പരിഹാരം	നിയന്ത്രണം	പ്രവർത്തന നിരതമായ പരാതി പരിഹാര കമ്മിറ്റി ജില്ലാ തലത്തിലും പഞ്ചായത്ത് തലത്തിലും പ്രവർത്തിക്കുക.

സാമൂഹ്യ പ്രത്യാഘാത നിർവ്വഹണ പദ്ധതി സ്ഥാപന സംവിധാനം

8.1 സ്ഥാപന സംവിധാനങ്ങളും ചുമതലപ്പെട്ട വ്യക്തികളും

RFCTLARR നിയമം 2013-ൽ നിർവ്വഹിക്കുന്നതിൻ പ്രകാരം സർക്കാർ നിയമിക്കുന്ന അഡ്മിനിസ്ട്രേറ്റർക്ക് ആയിരിക്കും. പദ്ധതി ബാധിത കുടുംബങ്ങൾക്കുള്ള പുനസ്ഥാപന സ്കീം തയ്യാറാക്കുന്നതിന്റെ ഉത്തരവാദിത്വം ഗവൺമെന്റിനെയും പുനരധിവാസത്തിനും പുനസ്ഥാപനത്തിനുമുള്ള കമ്മീഷണറുടെയും മേൽനോട്ടത്തിനും മാർഗ്ഗദർശനത്തിനും നിയന്ത്രണത്തിനും വിധേയമായ പുനരധിവാസത്തിനും പുനസ്ഥാപനത്തിനുള്ള അഡ്മിനി സ്ട്രേറ്റർ തന്റെ കീഴിലുള്ള പ്രോജക്ടിനുവേണ്ടിയുള്ള പുനരധിവാസത്തിനും പുനസ്ഥാപനത്തിനും മാർഗ്വദ്ധികരണത്തിനും നടത്തിപ്പിനും നേൽനോട്ടത്തിനും ഉത്തരവാദി യായിരിക്കുന്നതാണ്.

RFCTLARR നിയമം 2013-ൽ നിർവ്വഹിക്കും പ്രകാരമുള്ള ഉചിതമായ നഷ്ടപരി ഹാരം നൽകുന്നത് വഴി നിർദ്ദിഷ്ട പദ്ധതിയുടെ പ്രത്യാഘാതം ലഘൂകരിക്കാൻ സാധിക്കാ ത്തതാണ്.

ഭൂമി ഏറ്റെടുക്കലിൽ നഷ്ടപരിഹാരത്തിനും സുതാര്യതയ്ക്കും വേണ്ടി കേരള സർക്കാർ രൂപീകരിച്ച നിയമത്തിൽ പറയുന്ന പ്രകാരം ന്യായമായ നഷ്ടപരിഹാരം, പുനര ധിവാസം, പുനസ്ഥാപനം എന്നിവയ്ക്കുവേണ്ടിയുള്ള ജില്ലാതല കമ്മിറ്റിയിൽ ചുവടെ ചേർക്കുന്ന ആളുകളെ ഉൾഷെടുത്തേണ്ടതാണ്.

- ജില്ലാകളക്ടർ
- പുനരധിവാസ പുനസ്ഥാപന അഡ്മിനിസ്ട്രേറ്റർ
- ഭൂമിയേറ്റെടുക്കൽ ഓഫീസർ
- സാമ്പത്തിക ഉദ്യോഗസ്ഥർ
- സാമ്പത്തിക തീരുമാനങ്ങൾ കൈകൊള്ളാൻ അർത്ഥന അധികാരികളുടെ പ്രതിനിധികൾ
- തദ്ദേശ സ്വയംഭരണ വകുഷിന്റെ പ്രതിനിധികൾ

സാമൂഹ്യ പ്രത്യാഘാത ദൂരീകരണ ബഡ്ജറ്റ്

- 9.1 പുനഃസ്ഥാപനത്തിനും പുനരധിവാസത്തിനും വരുന്ന ചിലവ് പദ്ധതിബാധിത പ്രദേശം പുനസ്ഥാപനത്തിനും പുനരധിവാസത്തിനും വരുന്ന ചിലവ്
- 9.2 വാർഷിക ബഡ്ജറ്റും ആസൂത്രണ രേഖയും ബാധകമല്ല

കണക്കാക്കിയിട്ടില്ല.

9.3 സാമ്പത്തിക സ്രോതസ്സ് തരംതിരിച്ച് പദ്ധതി ബാധിത പ്രദേശത്ത് സാമ്പത്തിക സ്രോതസ്സ് തരം തിരിച്ചിട്ടില്ല.

സാമുഹ്യ പ്രത്യാഘാത ദൂരീകരണ പദ്ധതി– മേൽനോട്ടവും മൂല്യനിർണ്ണയവും

10.1 മേൽനോട്ടവും മൂല്യനിർണ്ണയവും - പ്രധാന സൂചികകൾ

- ഭൂവുടമകളുടെ ജില്ലാതല പർച്ചേസിംഗ് കമ്മിറ്റി മീറ്റിംഗിൽ ഉള്ള പങ്കാളിത്തം
- എത്ര ഭൂവുടമകളിൽ നിന്ന് നേരിട്ട് ഭൂമി വാങ്ങാൻ സാധിച്ചു
- നഷ്ടപരിഹാരം കണക്കാക്കുവാൻ ഉപയോഗിച്ച മാനദണ്ഡങ്ങൾ
- തടസ്സപ്പെട്ട പ്രവേശന മാർഗ്ഗങ്ങളുടെ പുനസ്ഥാപനം
- പരാതി പരിഹാര സമിതിയുടെ രൂപീകരണം
- പുനരധിവാസത്തിനും പുനസ്ഥാപനത്തിനും വേണ്ടി വരുന്ന സമയം
- 10.2 റിപ്പോർട്ടിംഗ് രീതിയും മേൽനോട്ടവും കർത്തവ്യങ്ങളും ബാധകമല്ല
- 10.3 സ്വതന്ത്ര മൂല്യനിർണ്ണയം-രൂപരേഖ

ബാധകമല്ല

അദ്ധ്യായം -11

നേട്ടങ്ങളും കോട്ടങ്ങളും അപഗ്രഥനം ഭൂമി ഏറ്റെടുക്കൽ സംബന്ധിക്കുന്ന നിർദ്ദേശം

11.1. അന്തിമ ഉപസംഹാരം ജനകീയ ലക്ഷ്യങ്ങളുടെ വിലയിരുത്തൽ

തൃശ്ശൂർ ജില്ലയിൽ, തലപ്പിള്ളി താലൂക്കിൽ, കൊണ്ടാഴി, കണിയാർക്കോട് വില്ലേജിൽ ഉൾപ്പെട്ട 1.6069 ഹെക്ടർ സ്ഥലമാണ് കൊണ്ടാഴി കുത്താമ്പുള്ളി പാലം & അനുബന്ധ റോഡ് നിർമ്മാണത്തിനുവേണ്ടി ഏറ്റെടുക്കുവാൻ തീരുമാനിച്ചിരിക്കുന്നത്.

തിരുവില്വാമല - കൊണ്ടാഴി പഞ്ചായത്തുകളെ തമ്മിൽ ബന്ധിപ്പിക്കുന്ന കൊണ്ടാഴി കുത്താമ്പുള്ളി പാലം & അനുബന്ധ റോഡ് പദ്ധതി നാടിന് ഏറെ ഉപകാരപ്രദമായ ഒന്നാണ്. യാത്രക്കാർക്കും കാൽനട യാത്രക്കാർക്കും ഉണ്ടാകുന്ന ബുദ്ധിമുട്ട്, ആശുപത്രി, വിദ്യാ ഭ്യാസ സ്ഥാപനങ്ങൾ, ആരാധനാലയങ്ങൾ എന്നിവിടങ്ങളിലേക്ക് കൃത്യസമയത്ത് ആളു കൾക്ക് എത്തിച്ചേരാൻ കഴിയാതെ വരുന്നത്, അടിയന്തിരഘട്ടങ്ങളിൽ ആമ്പുലൻസ്, ഫയർ ഫോഴ്സ് തുടങ്ങിയവയുടെ സേവനം യഥാസമയം നൽകുവാനുള്ള ബുദ്ധിമുട്ട് എന്നി വയ്ക്ക് ഒരു വലിയ പരിഹാരമാണ് നിർദ്ദിഷ്ട പദ്ധതി.

കൊണ്ടാഴി കുത്താമ്പുള്ളി പാലം & അനുബന്ധ റോഡ് പൂർത്തിയാകുന്നതോടെ പ്രദേശത്തെ വിനോദസഞ്ചാരം, കൃഷി, ചെറുകിട വ്യവസായം എന്നീ മേഖലകൾക്ക് വമ്പിച്ച പിൻതുണ ലഭ്യമാകുകയും, ചുറ്റുപാടുമുള്ള ഗ്രാമങ്ങളുടെ സാമ്പത്തിക വളർച്ചയ്ക്ക് വളരെ സംഭാവന ചെയ്യുകയും, തദ്ദേശീയർക്ക് തൊഴിലവസരങ്ങൾ തുറന്ന് കൊടുക്കുകയും ചെയ്യും. പദ്ധതി യാഥാർത്ഥ്യമാക്കുന്നതിലൂടെ ഇതര സ്ഥലങ്ങളിലേക്കുമുള്ള യാത്രാസൗകര്യം മെച്ചപ്പെടുകയും യാത്ര എളുഷത്തിലാക്കുന്നതിനും സമയ ദൈർഘ്യം കുറയ്ക്കുന്നതിനും നിർദ്ദിഷ്ട പദ്ധതി അനിവാര്യമാണെന്നാണ് പൊതുജന അഭിപ്രായത്തിലൂടെയും, സാമൂഹ്യ പ്രത്യാഘാത വിലയിരുത്തൽ പഠനത്തിലൂടെ വെളിവാക്കപ്പെടുന്നത്.

നിർദ്ദിഷ്ട പദ്ധതിക്കായി ഏറ്റെടുക്കേണ്ട ഭൂമി സ്വകാര്യ ഉടമസ്ഥതയിലുള്ളതും 2013-ലെ നിയമങ്ങൾക്കും ചട്ടങ്ങൾക്കും വിധേയമായി നഷ്ടപരിഹാരം നൽകി ഏറ്റെടു ക്കുന്നതിലുള്ള നടപടികൾ സ്വീകരിക്കാവുന്നതുമാണ്. കൊണ്ടാഴി കുത്താമ്പുള്ളി പാലം അനുബന്ധ റോഡിന്റെ അഭാവം നിമിത്തം ദൈനംദിനം കഷ്ടതയനുഭവിക്കുന്ന വാഹന യാത്രക്കാർ പ്രദേശവാസികൾ എന്നിവരെല്ലാം ഈ വികസന പദ്ധതി അത്യാന്താപേക്ഷിതമാണെന്ന് കരുതുന്നവരാണ്. ഈ നിർമ്മാണ പദ്ധതിക്കായി ന്യായമായ വില ലഭ്യമാക്കി ഭൂമി വിട്ട് നൽകുന്നതിന് സമ്മതമുള്ളവരുമാണ്.

11.2 പ്രത്യാഘാതങ്ങളുടെ സ്വഭാവവും തീവ്രതയും

പദ്ധതി ബാധിത പ്രദേശത്ത് ഫലദായക വൃക്ഷങ്ങളുള്ള ഭൂമിയും, ചീരക്കുഴി ഇറിഗേഷ നിൽ ഉൾപ്പെട്ട സ്ഥലവും ഉൾപ്പെടുന്നു. ചീരക്കുഴി ഇറിഗേഷനിൽ ഉൾപ്പെട്ട സ്ഥലത്ത് 800 സ്ക്വയർ മീറ്ററിൽ, താമസമുള്ള കെട്ടിടവും അതിൽ തന്നെ ഉൾപ്പെട്ട ഹോട്ടൽ, ഷീറ്റ് മേഞ്ഞ ചെറിയ മുറി, സ്റ്റോർ റും എന്നിവ ഉൾപ്പെടുന്നു. സർവ്വേ നമ്പർ 6/1 ൽപ്പെട്ട 0.0037 ഹെക്ടർ ഭൂമി പട്ടയഭൂമി ആണെങ്കിലും കനാൽ റോഡിനോട് ചേർന്ന് കിടക്കുന്നതും നാളത് വഴി യായി ഉപയോഗിച്ച് വരുന്നതുമാണ്. അവകാശികൾ ഉള്ളതായി അന്വേഷണത്തിൽ അറിയാൻ കഴിഞ്ഞിട്ടില്ല.

വിവിധങ്ങളായ സാമൂഹ്യ നേട്ടങ്ങൾക്കും പദ്ധതി വഴി തെളിക്കുന്നു. യാത്രയുടെ സമയദൈർഘ്യം കുറയ്ക്കൽ, വാഹനങ്ങളുടെ തിരക്ക് മൂലം ഉണ്ടാകുന്ന അപകടങ്ങൾ കുറയ്ക്കൽ തുടങ്ങിയവ ഇതിൽപ്പെടുന്നു. ഇതൊരു പൊതുവികസന പ്രവർത്തനത്തിനായതി നാൽ വ്യക്തികൾ സ്ഥലം വിട്ടുനൽകേണ്ടതായി വരുന്നു. ഏതൊരു പൊതുവികസന പ്രവർത്തനത്തിനായും സ്ഥലം ഏറ്റെടുക്കുമ്പോൾ പല വ്യക്തികളെയും പ്രതികൂലമായി ബാധിക്കാറുണ്ട്. ഇത്തരത്തിലുള്ള വികസന പ്രവർത്തനത്തിനായി പ്രതികൂല സാഹചര്യങ്ങളിലൂടെ കടന്ന് പോകേണ്ടിവരികയും പ്രത്യാഘാതങ്ങൾ അനുഭവിക്കേണ്ടിവരികയും ചെയ്യു ന്നവരുടെ താൽപര്യങ്ങൾ സംരക്ഷിക്കുന്നതിനായി ഉയർന്ന് വന്നിട്ടുള്ള സംവിധാനങ്ങളിൽ ഒന്നാണ് ഭൂമി ഏറ്റെടുക്കലിൽ ന്യായമായ നഷ്ടപരിഹാരത്തിനുംസുതാര്യതയ്ക്കും പുനര ധിവാസത്തിനും പുന:സ്ഥാപനത്തിനുമുള്ള അവകാശ നിയമം 2013 നിഷ്കർഷിച്ചിരിക്കുന്നു. ഇന്ത്യൻ വികസന പ്രവർത്തനങ്ങളുടെ ഭാഗമായി ഭൂമി ഏറ്റെടുക്കൽ നടക്കുമ്പോൾ അതിലെ പൊതുതാൽപര്യവും സാമൂഹിക ആഘാതവും നിർണ്ണയിക്കണം എന്ന് ഈ നിയമത്തിലെ വകുഷ് 4 നിഷ്കർഷിക്കുന്നു.

ശുപാർശ

 ചെലവുകൾക്കതീതമായ പദ്ധതി നേട്ടങ്ങൾ കണക്കിലെടുത്ത് പ്രത്യാഘാത ബാധിത കുടുംബങ്ങൾക്ക് മതിയായ നഷ്ടപരിഹാരം നൽകി പദ്ധതി നടപ്പിലാക്കേണ്ടതാണ്.

സംഗ്രഹം

ഗ്രാമങ്ങളുടെ ഗതാഗതവും യാത്രാക്ലേശവും സംബന്ധിച്ചിടത്തോളം, കൊണ്ടാഴി കുത്താമ്പുള്ളി പാലം & അനുബന്ധ റോഡ് പദ്ധതി ഒരു നാഴികക്കല്ലാണ്. നിർദ്ദിഷ്ട പദ്ധതിയ്ക്കാവശ്യമായത് 1.6069 ഹെക്ടർ സ്ഥലമാണ്. RFCTLARR നിയമം 2013 അനുസ രിച്ച് പ്രശ്നബാധിതർക്ക് ന്യായമായ നഷ്ടപരിഹാരം ലഭിക്കുവാൻ ഈ പഠനം സഹായകര മാണ്.

പദ്ധതിയുടെ സാക്ഷാത്ക്കാരത്തിനായി, നിരവധി ആളുകൾക്ക് സ്വന്തം വസ്തുവക കൾ ത്യജിക്കേണ്ടതായിട്ടുണ്ട്. പദ്ധതിക്കുവേണ്ടിയുള്ള സ്ഥലമേറ്റെടുക്കലിൽ ഭൂമിയും ചീര ക്കുഴി ഇറിഗേഷനിൽ ഉൾപ്പെട്ട സ്ഥലവും ഉൾപ്പെടുന്നു. ചീരക്കുഴി ഇറിഗേഷനിൽ ഉൾപ്പെട്ട സ്ഥല 800 സ്ക്വയർ മീറ്ററിൽ താമസിക്കുന്ന കെട്ടിടവും അതിൽ ഹോട്ടലും ഉൾപ്പെടുന്നു. സ്വകാര്യ വ്യക്തികളുടെ ഫലദായക വൃക്ഷങ്ങൾ, തുടങ്ങിയവ നഷ്ടപ്പെടേണ്ടതായിട്ടുണ്ട്. എന്നാൽ പദ്ധതി വരുന്നത് ഒരുപാട് ജനങ്ങൾക്ക് ഉപകാരപ്പെടുന്നതാണ്. ദൂരക്കുറവ് യാഥാർത്മ്യമാകുന്നത് പോലെ സമയലാഭവും ഉണ്ടാകുന്നതാണ്.

തദ്ദേശീയർക്ക് നഷ്ടപരിഹാരാവകാശ നിയമം 2013 പ്രകാരം ന്യായമായ നഷ്ടപരി ഹാരം ലഭിക്കേണ്ടത് ആവശ്യമാണ്. ഇതിലേക്കായി, പഠനസംഘം പ്രദേശത്തെ സാമൂഹ്യാ ഘാതം പഠിക്കുകയും, ആഘാത ലഘൂകരണ നടപടികൾ റിഷോർട്ടിൽ ഉൾക്കൊള്ളിച്ചിട്ടുമുണ്ട്.

പദ്ധതിയുടെ ഗുണകരമായ വശം പരിശോധിക്കുകയാണെങ്കിൽ കൊണ്ടാഴി കുത്താമ്പുള്ളി പാലം അനുബന്ധ റോഡ് പദ്ധതിക്ക് സ്ഥലമേറ്റെടുക്കൽ അത്യന്താപേക്ഷിത മാണ്. ഏറ്റെടുക്കലുമായി ബന്ധപ്പെട്ട സ്ഥലത്തിന്റേയും വസ്തുകകളുടേയും നഷ്ടം പരിഹ രിക്കാനാവശ്യമായ വകുഷുകൾ നഷ്ടപരിഹാരാവകാശനിയമം 2013-ൽ വേണ്ടുവോളം അട ങ്ങിയിട്ടുണ്ട്.

നന്ദി, കടപ്പാട്

പദ്ധതി പ്രദേശത്തെ ജനങ്ങളുടെയും വിവിധ സംഘടനകളുടെയും സഹായമില്ലായി രുന്നെങ്കിൽ, ഈ SIA പഠനം സാധ്യമാകുകയില്ലായിരുന്നു. യൂത്ത് സോഷ്യൽ സർവ്വീസ് ഓർഗനൈസേഷനെ ഈ ചുമതല ഏൽപ്പിച്ചതിന്, ആദ്യമായി റവന്യൂ വകുപ്പിനോടുള്ള കട പ്പാട് രേഖപ്പെടുത്തട്ടെ. ഈ പഠനം വിജയകരമായി പൂർത്തിയാക്കാൻ അവസരോചിതമായ മാർഗ്ഗ നിർദ്ദേശങ്ങൾ നൽകിയ ബഹു. തൃശ്ശൂർ ജില്ലാ കളക്ടറോടും എല്ലാ ഉദ്യോഗസ്ഥരോ ടുമുള്ള നന്ദിയും അവരോടുള്ള കടപ്പാടും രേഖപ്പെടുത്തുന്നു.

സ്ഥലമേറ്റെടുക്കൽ സംബന്ധിച്ച വിവരങ്ങൾ ശേഖരിക്കാൻ സഹായിച്ച സ്പെഷ്യൽ തഹസീൽ ദാരോടും എല്ലാ ഉദ്യോഗസ്ഥരോടുമുള്ള കൃതജ്ഞതയും പ്രകാശിഷിക്കുന്നു. പഠ നപൂർത്തീകരണത്തിന് ഉദാരമായ സേവനങ്ങൾ കാഴ്ചവച്ച പൊതുമരാമത്ത് (പാലങ്ങൾ), എറണാകുളത്തെ ഉദ്യോഗസ്ഥവൃന്ദത്തെയും നന്ദിപൂർവ്വം സ്മരിക്കുന്നു.

കൊണ്ടാഴി, തിരുവില്വാമല എന്നീ പഞ്ചായത്തിലെ ഉദ്യോഗസ്ഥവൃന്ദത്തോടും, കൊണ്ടാഴി, കണിയാർക്കോട് എന്നീ വില്ലേജുകളിലെ ഉദ്യോഗസ്ഥർ, പദ്ധതി പ്രദേശത്തെ ജന ങ്ങൾ എന്നിവരോടും, അവരുടെ സഹായത്തിനും സഹകരണത്തിനും ഞങ്ങൾ നന്ദി അർഷിക്കുന്നു.

ഓരോ കാൽവയ്ഷിലും മാർഗ്ഗനിർദ്ദേശം നൽകി സഹായിച്ച പദ്ധതിയുടെ നെടും തൂൺ ആയ യൂത്ത് സോഷ്യൽ സർവ്വീസ് ഓർഗനൈസേഷന്റെ എക്സിക്യൂട്ടീവ് ഡയറക്ട റേയും ഇവിടെ ഞങ്ങൾ കൃതജ്ഞതാപൂർവ്വം സ്മരിക്കട്ടെ! പ്രസ്തുത വ്യക്തികളുടെ മഹനി യമായ പിന്തുണയില്ലായിരുന്നുവെങ്കിൽ ഈ പഠനപദ്ധതി വിജയകരമായി പര്യവസാനിക്കു കയില്ലായിരുന്നു.

അനുബന്ധങ്ങൾ

അനുബന്ധം 1 (a)

ഗസറ്റ് വിജ്ഞാപനം

© കേരള സർക്കാർ Government of Kerala 2020



Regn.No. KERBIL/2012/45073 dated 05-09-2012 with RNI Reg No.KI/TV(N)/634/2018-20

കേരള ഗസറ്റ് KERALA GAZETTE

അസാധാരണം

EXTRAORDINARY

ആധികാരികമായി പ്രസിദ്ധപ്പെടുത്തുന്നത് PUBLISHED BY AUTHORITY

No. Thiruvananthapuram, Wednesday

Pol. IX

തിരുവനന്തപുരം, 2020 മാർച്ച് 04
04th March 2020
1195 കുറെ 20
20th Kumbham 1195
1941 ഫാൽഗുനം 14
14th Phalguna 1941

ഫോറം നമ്പർ 4 (ചട്ടം 11(3) കാണക വിജ്ഞാപനം

DCTSR/3502/2018-E4

തിയ്യതി: 22/02/2020

കേരള സർക്കാർ 09.12.2015ലെ 2753-ാം നമ്പർ കേരള അസാധാരണ ഗസറ്റിൽ പരസ്യപ്പെടുത്തിയ 04.12.2015ലെ സ.ഉ.(സാധാരണ) നമ്പർ 649/2015/റവ വിജ്ഞാപന പ്രകാരം 2013ലെ ഭൂമി ഏറ്റെടുക്കലിനെ ന്യായമായ നഷ്ടപരിഹാരത്തിനും, സുകാര്യതയ്ക്കും പുനരധിവാസത്തിനും പുന:സ്ഥാപനത്തിനുമുളള അവകാശ ആക്ട് (2013ലെ കേന്ദ്ര ആക്ട്, 30) പ്രകാരമുളള കളക്ടറുടെ ചുമതലകൾ നിർവ്വഹിക്കുവാൻ എൽ.എ. (ജനറൽ) തൃശ്ശൂർ സ്പെഷ്യൽ തഹസിൽദാരെ നിയമിച്ചിരിക്കുന്നതിനാലും,

This is a digitally signed Gazette. Authenticity may be verified through https://compose.kerala.gov.in/



ഇതോടൊപ്പുമുള്ള പട്ടികയിൽ വിവരിച്ചിട്ടുള്ള ഭൂമി ഒരു പൊതു ആവശ്യത്തിന്,അതായത് തൃശ്ശൂർ ജില്ല, തലപ്പിളളി താലൂക്ക്, കൊണ്ടാഴി, കണിയാർകോട് വില്ലേജുകളിൽ കൊണ്ടാഴി – കുത്താമ്പുളളി അനുബന്ധ റോഡ് നിർമ്മാണത്തിനും വേണ്ടി ആവശ്യമുണ്ടെന്നൊ ആവശ്യമുണ്ടായേക്കാമെന്നോ ജില്ല കളകൂർക്ക് ബോധ്യമാകുന്നതിനാലും,

2013ലെ ഭൂമി ഏറ്റെടുക്കലിൽ ന്യായമായ നഷ്ടപരിഹാരത്തിനും, സുതാര്യതയ്ക്കും, പുനരധിവാസത്തിനും, പുന:സ്ഥാപനത്തിനുമുള്ള അവകാശ ആക്ട് (2013 കേന്ദ്ര ആക്ട് 30) 4-ാം വകുപ്പ് (1)-ാം ഉപവകുപ്പിലെ വൃവസ്ഥകൾക്കനുന്നുതമായി ജില്ലാ കളക്ടർ താഴെ പട്ടികയിൽ പറയുന്ന സ്ഥലത്ത് ഒരു സാമൂഹ്യ പ്രത്യാഘാത വിലയിരുത്തൽ പഠനം നടത്തുന്നതിന് തീരുമാനിച്ചിരിക്കുന്നതിനാൽ,

ഇപ്പോൾ തന്മുലം ജില്ലാതല സാമൂഹ്യ പ്രത്യാഘാത വിലയിരുത്തൽ യൂണിറ്റായ എക്സിക്യൂട്ടീവ് ഡയറക്ടർ, YSSO (യൂത്ത് സോഷ്യൽ സർവ്വീസ് ഓർഗണൈസേഷൻ) സോഷ്യൽ സർവ്വീസ് സെന്റർ എം.എ. കോളേജ്, പി.ഒ. കോതമംഗലം, എറണാകളം എന്ന സ്ഥാപനത്തെ നിയമം അന്ശാസിക്കുന്ന രീതിയിലുള്ള സാമൂഹിക പ്രത്യാഘാത പഠനം നടത്തുന്നതിനും, സാമൂഹിക പ്രത്യാഘാത നിർവ്വഹണ പദ്ധതി തയ്യാറാക്കുന്നതിനും ചുമതലപ്പെടുത്തിയിരിക്കുന്നു. ഈ പ്രക്രിയ രണ്ട് മാസത്തിനകം പൂർത്തിയാക്കേണ്ടതാണ്. ഒരു കാരണവശാലും 6 മാസത്തിനകം കൂടുവാൻ പാടുള്ളതല്ല.

പട്ടിക

താലൂക്ക്: തലപ്പിളളി വില്ലേജ്: കൊണ്ടാഴി, കണിയാർകോട് ജില്ല: തൃശൂർ

(ഏകദേശ വിസ്തീർണ്ണമാണ് നല്ലിയിരിക്കുന്നത്)

ക്രമ	വിപ്ലേജ്	റീസർവ്വേ നം. / സബ് ഡിവിഷൻ നം.	വിവരണം	വിസ്ത്വീർണ്ണം (ഹെകൂറിൽ)			
1	കൊണ്ടാഴി	6/1	പറമ്പ്	0.0037			
	Name of the State	10/1	പറമ്പ്	0.0667			
2	കൊണ്ടാഴി	18/1	090000000000000000000000000000000000000	0.0000	N. SINIS		
3	കൊണ്ടാഴി	18/4	പറമ്പ്	0.0398			
4	കൊണ്ടാഴി	18/5	പറമ്പ്	0.0011			
4				0,1186			
5	കൊണ്ടാഴി	20/1	പറമ്പ്				
6	കൊണ്ടാഴി	20/2	പറമ്പ്	0.0337			
	കൊണ്ടാഴി	20/5	പറമ്പ്	0.1285			
7	6)00006115091				0.3921		
		ആരെ	ъ		0.0027		

This is a digitally signed Gazette.

Authenticity may be verified through https://compose.kerala.gov.in/



	6 1				1,6069
	-11		ആകെ	4	1.2148
23	കണിയാർകോട് 176/1 പുരയിടം 0.		0.2390		
22	കണിയാർകോട്	175	പുരയിടം	0.1930	
21	കണിയാർകോട്	35/5	പുരയിടം	0.0730	
20	കണിയാർകോട്	35/4	പുരയിടം	0.0280	
19	കണിയാർകോട്	35/3	പുരയിടം	0.0560	
18	കണിയാർകോട്	* 33/1	നിലം	0.0115	
17	കണിയാർകോട്	32/6	പുരയിടം	0.0230	
16	കണിയാർകോട്	32/5	പുരയിടം	0.0065	
15	കണിയാർകോട്	32/4	പുരയിടം	0.0346	
14	കണിയാർകോട്	32/2	പുരയിടം	0.0249	
13	കണിയാർകോട്	31/4	പുരയിട്ടം	0.0200	-
2	കണിയാർകോട്	30/1	നിലം	0.1130	
11	കണിയാർകോട്	29/1	നിലം	0.0888	
0	കണിയാർകോട്	27/2	പുരയിടം	. 0.0998	
3	കണിയാർകോട്	27/1	പുരയിടം	0.0340	-
3	കണിയാർകോട്	26/3			

ജില്ലാ കളകൂർ, തൃശ്ശൂർ

PUBLISHED BY THE SUPERINTENDENT OF GOVERNMENT PRESS AT THE GOVERNMENT CENTRAL PRESS, THIRUVANANTHAPURAM, 2020

This is a digitally signed Gazette.

Authenticity may be verified through https://compose.kerala.gov.in/




Digitally signed by PRADEEP.V.S Date:2020.03.04 02:58:30 +05:30

അനുബന്ധം 1 (b) ഡ്രാഫ്റ്റ് പബ്ലിഷിംഗ് കോഷി

സാക്ഷ്യപത്രം

കൊണ്ടാഴി കുത്താമ്പുള്ളി പാലം അനുബന്ധ റോഡ്പദ്ധതിയുടെ നിർമ്മാണ വുമായി ഭൂമി ഏറ്റെടുക്കുന്നതുമായി ബന്ധപ്പെട്ട് കേരളാ ഗസറ്റ് വിജ്ഞാപനം DCTSR/3502/2018-E4, Dt-22/02/2020 അടിസ്ഥാനമാക്കിയുള്ള സാമ്യൂഹ്യപ്രത്യാഘാത പഠനത്തിന്റെ കരട് രേഖട് /6/2020 ഈ ഓഫീസിന്റെ നോട്ടീസ് ബോർഡിൽ പ്രസിദ്ധീക രിച്ചിട്ടുള്ളതായി സാക്ഷ്യപ്പെടുത്തുന്നു.



കൊണ്ടാഴി കുത്താമ്പുള്ളി പാലം അനുബന്ധ റോഡ്പദ്ധതിയുടെ നിർമ്മാണ വുമായി ഭൂമി ഏറ്റെടുക്കുന്നതുമായി ബന്ധപ്പെട്ട് കേരളാ ഗസറ്റ് വിജ്ഞാപനം DCTSR/3502/2018-E4, Dt-22/02/2020 അടിസ്ഥാനമാക്കിയുള്ള സാമ്യൂഹ്യപ്രത്യാഘാത പഠനത്തിന്റെ കരട് രേഖ /2020 ഈ ഓഫീസിന്റെ നോട്ടീസ് ബോർഡിൽ പ്രസിദ്ധീക രിച്ചിട്ടുള്ളതായി സാക്ഷ്യഷെടുത്തുന്നു.





BFCRETARY
Removery Grams Panchayat, P.O. Kendazily
Thrissur Bist Pin - 679106
Phone - 94884 - 288230
Email - kendeshi@mail.com

കൊണ്ടാഴി കുത്താമ്പുള്ളി പാലം അനുബന്ധ റോഡ്പദ്ധതിയുടെ നിർമ്മാണ വുമായി ഭൂമി ഏറ്റെടുക്കുന്നതുമായി ബന്ധപ്പെട്ട് കേരളാ ഗസറ്റ് വിജ്ഞാപനം DCTSR/3502/2018-E4, Dt-22/02/2020 അടിസ്ഥാനമാക്കിയുള്ള സാമൂഹ്യപ്രത്യാഘാത പഠനത്തിന്റെ കരട് രേഖ*് 3* /06/2020 ഈ ഓഫീസിന്റെ നോട്ടീസ് ബോർഡിൽ പ്രസി

എന്ന്.

ASSISTANT ENGINEER
P.W.D. BRIDGES SECTION
THRISSUR-20

കൊണ്ടാഴി കുത്താമ്പുള്ളി പാലം അനുബന്ധ റോഡ്പദ്ധതിയുടെ നിർമ്മാണ വുമായി ഭൂമി ഏറ്റെടുക്കുന്നതുമായി ബന്ധപ്പെട്ട് കേരളാ ഗസറ്റ് വിജ്ഞാപനം DCTSR/3502/2018-E4, Dt-22/02/2020 അടിസ്ഥാനമാക്കിയുള്ള സാമുഹ്യപ്രത്യാഘാത പഠനത്തിന്റെ കരട് രേഖ /2020 ഈ ഓഫീസിന്റെ നോട്ടീസ് ബോർഡിൽ പ്രസിദ്ധീക രിച്ചിട്ടുള്ളതായി സാക്ഷ്യപ്പെടുത്തുന്നു.



കൊണ്ടാഴി കുത്താമ്പുള്ളി പാലം അനുബന്ധ റോഡ്പദ്ധതിയുടെ നിർമ്മാണ വുമായി ഭൂമി ഏറ്റെടുക്കുന്നതുമായി ബന്ധപ്പെട്ട് കേരളാ ഗസറ്റ് വിജ്ഞാപനം DCTSR/3502/2018-E4, Dt-22/02/2020 അടിസ്ഥാനമാക്കിയുള്ള സാമുഹ്യപ്രത്യാഘാത പഠനത്തിന്റെ കരട് രേഖ /2020 ഈ ഓഫീസിന്റെ നോട്ടീസ് ബോർഡിൽ പ്രസിദ്ധീക രിച്ചിട്ടുള്ളതായി സാക്ഷ്യപ്പെടുത്തുന്നു.

Sonmya IS



അനുബന്ധം 2 അഭിമുഖ പ്രശ്നോത്തരി

കൊണ്ടാഴി കുത്താമ്പുള്ളി പാലം & അനുബന്ധ റോഡ് സാമൂഹ്യ പ്രത്യാഘാത വിലയിരുത്തൽ പഠനത്തിനുവേണ്ടിയുള്ള സാമൂഹ്യ സാമ്പത്തിക സർവ്വേ

SIA സൂചന നമ്പർ	
അഭിമുഖം നടത്തിയ വ്യക്തിയുടെ പേര്	
സർവ്വെ നടത്തിയ തീയതി	
സൂപ്പർവൈസറുടെ പേര്	
വിവരങ്ങൾ കമ്പ്യൂട്ടറിൽ രേഖപ്പെടുത്തിയ വ്യക്തിയുടെ പേര്	
വിവരങ്ങൾ കമ്പ്യൂട്ടറിൽ രേഖപ്പെടുത്തിയ തീയതി വിവരങ്ങൾ വിശകലനം ചെയ്ത വ്യക്തിയുടെ പേരും തീയതിയും	
വിവരദാതാവിന്റെ പേര്	
ആഘാതബാധിതനായ വ്യക്തിയുടെ പേര് (മുകളിൽ രേഖപ്പെടുത്തിയതിൽ നിന്നും വ്യത്യസ്തമാണെങ്കിൽ)	
വിലാസം പിൻ കോഡ് ഉൾപ്പെടെ (പദ്ധതി ബാധിത പ്രദേശത്ത് കൃത്യമായി എവിടെ നിന്ന് രേഖപ്പെടുത്തുക)	
ബന്ധപ്പെടുവാനുള്ള ഫോൺ നമ്പർ	
ബന്ധപ്പെടുവാനുള്ള മൊബൈൽ നമ്പർ	
ഐഡന്റിറ്റി കാർഡ് വിവരങ്ങൾ (ഏതെങ്കിലും ഒന്ന്)	
ആധാർ നമ്പർ	
റേഷൻ കാർഡ് നമ്പർ	
പാസ്പോർട്ട് നമ്പർ	
ഇലക്ഷൻ ഐഡി നമ്പർ	

Q. 1. തിരിച്ചറിയൽ	നഗരം/പട്ടണം പ്രദേശം/സ്ഥലം ഡിവിഷൻ/വാർഡ് നമ്പർ	
	ഡിവിഷൻ/വാർഡ് നമ്പർ	

Q.2 വിവരദാതാവ്	ഉടമ	ഉടമയുടെ പ്രതിനിധി	
Q.3വിവരദാതാവിന്റെ പേരും വിലാസവും	ഉടമ	ഉടമയുടെ പ്രതിനിധി	

വസ്തുവിന്റെ വിവരങ്ങൾ

Q.4 വസ്തുവിന്റെ തരം

തുറസ്സായ ഭൂമി	നിലം	നിലംനികർത്ത പുരയിടം	
0 (10		Ŭ	

Q.5 വസ്തുവിന്റെ ഉപയോഗം

തുറസ്സായ ഭൂമി		കൃഷിക്കുപയോഗ ക്കുന്ന ചതുപ്പുനി		മറ്റുള്ളവ (വ്യക്തമാക്കുക)	
ഉടമയുടെ രേ	ത്തിൽ രേഖപ്പെ പര് (ആധാരത്ത ടയും പേരെഴുര	റിലുള്ള എല്ലാ			
	പ്പെടുവാനുള്ള വ റാഡ് സഹിതം	വിലാസം			
b) ബന്ധ	പ്പടുവാനുള്ള േ	ഫാൺ നമ്പർ			
c) കുടുംബ	ധനാഥനുമായു ള	ള ബന്ധം			
d) വസ്തു	കൈവശമായിര	മിക്കുന്നത്	പരമ്പരാഗതമ	മായ്	
			വിലയ്ക്ക് വാ	രങ്ങിയത്	
			കടന്നുകയറി	യത്	
			മറ്റുള്ളവ (വൃ	ക്തമാക്കുക)	
	കൈവശമായ ദശ കലയളവ്)	തീയതി			

ന്മേൽ ന	ടത്തിയിട്ടുള്ള			٠ ١								
Q. 7 സ്ഥലത്തിന്റെ വിവരങ്ങൾ												
a) സർവ്വെ നമ്പ	ൽ (നിർബന്ധ)၀)										
b) ആകെ വ്യാഹ	<u>ച്</u> തി (ഹെക്ട	റിൽ)										
	•	ഭാഗ	ത്തിനെ	Ŕ								
ഒന്നിലധികം ഭൂ	മിയുണ്ടെങ്കിര	ൻ കൂട	ടുതൽ	പേപ്പർ	ഉപ	യാഗിക്ക	റുക.					
ആഘാതം												
Q. 8 ആഘാത	ത്തിന്റെ വ്യാഹ	പ്തി			പൂര്	പൂർണ്ണമായും ഭാഗികമായും						
			_		കഴ്	കഴിയും ഇല്ല						
റേഷൻ കാർഡ്	ിന്റെ വിവരങ്ങ	3ൾ										
Q. 10 താങ്കൾ& ഉണ്ടോ	ക് റേഷൻകാ	ർഡ്	ഉണ്ട്			ഇല്ല				ഉണ്ടെങ്കിൽ നമ്പർ		കാർഡ്
Q. 11 റേഷൻ a	കാർഡിന്റെ ത	000				എ.പി. എൽ				എ.എ.വൈ	l	
പൊതുവായ വ്	ിവരങ്ങൾ								1			
Q. 12 കുടുംബ	ളുടെ വിവരങ്ങൾ 7 സ്ഥലത്തിന്റെ വിവരങ്ങൾ സർവ്വെ നമ്പർ (നിർബന്ധം) ആകെ വ്യാപ്തി (ഹെക്ടറിൽ) ആഘാതബാധിതമാകുന്ന ഭാഗത്തിന്റെ ദവ് (ഹെക്ടറിൽ) നിലധികം ഭൂമിയുണ്ടെങ്കിൽ കൂടുതൽ പേ ഘാതം 8 ആഘാതത്തിന്റെ വ്യാപ്തി 9 പദ്ധതി നിലവിൽ വന്നതിനുശേശ്തു പുനരുപയോഗിക്കുവാൻ കഴിയുമോ ലൻ കാർഡിന്റെ വിവരങ്ങൾ 10 താങ്കൾക്ക് റേഷൻകാർഡ് ഉണ്ട് ന്ദാം 11 റേഷൻ കാർഡിന്റെ തരം ബി.പി. എൽ വാതുവായ വിവരങ്ങൾ 12 കുടുംബാംഗങ്ങളുടെ എണ്ണം						പ	ുരുഷ	ൻ	സ്ത്രീ		
							•			•		
കുടുംബ സംവിധാനം				അണു	കുടു	ഠബം			ഏം	കവൃക്തി		

കുടുംബാംഗങ്ങളുടെ വിവരങ്ങൾ

ക്രമന മ്പർ	പേര്	കുടും പ്രായം ലിംഗം വൈവാഹിക ബനാ ഥനുമാ യുള്ള ബന്ധം				ദിദ്യാ ഗ്രാസം	eg	ദാലി	മാന രു മാന		സ്ഥാര യായ അസു ഖങ്ങൾ	3			
							പഠനം പൂർത യായം	തി	പഠന തുടര ന്നത്		·		<u>, </u>		
															_
Q. 13 a	മതം	ഹിന്ദു		nglo		ക്രിസ് മറ്റി	ത്യൻ		ജെയ		2		† '`-	ള്ളവ	_
	Q.14 പട്ടിക പട്ടിക സാമൂഹ്യവി ജാതി വർഗ്ഗം							l പൊതുവിഭാഗം ന്നോക്ക ഭാഗം				മറ്റു	ള്ളവ		
Q. 15 ആഘ	0 0	ംബത്തിന്റെ റിതമാകുന്ന		നവരുമാ	നമാ	ർഗം	ഉണ്ട്				ഇല്ല				
Q. 16	കുടുംബ	ചത്തിന്റെ വ	ചരുമാനവ	ും വരുമ	ഠനമ	ാർഗവ	пуо				l				
a) കുട	ുംബത്ത	റിന്റെ മാസ	വരുമാനം	ം (രൂപയ	ിൽ)										_
•	ടുംബത് പയിൽ)	തിന്റെ ഒര	ു മാസ6	ാത്ത ചെ	ചല	บั									
c) പ്രധ	ാന വരു	മാനമാർഗ്ഗ	0												
d) പ്രാ	യപൂർത്ത	നിയായ വര	ുമാനദാര	താക്കൾ											
e) ആശ്ര	ശിതരുടെ	ട എണ്ണം													
പദ്ധതി	യുമായ്	ബന്ധപ്പെട്ട	ൂ വിവരങ	യെ											
Q. 17 അനുദ വുണ്ടേ	മ്പസ	ഷ്ട കൊം റോഡ്പദ്ധ					ao & അറി		ഉണ്ട്			ഇ	<u>െ</u>		

Q. 18 ഉണ്ടെങ്കിൽ, എവിടെനിന്ന് വിവരം ലഭിച്ചു

പത്രമാധ്യമം	ഇന്റർനെറ്റ്/സാമൂഹ്യ മാധ്യമം	ദൂരദർശൻ	
പൊതുജനങ്ങൾ	മുകളിൽ പറഞ്ഞതെല്ലാം	മറ്റുള്ളവ (വൃക്തമാക്കുക)	

Q. 19 താങ്കളുടെ അഭിപ്രായത്തിൽ പദ്ധതിയുടെ മൂലം ഉണ്ടായേക്കാവുന്ന നേട്ടങ്ങളും കോട്ടങ്ങളും എന്തൊക്കെയാണ്

ഉണ്ടായേക്കാവുന്ന നേട്ടങ്ങൾ	ഉണ്ടായേക്കാവുന്ന ദോഷങ്ങൾ
മെച്ചപ്പെട്ട സൗകര്യങ്ങളുടെ പ്രാപ്യത മൂലം തൊഴിലവസരങ്ങൾ വർദ്ധിക്കും	ഫലഭൂയിഷ്ടമായ കൃഷിഭൂമി നഷ്ടപ്പെടുന്നു
യാത്രാദൈർഘ്യം കുറയുകയും യാത്രാസൗകര്യം വർദ്ധിക്കുകയും ചെയ്യും	നിലവിലുള്ള ഭൂമിയിൽ സമ്മർദ്ധം അനുഭവപ്പെ ടുന്നു
സാമ്പത്തിക വ്യാപാര മേഖലയിൽ പുരോഗതി	അന്യദേശങ്ങളിൽ നിന്നുള്ളവരുമായി സംഘർഷസാധ്യത
ഭൂമി വില വർദ്ധനവ്	പദ്ധതി പ്രദേശത്ത് ജനസാന്ദ്രത വർദ്ധനവ്
റിയൽ എസ്റ്റേറ്റ് രംഗത്ത് പുരോഗതി	പകർച്ചവ്യാധികൾക്ക് സാധ്യത
നഗരങ്ങളിലേക്ക് പെട്ടെന്ന് എത്തിച്ചേരാവുന്നതി നാൽ ആരോഗ്യ/വിദ്യാഭ്യാസ കാര്യങ്ങളിൽ പുരോഗതി	വാടകയ്ക്ക് താമസിക്കുന്നവർക്കും കച്ചവടം നട ത്തുന്നവർക്കും കൂടുതൽ വാടക നൽകേണ്ടിവ രുന്നു.
വാടക വരുമാനത്തിൽ വർദ്ധനവ്	മറ്റുള്ളവ (വ്യക്തമാക്കുക)
മറ്റുള്ളവ (വ്യക്തമാക്കുക)	

Q. 20 പുനരധിവാസ നടപടികൾക്കുള്ള അഭിപ്രായങ്ങൾ

a) ഉടമ

	തത്തുല്യമോ കൂടുതൽ ഫലഭൂയിഷ്ഠമോ ആയ ഭൂമി	
താങ്കൾ നിർദ്ദേശിക്കുന്ന പുനരധി വാസ നടപടി	പുനസ്ഥാപനമൂല്യത്തിനനുസൃതമായ നഷ്ടപരി ഹാരതുക	
	വരുമാന ലഭ്യതയ്ക്കുതകുന്ന പരിശീലനം	
	മറ്റുള്ളവ (വൃക്തമാക്കുക)	

കൂടുതൽ വിവരങ്ങൾ ഉണ്ടെങ്കിൽ....

അനുബന്ധം 3 പണ്ണിക് ഹിയറിംഗ് സംബന്ധിച്ച് വ്യക്തികൾക്കുളള നോട്ടിഫിക്കേഷൻ (മാധ്യമം, ജൻമഭൂമി, മാതൃഭൂമി)





തൃശൂർ







കൊണ്ടാഴി

– കുത്താംപുള്ളി പാലം: ഹിയറിങ് ഇന്ന്

കൊണ്ടാഴി► കൊണ്ടാഴി-കുത്താം പുള്ളി പാലത്തിന് സ്ഥലം വിട്ടു നൽകുന്ന ഉടന്ധേർക്കുള്ള ഹിയ റിങ് തികളാഴ്ച തിരുവില്യാമല ഗ്രാ മപ്പട്ചമായത്ത് ഹാളിൽ നടത്തും. കൊണ്ടാഴി, കണിയാർകോട് വി ല്ലേജുകളിൽനിന്നായി 1.6069 ഹെ കൂർ ഭൂമിയാണ് ഏറ്റെടുക്കാനുള്ള ത്. രണ്ടു വില്ലേജുകളിലെ 19 ഭൂവു ടമകളെയാണ് ഹിയറിങ്ങിനായി വിളിച്ചിട്ടുള്ളത്. കണിയാർകോട് വില്ലേജിലുള്ളവർക്ക് 11 മുതൽ 12 മണിവരെയും കൊണ്ടാഴി വി ല്ലേജിലുള്ളവർക്ക് 12 മുതൽ ഒരു മണി വരെയുമാണ് ഹിയറിങ്.

കോതമംഗലം ആസ്ഥാനമാ യുള്ള യൂത്ത് സോഷ്യൽ സർവീ സ് ഓർഗനൈസേഷനെയാണ് സാമൂഹിക പ്രത്യാഘാത പഠനം നടത്തുന്നതിന് ജില്ലാ കളക്ടർ ചു മതലപ്പെടുത്തിയിട്ടുള്ളത്. ഹിയ റിങ്ങിൽ ഭൂമി ഏറ്റെടുക്കൽ തഹ സിൽദാർ അടക്കമുള്ള റവനുു ഉദ്യോഗസ്ഥരും പങ്കെടുക്കും.

08/06/2020 WADAKKANCHERY Pg 09

അനുബന്ധം 4 പബ്ലിക്ഹിയറിംഗ് സംബന്ധിച്ച്ആഘാത ബാധിത കുടുംബങ്ങൾക്കും കമ്പനികൾക്കും നൽകിയ നോട്ടീസ്

यूत्त सोष्यल सरवीस ओरगैनैसेषन

सोध्यल सरवीस सेन्टर

कालेज पी.ओ.,कोतमंगलम - 686 666,कोच्ची,केरला, इन्ड्या Ph: 9446510628 | 0485 2971222 | 9645391800



Youth Social Service Organization

Social Service Center

College P.O, Kothamangalam - 686 666, Cochin, Kerala

9446510628 | 0485 2971222 | 9645391800

www.ysso.net | wysso95@gmail.com

Executive Director Fr. Jose Paruthuvayalil

ഫാറം നം. 5. ചട്ടം 14 (1) കാണുക

No.20/SIA/KKAR/2020

നോട്ടീസ്

ഇതോടൊപ്പമുള്ള പട്ടികയിൽ വിവരിച്ചിട്ടുള്ളതുമായ ഭൂമിഒരു പൊതുആവശ്യത്തിന് അതായത് കൊണ്ടാഴി-കുത്താമ്പുള്ളി പാലം & അനുബന്ധ റോഡിന്റെ നിർമ്മാണത്തിനു വേണ്ടി ഭൂമി ആവശ്യമുണ്ടെന്നോ, ആവശ്യമുണ്ടായേക്കാമെന്നോ ജില്ലാ കളക്ടർക്ക് ബോധ്യമാകുന്നതിനായി താഴെ പട്ടികയിൽപറയുന്ന സ്ഥലത്ത് സാമൂഹ്യ പ്രത്യാഘാത വിലയിരുത്തൽ നടത്തുന്നതിന്, ഭൂമി ഏറ്റെടുക്കലിൽ ന്യായമായ നഷ്ടപരിഹാരത്തിനും സുതാര്യതക്കും പുന ഡിവാസത്തിനും പുനസ്ഥാപനത്തിനുമുള്ള അവകാശ നിയമം (2013 ലെ കേന്ദ്ര ആക്ട്, 30) 4-ാം വകുപ്പ് 1-ാം ഉപവകുപ്പ് പ്രകാരമുള്ള കേരള ഗസറ്റ് നമ്പർ DCTSR/3602/2018-E4 തീയതി 04/03/2020 ൽ പ്രസിദ്ധീകരിച്ചിട്ടുള്ളതാണ്. സാമൂഹ്യ പ്രത്യാഘാത വിലയിരുത്തൽ റിപ്പോർട്ട് തയ്യാറാക്കുന്നതുമായി ബന്ധപ്പെട്ട് കൊണ്ടാഴി, കണിയാർക്കോട് എന്നീ വില്ലേജിൽ ഉൾപ്പെടുന്ന ഭൂമിയിൽ താല്പര്യമുള്ള എല്ലാ വ്യക്തികളും 2020 ജൂൺ 8-ാം തീയതി 11.00 മണി മുതൽ തിരുവില്വാമലപഞ്ചായത്ത് ഹാളിൽ വച്ച് നടത്തപ്പെടുന്ന പബ്ലിക് ഹിയറിംഗിന് ഹാജരാ കേണ്ടതാണെന്ന് ഇതിനാൽ അറിയിച്ചുകൊള്ളുന്നു.

പട്ടിക

താലൂക്ക് : തലഷിള്ളി, ജില്ല : തൃശൂർ വില്ലേജ് :കൊണ്ടാഴി, കണിയാർക്കോട്

(ഏകദേശ വിസ്തീർണ്ണം തന്നിരിക്കുന്നു)

വിസ്തീർണ്ണം 1.60ളെഹെക്ടർ

വില്ലേജ് കൊണ്ടാഴി, സർവ്വേ നമ്പർ

i i

കണിയാർക്കോട്

6/1,18/1,18/4,18/5,20/1,20/2,20/5,

26/3,27/1, 27/2,29/1,30/1,31/4,

32/2,32/4,32/5,32/6,33/1,35/3,35/4,35/5,175,176/1

(ഒപ്പ്), മെയ്യര്പേഴ്സൺ സാമുഹൃ പ്രത്യാഘാത നിർണ്ണയ യൂണിറ്റ്

കോതമംഗലം, 23/05./2020.

KKBAR

LIST OF OFFICIALS IN THE PUBLIC HEARING

Notification Number DCTSR/3502/2018-E4, 04/03/2020

Social Impact Assessment Study For Kondazhy -Kuthampully Bridge & Approach Road at Thalappilli Taluk, Kondazhy - Kaniyarkode Villages

Date: 08/06/2020 Time: 11am

Venue: Thiruvilwamala Panchayath Hall.

Sl No	Name	Designation	Contact No.	Signature
1	M.R. Mom	Possiden F	949604606	2: onl
2	Sarthershkumer m. K	AEE PWD Bridges	8086395084	Souther !
3	Bunder B. P	AR PWD	949623602	o Bondo Bo
4	Nitha c-s	Overseed PWD	9947324325	10thers
5	mamop kny -	8 tanducas se		The h
6	Manhe	to leani yarlal		
7	2026.125	0-7.	966660313	TI
8	Enrech Kumar N. S.	spl. Taheilde.	9446196745	hund Canar.
9	Viriodkuman C3	So; Clerle.	9744606459 -	Vinose,
10	Southa	Youth social ser	9645391800	Sant.
11	Po Clu	y arbupaugupa	9527000	8
12				
13				
	=			
	1			
				V
	21			

		-	
			*
		6	2 11/
Santhoshkuman m.k	AFE Bridges.	8086395084	Sauthoh
Bunde . K. P	A& Bridges	94967560	20 Brusleach
Nitha. C.S	Overseed Pwp	9947324325	A thores
Swesh Kumar . N.S.	Spl. Tabsildar	9446196745	menteras.
Vinacleuman CS	Theresia.	97646064955	Vinos .
Sweetha Precep	Povericlent kondali	8606765632	(Ps
Saltyobhama. Ple	Member	8943872842	50
31- an	4350	9htissie	(3)
Southa Scyceph	7330	9649391800	
You he look himen . A	9850	8891398844	Constitution
KISHOR QUE	p.ss.0	9187917359	ODW .
Late of the same o			
3	4		
3			
		7 V	
			# # # # # # # # # # # # # # # # # # #
	i v		7

4.			

KKBAR

LIST OF PARTICIPANTS IN THE PUBLIC HEARING

Notification Number DCTSR/3502/2018-E4, 04/03/2020

Social Impact Assessment Study For Kondazhy - Kuthampully Bridge & Approach Road at Thalappilli Taluk, Kondazhy - Kaniyarkode Villages

Date: 08/06/2020


Time: 11am

Venue: Thiruvilwamala Panchayath Hall.

SI No.	Name	Survey No.	Contact No.	Signature
1	M. Thankavelu		9961117267	t.
2	C.R-B0002 - S.		9048052478	-,
3	k. Anandan		9495282131	Mada
4	NThankevaly	3	974587958	
5	R Thonga man		V	
6	k. Kandaswam	1.8	9048/37499	bowel.
7	V. Sivanandan		9495852234	.8
8	Molamud, Ce			Adv
9	Realize P. K		854761460e 92074 7 8078	Oldo.
10	R. Chandry Sekan	1 2	944712134	9 how
1	P. Boson		39953788	J PRA
2			\\3 103	
3		*	8° 80 °	
4				
5		9		1 1
6		10		
7				
8	V. T			

19	250000		9072635901	Arm.
20	V.P. Ramanavayanan		9745779939	3 module
21	V.P. Madhavan		11	Bartu-le
22	V.P. Vilasini. V.P.	•	8086428299	V.P.D
23	824 mos 2 m)			0
24	132163m		92450	500
25	20)0		9745069531	1
26	M. Thank avelu		9961117267	
27	Na.			
28				
29	Fy			,
30				
31	*, *,			5 t 2
32		*		
33	and the same of th		r 8	
34	,			
35	;	*	,	7
36				
37		1		
38			H	
39			* 11 ° 02	2.
40				
41		2		
42				
43			, "	
44	71			





SOCIA Impact Assessment Study

FINAL REPORT

17-06-2020

Submission :

District Collector, Thrissur

MONDAZHY-KUTHAMPULLY BRIDGE & APPROACH ROAD



SIA UNIT

Youth Social Service Organisation Social Service Centre College P.O, Kothamangalam-686666 Phone: 0485 2971222, 9446510628 Website: ysso.net, Email: ysso95@gmail.com

Social Impact Assessment Study

FINAL REPORT

Kondazhy-Kuthampully Bridge & Approach Road

District: Thrissur

Taluk : Thalappilly

Villages: Kondazhy, Kaniyarkkode

Submission

District Collector, Thrissur

Special Tahsildar, (L.A.) GeneralThrissur

PWD (Bridges), Ernakulam

SIA Unit

Youth Social Service Organisation Social Service Centre

College P.O, Kothamangalam-686666 Phone: 0485 2971222, 9446510628

यूत्त सोष्यल सरवीस ओरगैनैसेषन

सोध्यल सरवीस सेन्टर

एं.ए. कालेज पी.ओ.,कोतमंगलम - 686 666,कोच्ची,केरला, इन्ड्या Ph: 9446510628 | 0485 2971222 | 9645994000



Youth Social Service Organization

Social Service Center

2 M.A College P.O, Kothamangalam - 686 666, Cochin,Kerala →9446510628 | 0485 2971222 | 9645994000 → www.ysso.net | → ysso95@gmail.com

Executive Director Fr. Jose Paruthuvayalil

DECLARATION

As per Kerala Gazatte notification No.G.O (P) No.DCTSR/3502/2018-E4 dated 22/02/2020. From District Administration, Thrissur, Youth Social Service Organization is assigned as the SIA Unit to study the Social impact Assessment of Land Acquisition for, Kondazhy Kuthampully Bridge and Approach Road. The land details are given to the SIA team by Special Tahasildar Office (L.A) General, Thrissur. The SIA team has collected data from the project affected families and the stake holders at Kondazhy-Kuthampully Bridge and Approach Road to be constructed under PWD (Bridges), Ernakulam, the proposed project area. The supportive documents have to be verified by the concerned authorities.

Chairman,

SIA Unit

Thrissur,

17 /06/2020.

Youth Social Service Organisation





FORM NO.6 [See Rule 15(5)]

Kondazhy-Kuthampully Bridge & Approach Road

Chapter	Contents
1.Summary of the study	1.1 Project and Popular Goals
	1.2 The Site
	1.3 Sixe of The Acquired Land
	1.4 Alternative Routes
	1.5 Social Impacts And Mitigation Steps
2. Detailed Project Description	2.1 Background of the project and rationale for the project
	2.2 Project Size, Location, Products, targets and costs
	2.3 Authorised Basis of Project
	2.4 Alternative routes considered
	2.5 The Project's Construction Progress
	2.6 Work Force Requirements
	2.7 Necessity of transportation related facilities
	2.8 Importance of Public Relevance of The Project
	2.9 Environment Impact Assessment
	2.10 Previous Studies
	2.11 Applicable rules and statutes
3. Team composition, Study Approach and Methodology	3.1 Back Ground
	3.2 Information about the study group

	3.3 The Process of Impact Assessment and Project Implementation Preparations
	3.4 Desk Research
	3.5 Secondary Data
	3.6 The Affected Area Visit and Project Awareness Campaigns
	3.7 Evaluation of Circumstances
	3.8Schedule of Consultations With Key Stake Holders
	3.9 Summary of Public Hearing
4. Valuation of land	4.1 Background
	Land inventories (SiteMap)
	4.2 Entire area of impact under the influence of the project
	4.3 Land required for the project
	4.4 Acquisition of affected land
	4.5 Use of public land
	4.6 Land purchased for the projec
	4.7 Geography, Current Purpose, and Landforms
	4.8 Nature of Ownership
	4.9 Date of possession
	4.10 Previous Transactions In The Area
5. Assessment and Calculations	5.1 Preface
	5.2 Direct Impact of The Project
	5.3 Indirect impact of the project
	5.4 Family of scheduled tribes and other traditional forest dwellers who have lost any of their forest

	rights
	5.5 Families which depend on common property resources which will be affected due to acquisition of land for their livelihood
	5.6 Families which have been assigned land by the state government or the central government under any of its schemes and such land is under acquisition
	5.7 Families which have been residing on any land in the urban areas for presenting three years or more prior to the acquisition of the land
	5.8 Families which have depend on the land being acquired as a primary source of livelihood for three years prior to the acquisition
	5.9 Inventory of productive assets
6. Socio- Economic Design	6.1 Preface
	6.2 Family details
	6.3 Religious Group
7. Planning of Counter – Impact Implementation	7.1 Approach to impact mitigation
	7.2 Measures to eradicate impact or loss
	7.3 Compensation for trees and other properties
	7.4 Measures to fulfill the project suggestions
	7.5 Impact mitigation steps
8. Social impact action plan directorate	Directorate and responsible officials
9. Social Impact Management Budget and Financing of Mitigation plan	9.1 Costs of all resettlement and rehabilitation required
	9.2 Annual budget and plan of action
	9.3 Finding sources with break up
10. Social Impact Management	10.1 Supervision And Evaluation – Major Indexes

Plan Monitoring and Evaluation	
	10.2 Reporting mechanisms and monitoring roles
	10.3 Plan of Independent evaluation
11. Analysis of Costs And Benefits Recommendation on Acquisition	11.1 Final conclusion and assessing the aims
	11.2 Character of social impacts
	Summary
	Acknowledgment

LIST OF ANNEXURES

Annexure	1 (a)	Gazatte Notification
Annexure	1 (b)	Draft notice copy
Annexure	2	Socio economic survey questionnaire
Annexure	3	Public hearing notification news (Janmabhoomi, Madhyamam, Mathrubhoomi)
Annexure	4	Notice to the affected families
Annexure	5	List of participants-officials and affected families

LIST OF TABLES

Details of properties affected Table No. 3.2 Table No. 4.1 Details of properties affected Table No.4.2 Nature of ownership Date of possession Table No.4.3 Family Income Table No. 6.2.1 **Table No.6.2.2** Age wise detail **Table No. 6.2.3** Marital status **Table No. 6.2.4 Education details** Occupation details **Table No. 6.2.5** Ration Card Grading Table No. 6.2.6

CHAPTER 1

SUMMARY OF THE STUDY

1.1 INTRODUCTION: PROJECT AND ITS OBJECTIVES

This report deals with the study about the social impact on those who surrender land and property for the construction of the bridge and its Approach road at Kondazhi-Kuthampully way in Thrissur District.

The project area is situated at Kondazhi and Kaniyarkode villages at Thalappilli Taluk, in Thrissur District. And it is within the boundaries of Kondazhi and Thiruvillwamala Panchayats.

The unique feature attributable to Thiruvillwamala to make it distinct among the total 88 panchayats in Thrissur District, has been the colony of residents who had arrived here from the different parts of North India during ancient times and had settled in colonies at Kuthampully, Eravathodi, Aakkaparampu, Pattiparampu and such regions. Kuthampully, the weaver's village, lies spread over Ward I and Ward II of Thiruvillwamala Panchayat and the majority of its population belongs to 'Devanka' community. Similarly, another community known as '24 Mana Chittiyar' live in a colony at Aakkaparampu. Yet, other communities such as the 'Muthaliyars' of Eravathodi who practice Tamil language and ethoes, and the 'Naidu's' of Pattiparampu area, have all been following own customs and faiths different from those of the general community of Kerala. However, the present social atmosphere is of communal harmony and friendly co-existence.

Of the 30,000 numbered population, majority are farm-workers and building laborers apart from a few farmers. The place is as well, home to a good number of talented people renounced in the fields of art; literature and culture. We are familiar with the 'Villwadri' mountain range and 'Bhagavathychira of the region that had inspired the Epic Poet P. Kunju Raman Nair fly his poetic imagination in rainbow colours.

The age-old Sreevillwadrinatha Temple has a fascination for the outside world to turn to Thiruvillwamala Panchayat and therefore its developments may attain new heights.

This little village of Thiruvillwamala is an agriculture-centered area. Coconut, plantain, vegetables, ginger, turmeric and pepper are cultivated on the land area as main and mixed crops. Cattle are also reared complementary to this.

Rivers branching into manifold streams as well as wild brooks getting extinct are common rights peculiar to the region. By way of preserving streams, ponds and wells, water conservation is ensuring here whilst achieving food sufficiency and environment protection.

Three villages, namely, Kondazhy, Mayannoor and Chelakkodu form Kondazhy Gram panchayat which is an exceeding beautiful natural landscape with Gayathry River (Cheerakkuzhypuzha) in the east, Pazhayannoor and Park of Chelakkara in the south, Chelakkara Panchayat area and part of Panjaal Panchayat in the west, and Bharathapuzha (Nilanady) in the north.

Before 1953, Kondazhy Panchayat had just 2 villages, Mayannoor and Kondazhy. In the Princely state of Kochi it was in 1953 that election to the Panchayat had been held by Adult Franchise. Just before this Election, Chelakkode Village, which had been part of Puzhayannoor Panchayat, was merged into Kondazhy. During the time, the King of Kochi set out for the great temple of Thiruvillwamala Villwadrimatha for the sacred vision of the sanctum sanctorum. It is believed that the last king who set foot at the temple was King Rama Varma of Kochi Dynasty.

During the development phase of villages, it is important to prevent physical isolation by providing alternative travel facilities. Roads and bridges are necessary to link villages with towns. Through the project construction, the movements of the villagers become easier and socio-economic developments achievable. In addition to these, the project is expected to ensure public safety and great support for local tourism, agriculture and small-scale industries, which can immensely contribute to the economic growth of the surrounding villages, apart from opening up employment opportunities for the native community. Public opinion and social impact assessment study reveal that the proposed project is inevitable to facilitate travels as well as saving time. The lands to be undertaken for the project are private properties for which compensation can be given subject to the rules and regulations of 2013-Act.

1.2 The affected region

The lands required to be acquired for the Kondazhy-Kuthampully Bridge and Approach Road are 1.6069 Hectares, belonging to Kondazhy and Kaniyarkode villages in Thalappilly Taluk, Thrissur District. The project sites fall within Ward 1 and 2 of Thiruvillwamala Panchayat and Ward 4 of Kondazhy Panchayat. The approach road is proposed to run 638 meters long beside the textile shops 'Vasantham' on Kuthampully side, 300 meters into the Kayampoovam- Ottapalam P.W.D road and the bridge 181.20 meter long across the Gayathry River. Though a 0.0037 hectare stretch of land with title deed,

belonging to Survey No.6/1, lies adjoining the canal road; it has until date been used as a public way. Enquiries have not revealed the ownership of the land.

1.3 Area and benefits of the land acquisition

The size of the land to be acquired is 1.6069 Hectares. The Kondazhy-Kuthampully Bridge and Approach Road Project that links Thiruvillwamala and Kondazhy Panchayats is of utmost advantage to the region. The proposed project is the one and only feasible solution to many a problem such as difficulties faced by passengers as well as pedestrians, inability of people to reach hospitals, educational institutions or places of worship on time and delay in providing essential services of ambulance and fire-force.

Kondazhy-Kuthampully areas being a garment-industry centre, the project is a dire necessity for the commercial and industrial advancement of the region. Kuthampully is home to plenty of weaving industrialists. Yet another advantage of the project is that people can reach Kuthampully, Mayannoor and Ottapalam faster.

1.4 Alternate methods suggested

A better alternate route or location suitable for this project is not identified or suggested.

1.5 Social impacts and steps to reduce them

When we analyze The Right to Fair Compensation and Transparency in Land Acquisition, Rehabilitation and Re-settlement Act, 2013, it is concluded that social impacts can be managed through legal compensatory measures.

SI. No.	Loss	Approach	Feasible Mitigation Steps
1.	Loss of Farmland and income	Compensation	Fair compensation
2.	Loss of Trees	Compensation and Restriction	Adequate compensation and arrangement to plant equal number of trees in Private or Govt. Lands.
3.	Loss of Cashcrops	Compensation	Adequate compensation
4.	Noise, air and water pollution and dust problem	Control	Include mitigation steps in the plan.

5.	Delay in the distribution of compensation for land acquisition	Proper Supervision and control	Pay compensation before the take-over of land
6.	Involve the impacted in the acquisition process	Control	Ensure participation of the impacted in the implementation process
7.	Grievance Redressal	Control	Formation of active Grievance Redressal committees at Panchayat and District levels

CHAPTER 2

DETAILS OF THE STUDY

2.1 Background and logic of the project

This chapter includes details related to Kondazhy-Kuthampully Bridge & Approach Road. The projects public goals and expenditure are included in this chapter.

2.2 Details of location, size, objectives and expenditure of the project

The lands required to be acquired for the Kondazhy-Kuthampully Bridge & Approach Road are 1.6069 Hectares, belonging to Kondazhy and Kaniyarkode villages in Thalappilly Taluk, Thrissur District.

Kondazhy-Kuthampully is a bridge project proposed to be built across the Gayathry river at Chelakkara linking Kondazhy and Kuthampully wards in Kondazhy and Thiruvallwamala Panchayats in Trissur district. The proposed bridge is expected to helps improve contact between Kuthampully and its nearby towns.

Kuthampully is a rural area thickly populated by traditional handloom weavers. At the same time, it is an agricultural village where the majorities are farmers. Kuthampully is the major market place. When Kondazhy and Kuthampully are connected by, means of a bridge, the people of Kondazhy will be able to sell their farm produce at Kuthampully side and the people Kuthampully side will be able to sell their handloom garments at Kondazhy side. The bridge saves them 10kms serving as the shortest route to the market and Mayannoor. Most of the banks, schools and govt. officers are at Mayannoor. The bridge will provide easy travel to Mayannoor town for their daily needs and schooling of children. For those heading for Thiruvillwamala via Palakkad District, the bridge road is an alternative short route with a saving of 19kms.

This project is expected to promote the region's agriculture, tourism and industry. The bridge linking two panchayats is a blessing for school children. Blackstone, the special stone used for idol sculpturing in India and abroad, is found in Mayannoor, and the sculptors have to cross the river to reach here. The bridge is a great help for them too.

The project is the only remedy for all these problems. Kondazhy and Kuthampully are being a garment industrial centre, the project is inevitable for the commercial and industrial advancement of the region. Weaving industrialists are plenty in the place and the project

offers a lot of benefits for their business. Yet another goal of the project is that people can have easier and faster access to places like Kuthampully, Mayannoor and Ottappalam.

Improved travel facility, appreciation in the value of real estate and infrastructure development are advantages thanks to the project. 50 percent increase in industrial products will, indeed, add to the annual income. The total length of the bridge is 160.81 meters; the total cost is Rs.19 crore. The project has been approved by KIIFB.

2.3 Authorised basis of project

- State Govt. entrusted the Revenue Dept. with the acquisition of land as per the rules and regulation of the new Act of 2013 and handing over to the PWD (Bridges), Ernakulam
- As per Notification No. 753 of Volume 9 of Special Gazette dated march4,2019 of Kerala Govt. Youth Social Service Organisation was authorized to conduct a social impact study as per the laws and statutes of 2013, Act and submit a social impact study Report and counter impact implementation Plan.
- For the Kondazhy-Kuthampully Bridge & Approach Road, Social impact study was conducted in 1.6069 Hectaresof land.
- Dispensation of compensation prior to land acquisitional as per 2013, Act is the demand of the impacted stakeholders.
- The PWD (Bridges), Ernakulam Dept. shall be the Finance Authority and the Special Tahasildar (L.A) General, Thrissur shall be the Land Acquisition Officer.

2. 4 Alternative routes considered

Alternative routes are notapplicable in the case of the said project

2.5 The Project's construction progress

The construction of Kondazhy-Kuthampully Bridge & Approach RoadProject has not started yet.

2.6 Work force requirements

In order that the project be completed successfully on the estimated time, it is imperative to ensure availability of the required diverse skilled manpower in the initial execution phase and work should eventually be finished as per schedule. For this purpose,

most modern equipment and expert engineers are necessarily essential. Therefore, once work has begun, it should go on uninterrupted until the project is completed. It is expected that the locals as well as outsiders will get work opportunities during the project execution phase.

2.7 Necessity of transportation related facilities

Kerala has a good transport chain, and have connected different means of transport-roadways, railways, airways and waterways efficiently. Kerala have transformed herself into one among the best commercial & tourist centre not only in India but around the globe. Most people depend on the roadways as it is cheaper and easier. But population growth and increase in vehicles accelerates traffic issues and accidents at an alarming rate. Current undeveloped roads and lack of alternate solution point to the requirement of this project implementation.

After effects of poor transportation related facilities

- Traffic issues
- Exploitation of non-renewable resources like Petrol, Diesel, other fuels
- Air/ water/ noise pollution
- Loss of time
- Difficulties to passengers
- Road accidents and deaths
- Difficulty to maintain punctuality of emergency services like Ambulance, Fire force etc.

2.8 Importance of public requirement of this project

Kondazhy-Kuthampully Bridge & Approach Road, Project for which land is acquired and social impact is assessed is required for providing basic facilities for Kerala's economic growth.

2.9 Environment impact assessment

As the Kondazhy-Kuthampully Bridge & Approach Road, meant for public utility, opens up new vistas in road transport development field, it has been expected to receive rather great acceptability than environmental impact.

- Should ensure eco friendly construction
- Should protect natural resources

 A committee should formed to prevent any harm to the environment during after construction

2.10 Previous studies

No previous studies have been conducted Kondazhy-Kuthampully Bridge & Approach RoadProject andthepresent study organized by the Youth Social Service Organisation can well be deemed as the first of its kind in this regard.

2.11 Acts and rules affecting the project

Acts & rules listed below affect Land acquisition, Transparency, Rehabilitation and Re-settlement related to Kondazhy-Kuthampully Bridge & Approach Road.

SI. No.	Acts and Rules	Affected area
1.	The Right to Fair Compensation and Transparency in land Acquisition, Rehabilitation and Re-settlement Act and Rules	Impact reduction
2.	Land Acquisition Acts & Rules Rehabilitation & Re-settlement act of the government Right to Information act 2005 Rights of Persons with Disabilities Act 2016	Land acquisition Rehabilitation and Re-settlement

Right to Information Act 2005

For the effective functioning of democratic processes in a nation, informed citizens are a prerequisite. The Right to information Act 2005 is aimed to strengthen the democratic process by public participation through citizens' empowerment, ensuring transparency and responsibility in governance and prevent corruption. This is an act giving information regarding activities of government to the citizens.

Rights of Persons with Disabilities Act 2016

Rights of Persons with Disabilities Act 2016 came into being for socially and economically empowering persons with disabilities. On one hand it promotes equality and participation and the other hand it eradicates all discriminations.

CHAPTER - 3

UNIT, APPROACH AND RATIONALE OF THE STUDY

3.1 Background

As per G.O(P)No.DCTSR/3502/2018-E4 dated 22/02/2020 Youth Social Service Organization, Social Service Centre, College P.O, Kothamangalam is assigned to conduct Social Impact Assessment study on Kondazhy-Kuthampully Bridge & Approach Road Project. This study unit is responsible to assess social impacts of the project.

This study is being conducted to submit report of social impact of Kondazhy-Kuthampully Bridge & Approach Road Project on land to be acquired, public and private properties etc to District Collector. This study is conducted by collecting primary and secondary data from related individuals and institutions systematically. The affected people, families and institutions were approached directly and data were collected through a questionnaire.

3.2 Details of the study unit

The data collection for the social impact assessment study and their integration was done under Team Director of Youth Social Service Organization by a group of 6 experienced members. Services of experts from development and legal sector have been availed for the study and report preparation. And, revenue official helped to identify the affected areas.

SI.No.	Name	Designation, Eligibility and Experience
1.	Jose Paruthuvayalil	MSW, Director, 22 years experience in SIA unit
2.	Kuriakose George	Project Coordinator, LLB, 15 years experience in development sector
3.	Baiju PT	Research Associate, MSW, 10 years experience in development sector
4.	Savitha Sajeesh	Research Associate, BA, 2 years experience in development sector
5.	Jinu Joseph	Research Associate, B.Com, ICW, 2 years experience in development sector
6.	Mini Jibish	Research Associate, BA, 2 years experience in development sector

3.3 Social Impact Assessment Study and preparation of implementing plan

Acquisition of land and properties affects social and economic sustainability, social impact study and properly planned rehabilitation programs should be done. Rehabilitation plans should establish livelihood programs of the affected people same as before the land acquisition. The study unit has conducted the preparations for the social impact assessment with these obligations as priority.

Figure 3.1 shows the approach and rationale of the study in a flowchart. And stages of the study are listed below.

Figure 3.1: Social Impact Assessment study design and method Stage 1: Activities before study

Social Analysis and pilot meeting	Pilot survey and beginning of external works
Detailed project analysis	Pilot study
Preparation of the project blueprint	Preparation and checking of survey tools
RFCT in LARR Act 2013	Identifying the groups for data collection
State laws on land acquisition	Finalizing the pilot report

Stage 2: Data collection methods and implementation

The affected families/people/society	Facilities required for the project
 Training for the field staff Data collection from the affected family members 	 Analysis of legal rules and regulations Analysis of rehabilitation programs with local officials
Discussions with officials of concerned departments	Data analysisDraft of collected data, their analysis and impact assessment

Stage 3: Activities after survey and blueprint of the analysis

Tabulation of the collected data and blueprint of analysis	Concerns on the Social Impact Assessment Study		
Integration, categorization of data	Organize public hearingMeeting and discussions on study findings		

- Finalization of the report
- · Analysis of the collected data
- Preparation and submission of the draft report of the social impact assessment study

with affected people

- Analysis and opinions of concerned officials
- Integration of the opinions and submission of final report

3.4 Desk Research

Study Team examined the relevant documents, Reports, Project Plans etc. in details.

3.5 Secondary data

Secondary data was prepared from the studies conducted earlier and concerned departments. The study unit could realize the social economic and cultural circumstances of the affected people through the social impact assessment study.

3.6 The affected area visit and project awareness campaigns

Field visit and pilot study of socio economic survey was conducted before the detailed study of social impact assessment. Responses of the affected people were documented while conversing with them. The unit made adequate additions and corrections in the interview schedule.

As the area of the study and affected people were identified, primary data was collected from the concerned in February 2020, and the report was prepared by integrated analysis of the collected data.

Meeting with MLA



Meeting with President, Thiruvillwamala Panchayath



Meeting with President, Kondazhy Panchayath



3.7 Evaluation of circumstances

The data collected where analyzed and studied, and where modified as per new information was generated. The study unit has taken required measures before data collection to prevent errors.









3.8 SCHEDULE OF CONSULTATIONS WITH KEY STAKE HOLDERS

Table 3.1 contains the socio-economic impact on the parties who are to be compensated for giving up land for the Project.

TABLE 3.1: DETAILS OF PROPERTIES AFFECTED

SI. No	Address of Person	Survey No.	Problems Raised/Demands
1.	Chandrasekharan R.	175/1	Losses of coconut trees (23) Peppervine (12) small mango tree (1) sap wood(1) Iron gate (1) wall, iron

	Vasantham House Kuthampully P.O Thrissur, PIN-680594	176/1	grill, GI sheet and a rock wall. Demanded fair compensation. Problems raised at the Public Hearing: Willing to surrender land and expressed his opinion that the project should be implemented at the earliest.
2.	Kanthaswamy Krishna Chettiyar Kuthampully P.O PIN-680594	175/1	Loss of coconut trees (12) aracanut trees (9) Teak wood (2) sap woods (7) Mango tree (1) 2-door-iron gate, concrete floor, concrete pillars (2) wall, GI sheet. Demanded fair compensation inclusive of the above and implementation of the project. Problems raised at the Public Hearing: Total loss of the rock wall that marks the boundaries on either side. Ready to surrender land and demanded the earliest implementation of the project.
3.	Bharathan C.R C.C. RamaswamiChettiyar Kuthampully P.O PIN-680594	175/1 176/1 32/1 32/3 32/4	Impacted area belongs to 5 Survey numbers and contains 10 coconut trees, 5 sap woods and 1 aracanut tree. Demanded fair compensation Problems raised at the Public Hearing: Willing to surrender land and expressed his opinion that the project should be implemented at the earliest.
4.	Kanthappan Anandhan K KarthikaThinkal House Koothampully P.O PIN-680594	27/2 29/1 35/3, 4,5	Area of 5 survey numbers. It has 12 Teakwood, 22 coconut tree and 1 Muttytree. Demanded fair compensation. The land has 3 owners; Anandhan, one of the owners, is managing the property. Problems raised at the Public Hearing: Willing to surrender land and expressed his opinion that the project should be implemented at the earliest.
5.	V.P. Vijyakumari Vadakkeparamel Mayannoor Kavuvattam	20/5	Loss of 11 coconut trees, 1 sap wood, 1 Teak wood and a rock-wall. Demanded fair compensation. Problems raised at the Public Hearing: Informed over telephone inability to attend the Public Hearing, as the landowner is in Mysore.
6.	V. Ramanarayanan S/O Lekshmikuttiamma Vadakkeparamel Mayannoor P.O	18/1	Impacted land contains 1 coconut tree, 3 Teak woods and 4 sap trees. Demanded fair compensation.

	Pin 679105		Problems raised at the Public Hearing:
	V.P Ramanarayanan and son V.P. Madhavan V.P. Ammini V.P. Vilasini V.P. Mohanan V.P. Shankarankutty		Willing to surrender land and expressed his opinion that the project should be implemented at the earliest.
7.	V.P. Madhavan S/O Lekshmikuttiamma Vadakkeparamel Mayannoor P.O PIN-679105	18/1	The land contains 6 sap woods. Demanded fair compensation. Problems raised at the Public Hearing: Willing to surrender land and expressed his opinion that the project should be implemented at the earliest.
8.	Sathiabhama Thottukattil house Mayannoor, Kavuvattom	18/1	The land has 8 coconut trees, 1 Teak wood and 1 sap wood. Demanded fair compensation. Problems raised at the Public Hearing: Willing to surrender land and expressed his opinion that the project should be implemented at the earliest.
9.	V.P. Vilasini Lekshmikuttiamma Vadakkeparamel Mayannoor P.O PIN-679105	18/1	Willing to surrender land on receipt of fair compensation. Problems raised at the Public Hearing: Willing to surrender land and expressed his opinion that the project should be implemented at the earliest.
10.	Velukkutty Nair (Late) Kamalam etc. Pallypetta	32/2	Informed by letter that he would fully agree to the decisions of the landowners concerned with the project.
11.	Mohanan and wife, Premalatha S/O Balakrishnan Nair	30/1 33/1	Landowner lives abroad. Informed by letter that he would fully agree to the decisions of the landowners concerned with the project.
12.	Kamalametc W/O Velukkutty Nair	30/1	Informed by letter that he would fully agree to the decisions of the landowners concerned with the project.
13.	Ramachandran Mangalathpadath	20/2	Impacted land has 4 Teak woods, 4 sap woods etc. Willing to surrender land after receiving

	Mayannoor P.O		compensation.
	PIN-679105		Problems raised at the Public Hearing:
			Willing to surrender land and expressed his opinion that the project should be implemented at the earliest.
14.	Karthiayani Mangalathupadathu Mayannoor P.O PIN-679105	20/1 20/2	The land has 4 coconut trees, 4 teak wood, 1 mango tree, 1 jack tree, 2 sap trees, 4 bamboos and a tank. Ready to surrender land on fair compensation. Problems raised at the Public Hearing: Willing to surrender land and expressed his opinion that the project should be implemented at the earliest.
15.	V.P Narayanan Prasanthy Kulaunnathu Mayannoor P.O PIN- 679105	18/1	Land contains 1 coconut tree, 3 teak woods, 2 sap woods. Ready to surrender land on fair compensation. He did not attend the public hearing
16.	Sivanandan Kalidas Vilas Kuthampully Thiruvillwamala	175/1	25 rubber trees and 3 coconut trees are situated in the project site. Willing to sell land at optimum price. Problems raised at the Public Hearing: Willing to surrender land and expressed his opinion that the project should be implemented at the earliest.
17.	Thankamany W/O Thankavelu Kuzhivaram, Kuthampully	26/3 27/1	Lands of 2 survey numbers. One is a freewill title land gifted to son Sivakumar. The area contains 5 Jack tree, 80 aracanut trees, 37 coconut trees, 9 mango trees, 9 mutty trees, 2 Teak Tree, 2 cashew tree and 4 pepper plants 3 Cara Tree. Cultivating for 40 years. Willing to surrender land at fair price. Problems raised at the Public Hearing: Demanded transfer and re-building of the rock-built motor-shed. Willing to surrender land and expressed his opinion that the project should be executed as fast as possible
18.	Padmakumar (Gopalam) Madathil Garden 2 Street, Puthoorkara AintholPin-680003 Communication Address:	32/5 32/6	Project site contains 2 coconut trees and 2 sap woods. Ready to sell land at fair price. Problems raised at the Public Hearing: Willing to surrender land and expressed his opinion that the project should be implemented at the earliest.

Pallipetta		
Kuthampully P.O		
Thiruvillwamala		
PIN-680694		

Left - Over Govt. Lands

1.	Hotel Sreejith Indira M. Manniamkadu house Mayannoor P.O	Building No. 4/252	800 Sq.meter building. Residence, Restaurant and store room. Running the shop for 30 years. Not Received Title Deed.
2.	Rajesh S/O Chami Ezhuchachan	4/251	Total loss of a sheet-thatched, shuttered small room. Shut down for 3 years. Problems raised at the Public Hearing: Landowner was unable to attend the Public Hearing as he was hospitalized. My shop is at the canal government land on the Mayannoor Kavu area being acquired by the government for the constructed the building at a cost of Rs. 1 ½ lakhs. I am an elderly person with chronic illnesses. He demanded fair compensation by letter.
3.	Chandran Kondazhy Pallathu Kondazhy P.O.	4/253	Total loss of a sheet-thatched single room. He did not attend the public hearing

0.0037 Hectare land belonging to Survey number 6/1. It is a Title Deed stretch of land lying alongside the canal road and it has been used till date as a public path. Investigation revealed no owners.

3.9 SUMMARY OFPUBLIC HEARING

A Public Hearing of the landowners involved in the land acquisition for the construction of the Kondazhy-Kuthampully Bridge and Approach Road, in the areas belonging to Kondazhy and Kaniarcode Villages in Thalapilly Taluk, Thrissur District, was conducted in the presence of the authorities at 11.00a.m on 8th June, 2020 at the Thiruvillwamala Panchayat Hall. The whole proceeding has been video graphed.

PARTICIPATED OFFICIALS

Sri. M.R Mani, Thiruvillamala Panchayath President

Sri. Santhosh Kumar M.K, Assistant Executive Engineer, PWD Bridges, Thrissur

Smt. Bindhu K.P, Executive Engineer, PWD

Smt. Nitha C.S, Overseer, PWD Bridges, Thrissur

Sri. Manoj K.M, Standing Committee, Thiruvillwamala Panchayath

Sri. Lalu K.S, Deputy Thasildhar, (LA) General, Thrissur

Sri. Suresh Kumar, Special Thahsildhar (LA) General, Thrissur

Sri. Vinodkumar, Clerk, (LA) General, Thrissur

Smt. Sulekha, Kondazhy Panchayath President

Smt. Sathyabhama P.K, Member, Kondazhy Panchayath

Fr. Jose, YSSO

Smt. Savitha Sajeesh, YSSO

Sri. Yedhu Krishnan, YSSO

Sri. Kishor, YSSO

MAJOR ISSUES RAISED BEFORE AUTHORITIES

The affected parties who participated at the Public hearing presented their problems.

- Related to valuation
- Related to special benefits for those in the government lands.

REPLIES OF THE AUTHORITIES

Special Thasildahar (LA), General Thrissur

Be informed that actions as per Sections 26 for the evaluation of the lands being acquired would be taken only after publication of the notification in the Gazette as per 11 (1) of RECTLARR Act, 2013 related to Kondazhy-Kuthampully Bridge and Approach Road. It is also advised that, in the case of the tenants residing at the government lands, only those persons living or doing businesses for 3 years prior to the date of publication of the Notification-4(1), would be granted compensation. Such clients would be paid Rs-5000/each for 6 months, as well as prices for their buildings/yields as per the rate assessed by appraising institutions.

Assistant Executive Engineer, P.W.D

Kondazhy-Kuthampully Bridge has 5 spans of 32 meter each. It has a box-culvert of 7 meters and a 3.6 meter approach-slab on either side. The full length of the bridge is 195.8 meter (5x32m) + (2x1.020m) + (2x7) m+12.5. In addition, the bridge has a carriage-way of 7.5 meter and bridge has a footpath of 1.5 meter on either side. Total width is 11.5 meter. Its foundation-design is pile-foundation. The length of the Approach Road is 740 meter and width is 15 meter on the Kuthampully side, and 300 meter long and 15-meter wide on Kondazhy side.

The Representatives of Thiruvillwamala and Kondazhy Panchayat, who participated at the meeting, welcomed the project and wanted its implementation at the earliest. Also, the President of Kondazhy Panchayat proposed to grant fair compensation for those living in the government lands within the Panchayat.

The public hearing was concluded with a vote of thanks.

PHOTOS OF PUBLIC HEARING



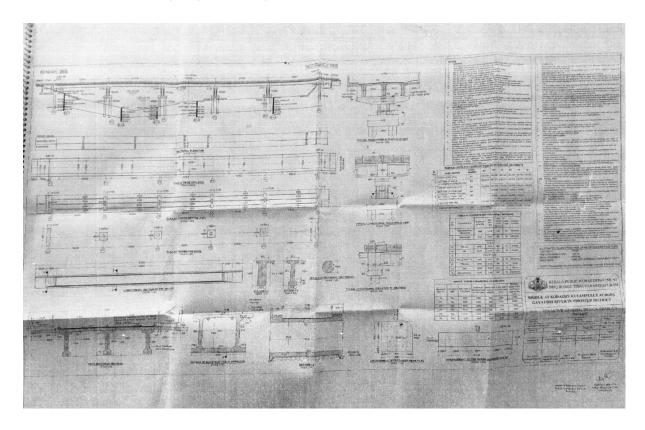
CHAPTER 4

EVALUATION OF THE LAND

4.1 Introduction

For acquiring land for Kondazhy-Kuthampully Bridge & Approach RoadProject, details of people losing land, the affected people, their socio economic information were collected through interview schedule prepared for it in 2020February. Details regarding the affected properties, their type, ownership, impacts on private properties, income and livelihood of people, and depth of impact due to project were collected. The effects of land acquisition for Kondazhy-Kuthampully Bridge & Approach Road Project is depicted below with the help of survey.

Land Inventories (Map of Site)



4.2 Total impact due to influence of the project

Table 4.1 includes socio economic impact of people who donates their land and need compensation

SI. No	Address of Person	Survey No.	Problems Raised/Demands
1.	Chandrasekharan R. Vasantham House Kuthampully P.O Thrissur, PIN-680594	175/1 176/1	Losses of coconut trees (23) Peppervine (12) small mango tree (1) sap wood (1) Iron gate (1) wall, iron grill, GI sheet and a rock wall. Demanded fair compensation. Problems raised at the Public Hearing: Willing to surrender land and expressed his opinion that the project should be implemented at the earliest.
2.	Kanthaswamy Krishna Chettiyar Kuthampully P.O PIN-680594	175/1	Loss of coconut trees (12) aracanut trees (9) Teak wood (2) sap woods (7) Mango tree (1) 2-door-iron gate, concrete floor, concrete pillars (2) wall, GI sheet. Demanded fair compensation inclusive of the above and implementation of the project. Problems raised at the Public Hearing: Total loss of the rock wall that marks the boundaries on either side. Ready to surrender land and demanded the earliest implementation of the project.
3.	Bharathan C.R C.C. Ramaswami Chettiyar Kuthampully P.O PIN-680594	175/1 176/1 32/1 32/3 32/4	Impacted area belongs to 5 Survey numbers and contains 10 coconut trees, 5 sap woods and 1 aracanut tree. Demanded fair compensation Problems raised at the Public Hearing: Willing to surrender land and expressed his opinion that the project should be implemented at the earliest.
4.	Kanthappan Anandhan K KarthikaThinkal House Koothampully P.O PIN-680594	27/2 29/1 35/3, 4,5	Area of 5 survey numbers. It has 12 Teakwood, 22 coconut tree and 1 Muttytree. Demanded fair compensation. The land has 3 owners; Anandhan, one of the owners, is managing the property. Problems raised at the Public Hearing: Willing to surrender land and expressed his opinion that the project should be implemented at the earliest.

		1	,
5.	V.P. Vijyakumari Vadakkeparamel Mayannoor Kavuvattam	20/5	Loss of 11 coconut trees, 1 sap wood, 1 Teak wood and a rock-wall. Demanded fair compensation. Problems raised at the Public Hearing: Informed over telephone inability to attend the Public Hearing, as the landowner is in Mysore.
6.	V. Ramanarayanan S/O Lekshmikuttiamma Vadakkeparamel Mayannoor P.O Pin 679105 V.P Ramanarayanan and son V.P. Madhavan V.P. Ammini V.P. Vilasini V.P. Mohanan V.P. Shankarankutty	18/1	Impacted land contains 1 coconut tree, 3 Teak woods and 4 sap trees. Demanded fair compensation. Problems raised at the Public Hearing: Willing to surrender land and expressed his opinion that the project should be implemented at the earliest.
7.	V.P. Madhavan S/O Lekshmikuttiamma Vadakkeparamel Mayannoor P.O PIN-679105	18/1	The land contains 6 sap woods. Demanded fair compensation. Problems raised at the Public Hearing: Willing to surrender land and expressed his opinion that the project should be implemented at the earliest.
8.	Sathiabhama Thottukattil house Mayannoor, Kavuvattom	18/1	The land has 8 coconut trees, 1 Teak wood and 1 sap wood. Demanded fair compensation. Problems raised at the Public Hearing: Willing to surrender land and expressed his opinion that the project should be implemented at the earliest.
9.	V.P. Vilasini Lekshmikuttiamma Vadakkeparamel Mayannoor P.O PIN-679105	18/1	Willing to surrender land on receipt of fair compensation. Problems raised at the Public Hearing: Willing to surrender land and expressed his opinion that the project should be implemented at the earliest.
10.	Velukkutty Nair (Late) Kamalam etc. Pallypetta	32/2	Informed by letter that he would fully agree to the decisions of the landowners concerned with the project.

11.	Mohanan and wife, Premalatha S/O Balakrishnan Nair	30/1 33/1	Landowner lives abroad. Informed by letter that he would fully agree to the decisions of the landowners concerned with the project.
12.	Kamalametc W/O Velukkutty Nair	30/1	Informed by letter that he would fully agree to the decisions of the landowners concerned with the project.
13.	Ramachandran Mangalathpadath Mayannoor P.O PIN-679105	20/2	Impacted land has 4 Teak woods, 4 sap woods etc. Willing to surrender land after receiving compensation. Problems raised at the Public Hearing: Willing to surrender land and expressed his opinion that the project should be implemented at the earliest.
14.	Karthiayani Mangalathupadathu Mayannoor P.O PIN-679105	20/1 20/2	The land has 4 coconut trees, 4 teak wood, 1 mango tree, 1 jack tree, 2 sap trees, 4 bamboos and a tank. Ready to surrender land on fair compensation. Problems raised at the Public Hearing: Willing to surrender land and expressed his opinion that the project should be implemented at the earliest.
15.	V.P Narayanan Prasanthy Kulaunnathu Mayannoor P.O PIN- 679105	18/1	Land contains 1 coconut tree, 3 teak woods, 2 sap woods. Ready to surrender land on fair compensation. He did not attend the public hearing
16.	Sivanandan Kalidas Vilas Kuthampully Thiruvillwamala	175/1	25 rubber trees and 3 coconut trees are situated in the project site. Willing to sell land at optimum price. Problems raised at the Public Hearing: Willing to surrender land and expressed his opinion that the project should be implemented at the earliest.
17.	Thankamany W/O Thankavelu Kuzhivaram, Kuthampully	26/3 27/1	Lands of 2 survey numbers. One is a freewill title land gifted to son Sivakumar. The area contains 5 Jack tree, 80 aracanut trees, 37 coconut trees, 9 mango trees, 9 mutty trees, 2 Teak Tree, 2 cashew tree and 4 pepper plants 3 Cara Tree. Cultivating for 40 years. Willing to surrender land at fair price. Problems raised at the Public Hearing: Demanded transfer and re-building of the rock-built

			motor-shed. Willing to surrender land and expressed his opinion that the project should be executed as fast as possible
18.	Padmakumar (Gopalam) Madathil Garden 2 Street, Puthoorkara AintholPin-680003 Communication Address: Pallipetta Kuthampully P.O Thiruvillwamala PIN-680694	32/5 32/6	Project site contains 2 coconut trees and 2 sap woods. Ready to sell land at fair price. Problems raised at the Public Hearing: Willing to surrender land and expressed his opinion that the project should be implemented at the earliest.

Left – Over Govt. Lands

1.	Hotel Sreejith Indira M. Manniamkadu house Mayannoor P.O	Building No. 4/252	800 Sq.meter building. Residence, Restaurant and store room. Running the shop for 30 years. Not Received Title Deed.
2.	Rajesh S/O Chami Ezhuchachan	4/251	Total loss of a sheet-thatched, shuttered small room. Shut down for 3 years. Problems raised at the Public Hearing: Landowner was unable to attend the Public Hearing as he was hospitalized. My shop is at the canal government land on the Mayannoor Kavu area being acquired by the government for the constructed the building at a cost of Rs. 1 ½ lakhs. I am an elderly person with chronic illnesses. He demanded fair compensation by letter.
3.	Chandran Kondazhy Pallathu Kondazhy P.O.	4/253	Total loss of a sheet-thatched single room. He did not attend the public hearing

0.0037 Hectare land belonging to Survey Number 6/1. It is a Title Deed stretch of land lying alongside the canal road and it has been used till date as a public path. Investigation revealed no owners.

4.3 LAND REQUIRED FOR THE PROJECT

The project site is located at Kondazhy and Kaniyarkode villages in Thalappilly Taluk, Thrissur District and the area required to be acquired is 1.6069 Hectare. This land contains yielding trees and a stretch of land belonging to Cheerakuzhy Irrigation project, which houses an 800 square-feet residential building with a Restaurant, sheet-thatched small room and a store-room. Another stretch of 0.0037 Hectare land belonging to Survey No 6/1, lying alongside the canal road has been a public path, though it is a Title Deed property. However, it has no claimants till date thorough investigation.

4.4 Acquisition of affected land

The project site is located at Kondazhy and Kaniyarkode villages in Thalappilly Taluk, Thrissur District and the area required to be acquired is 1.6069 Hectare. This land contains yielding trees and a stretch of land belonging to Cheerakuzhy Irrigation project, which houses an 800 square-feet residential building with a Restaurant, sheet-thatched small room and a store-room. Another stretch of 0.0037 Hectare land belonging to Survey No 6/1, lying alongside the canal road has been a public path, though it is a Title Deed property. However, it has no claimants till date thorough investigation.

SI. No.	VILLAGE	RE.Survey No./Subdivision	Description	Extent
1	Kondazhy	6/1	Land	0.0037
2	Kondazhy	18/1	Land	0.0037
3	Kondazhy	18-/4	Land	0.0398
4	Kondazhy	18/5	Land	0.0011
5	Kondazhy	20/1	Land	0.1186
6	Kondazhy	20/2	Land	0.0337
7	Kondazhy	20/5	Land	0.1285
8	Kaniyarkode	26/3	Property	0.1697
9	Kaniyarkode	27/1	Property	0.0340

10	Kaniyarkode	27/2	Property	0.0998	
11	Kaniyarkode	29/1	Farm Field	0.0888	
12	Kaniyarkode	30/1	Farm Field	0.1130	
13	Kaniyarkode	31/4	Property	0.0200	
14	Kaniyarkode	32/2	Property	0.0249	
15	Kaniyarkode	32/4	Property	0.0346	
16	Kaniyarkode	32/5	Property	0.0065	
17	Kaniyarkode	32/6	Property	0.0230	
18	Kaniyarkode	33/1	Farm Field	0.0115	
19	Kaniyarkode	35/3	Property	0.0560	
20	Kaniyarkode	35/4	Property	0.0280	
21	Kaniyarkode	35/5	Property	0.0730	
22	Kaniyarkode	175	Property	0.1930	
23	Kaniyarkode	176/1	Property	0.2390	
		Tota	.l		1.6069

4.5 Requirement of Public Land

Public property is involved in the land related to the construction of Kondazhy-Kuthampully Bridge and Approach road. The 800-square meter area belonging to Cheevakkuzhy Irrigation Dept has a residential building housing a hotel, a sheet-roofed small room, a store-room etc.

4.6 Land purchased for the project

No land is purchased for the project yet. Formalities for purchasing land will begin only after social impact assessment study.

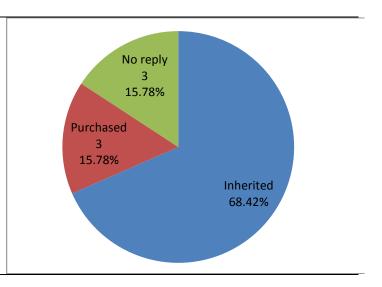
4.7 Geography, current purpose, and landforms

The project site is located at Kondazhy and Kaniyarkode Villages in Thalappilly Taluk, Thrissur District and the area required to be acquired is 1.6069 Hectare. This land contains yielding trees and a stretch of land belonging to Cheerakuzhy. Irrigation project, which houses an 800 square-feet residential building with a Restaurant, sheet-thatched

small room and a store-room. Another stretch of 0.0037 Hectare land belonging to Survey No 6/1, lying alongside the canal road has been a public path, though it is a Title Deed property. However, it has no claimants till date thorough investigation.

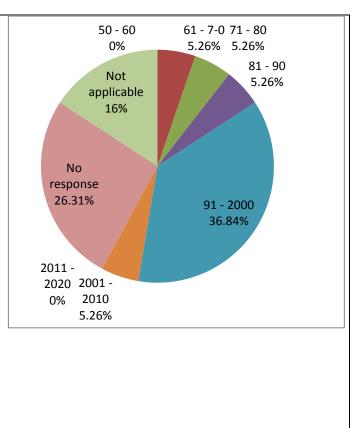
4.8 Nature of ownership

Table 4.2 Nature of ownership			
Туре	No.	Percentage	
Inherited	13	68.42	
Purchased	3	15.78	
No reply	3	15.78	
Total	19	100	



4.9 Ownership period of land

Table 4.3	Table 4.3 Ownership Date			
Year	Number	Percentage		
50 - 60	0	0		
61 - 70	1	5.26		
71 - 80	1	5.26		
81 - 90	1	5.26		
91 - 2000	7	36.84		
2001 - 2010	1	5.26		
2011 - 2020	0	0		
No response	5	26.31		
Not applicable	3	15.78		
Total	19	100		



4.10 Previous Transactions in project area

As per information obtained from reliable sources, it has been learnt that no land transaction of any sort has taken place in the project area at all for the last three years.

(The above mentioned information is provided by the concerned parties during data collection. Documents proving these should be checked.)

NO. OF FAMILIES AFFECTED AND DETAILS OF LOSS OF LAND

5.1 Introduction

This chapter deals with the amount the impact and the assessment of the loss of properties that the families have to suffer directly or indirectly due to the implementation of the project.

5.2 People affected directly by the project

The project site is located at Kondazhy and Kaniyarkode villages in Thalappilly Taluk, Thrissur District and the area required to be acquired is 1.6069 Hectare. This land contains yielding trees and a stretch of land belonging to Cheerakuzhy Irrigation project, which houses an 800 square-feet residential building with a Restaurant, sheet-thatched small room and a store-room. Another stretch of 0.0037 Hectare land belonging to Survey No 6/1, lying alongside the canal road has been a public path, though it is a Title Deed property. However, it has no claimants till date thorough investigation.

5.3 People affected indirectly by the project

Those who are living or working in the Project area, but are not directly affected by land take-over, are considered to be the indirectly impacted persons. Thus those living and working in the 800 square Meter building in Cheerakuzhy Irrigation area, have been taken into the category of the indirectly impacted.

5.4 Families of scheduled tribe and forest dwellers who lose right on forest

No, such family has been involved in the land acquisition for the proposed project.

5.5 Did the families depend on this land for livelihood in past 3 years?

Yes, it is learnt that a restaurant has been working for 30 years in a government land in the project area. They are losing livelihood. Thus this acquisition affects source of income of people.

5.6 Was the land availed through any welfare programs of state-centre governments?

No, the land in question is not owned by a family as part of any govt. welfare scheme.

5.7 Were the affected families, inhabitants of city for 3 years or more?

No, the land to be undertaken is not owned by families who had lived in the city 3 years ago.

5.8 Are the affected families depending on public land after acquirement?

No, such family as cited above is not involved in similar situation.

5.9 Inventory of productive assets

It is learnt that landlords are losing their plants and trees such as teak, mango, aracanut, pepper, coconut and other trees.

SOCIO ECONOMIC BLUEPRINT

6.1 Background

This chapter includes socio economic cultural details of affected families and the situation of these factors. Demographic details, situation, livelihood affected families and additional information of the affected people are also enlisted.

6.2 Family Details

Table 6.2.1 Family income

Monthly Income	No.	Percentage	
Upto 5000	6	31.57	No reply 21.05%
5001- 10000	1	5.26	Upto 5000 31.57%
10001- 20000	2	10.52	Above 50000
20001- 50000	4	21.05	10.52%
Above 50000	2	10.52	20001- 50000 10001- 50000 10000
No reply	4	21.05	20000 10000 21.05% 10.52% 5.26%
Total	19	100	

Table 6.2.2 Age wise categorization

Age	No.	Percentage
0-10	4	5.55
11-20	3	4.16
21-30	4	5.55
31-40	12	16.66
41-50	12	16.66
51-60	15	20.83
61-70	12	16.66
Above 70	7	9.72
No reply	3	4.16
Total	72	100

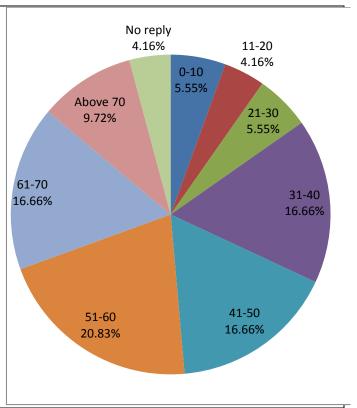


Table 6.2.3 Married/Unmarried/Widows

Income	No.	Percentage
Married	53	73.61
Unmarried	7	9.72
Widow	2	2.77
Children	7	9.72
Widower	0	0
No reply	3	4.16
Total	72	100

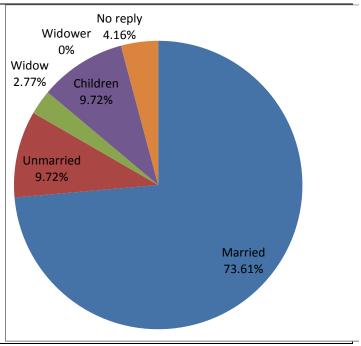


Table 6.2.4 Education of the affected

Education	No.	Percentage	No reply 4.16%
Primary	24	33.33	Masters
SSLC	19	26.38	degree 8.33% Others
Secondary	4	5.55	Primary 33.33%
Degree	9	12.5	Degree
Masters degree	6	8.33	12.5%
Others	7	9.72	SSLC
No reply	3	4.16	Seconda 26.38%
Total	72	100	5.55%

Table 6.2.5 Employment related data of the affected

Table 6.2.6 Category of ration card

Туре	No.	Percentage
Below Poverty Line	4	21.05
Above Poverty Line	9	47.36
No	1	5.26
No reply	5	26.31
Total	19	100

6.3 Religion

The impacted families belong to the Hindu religion.

(All the above information has been recorded as they are provided by the stakeholders concerned; relevant documents in support thereof, are to be referred to, for authenticity).

REDUCTION OF SOCIAL IMPACT

7.1 Approach to reduce impact

The affected individuals are demanding compensation amount and job for family members in order to reduce the impact of land acquisition. Hence, in order to reduce the impact, compensation of land acquisition needs to be decided through discussions with the affected families and distribute them before land acquisition.

The affected families should be made aware of the benefits of Kondazhy-Kuthampully Bridge & Approach Road Project, and take necessary steps to provide them the advantages of the project.

7.2 Measures to eradicate impact or loss

The compensation should be decided and distributed as per 'The Right to Fair Compensation and Transparency in Land Acquisition, Rehabilitation and Re-settlement Act, 2013 (RFCTLARR Act 2013) in a timely manner.

7.3 Compensation for trees and other properties

An adequate compensationshould be provided for trees and other properties in the land.

7.4 Measures to fulfill the project suggestions

A special budget needs to be identified for distribution of compensation.

7.5 IMPACT MITIGATION STEPS

SI No.	Loss	Approach	Feasible Mitigation Steps
1.	Loss of Farmland and income	Compensation	Fair compensation
2.	Loss of Trees	Compensation and Restriction	Adequate compensation and arrangement to plant equal number of trees in Private or Govt. Lands.

3.	Loss of Cash crops	Compensation	Adequate compensation
4.	Noise, air and water pollution and dust problem	Control	Include mitigation steps in the plan.
5.	Delay in the distribution of compensation for land acquisition	Proper Supervision and control	Pay compensation before the take- over of land
6.	Involve the impacted in the acquisition process	Control	Ensure participation of the impacted in the implementation process
7.	Grievance Redressal	Control	Formation of active Grievance Redressal committees at Panchayat And District levels

SOCIAL IMPACT MANAGEMENT

8.1 Institutional systems and responsible persons

Administrator appointed by government as per RFCTLARR Act 2013 will be responsible for developing reestablishment scheme for affected families. Under the supervision and guidance of government and Commissioner of Rehabilitation and Resettlement Administrator of Rehabilitation and Resettlement will be responsible for the formulation, implementation and monitoring of scheme for Rehabilitation and Resettlement.

Provision of adequate compensation to the affected, as per RFCTLARR Act 2013, will not reduce impact.

As per the laws of state government, the district level committee on adequate compensation, Rehabilitation and Re-settlement should include following persons.

- District Collector
- Administrator of Rehabilitation and Re-settlement
- Land acquisition officer
- Finance officials
- Representatives of Arthana officials for taking financial decisions
- Representatives of Local Self Government

SOCIAL IMPACT ERADICATION BUDGET

9.1 Expenditure for Rehabilitation and Re-settlement

The expenditure for Rehabilitation and Re-settlement is not calculated.

9.2 Annual budget and planning

Not applicable

9.3 Categorization of financial source

Financial source of the affected area is not categorized.

SOCIAL IMPACT ERADICATION PROGRAM- MONITORING & EVALUATION

10.1 Monitoring & Evaluation – important indicators

- Participation of land owners in district level purchasing committee
- Land was purchased directly from how many land owners
- Indicators used to calculate compensation
- Reestablishment of blocked entrances
- Formation of grievance redressal committee
- Time required for Rehabilitation and Re-settlement

10.2 Method of reporting, monitoring and responsibilities

Not applicable

10.3 Independent evaluation- model

Not applicable

MERITS AND DEMERITS, ANALYSIS AND PROPOSAL REGARDING ACQUISITION

11.1 CONCLUSION AND APPRAISAL OF POPULAR GOALS

The lands required to be acquired for the Kondazhy-Kuthampully Bridge and Approach Road are 1.6069 Hectares, belonging to Kondazhy and Kaniyarkode villages in Thalappilly Taluk, Thrissur District.

The Kondazhy-Kuthampully Bridge and Approach Road Project that links the Thiruvillwamala and Kondazhy Panchayats is enormously advantageous to the region. The proposed project is the sole solution to the problem faced by Passengers and pedestrians, the inabilities of the people to reach hospitals, educational institutions or worship-centers in time or the difficulties at emergency in providing timely services of ambulances and Fire and Rescue forces.

The completion of the Kondazhy-Kuthampully Bridge & Approach Road Project is expected to extend great support to the region's tourism, agriculture and small scale industries to contribute immensely to the economic growth of the surrounding villages and to open up employment opportunities for the local people. Public opinion and social impact assessment study reveal clearly that the realization of the project is inevitable to facilitate travel to the neighboring places in shorter periods of time.

The stretches of land to be undertaken for the proposed project are private properties and land acquisition steps can be initiated by paying compensation as per the Act of 2013. The vehicular travelers and the local commuters who have been facing manifold difficulties in their day to day life in the absence of a bridge that this, indeed, is the true developmental project of the region. And they are ready to surrender their properties whole-heartedly for the construction of the project on receipt of the customary fair compensation.

11.2 The nature and severity of the impact

This land contains yielding trees and a stretch of land belonging to Cheerakuzhy Irrigation project, which houses an 800 square-feet residential building with a Restaurant, sheet-thatched small room and a store-room. Another stretch of 0.0037 Hectare land

belonging to Survey No 6/1, lying alongside the canal road has been a public path, though it is a Title Deed property. However, it has no claimants till date thorough investigation.

The project will pave the way for diverse social achievements such as saving in traveling time and drastic reduction in road accidents due to traffic congestion. The project being a public developmental activity, people are bound to surrender lands or to face various adverse circumstances. It is a natural consequence of any public undertaking. However, the Rights Act-2013 is one of the compensatory mechanisms in place to protect the interests of such citizens as have to bear the brunt of the impact imposed by land acquisition. Article 4 of this Act stipulates that public interests and social impact shall be assessed as and where land is undertaken in India.

SUGGESTIONS

Compensation should be given to owners by considering the benefits to public above project expenditure

CONCLUSION

As for the transportation in the villages and travel difficulties of the islanders, the Kondazhy-Kuthampully Bridge & Approach Road Project is a milestone. Proposed project requires 1.6069 Hectare land. This study is instrumental in granting fair compensatory rewards to the impacted as per the RFCTLARR Act of 2013.

It is a common factor that for the implementation of a project several people have to surrender their properties. The land to be acquired for the project includes property belonging to Cheerakkuzhi Irrigation Department, which is 800 Sq. Mtr. Land which contained residential building and a restaurant. Yielding trees owned by private land owners are also impacted by the project. However the project is highly beneficial for the people. It not only shortens distance, but reduces travel time as well.

It is essential for the native people to receive solarium as per The Right to Compensation act of 2013. To facilitate the implementation of this purpose, the study team has quantified the impact in the project area and mitigation steps have been included in its report.

In a nutshell, the implementation of the project in view of its vantage point, land acquisition is inevitable. In terms of compensating for the loss of lands and properties, the Right to Compensation Act of 2013 provides adequate provisions to the fullest extent.

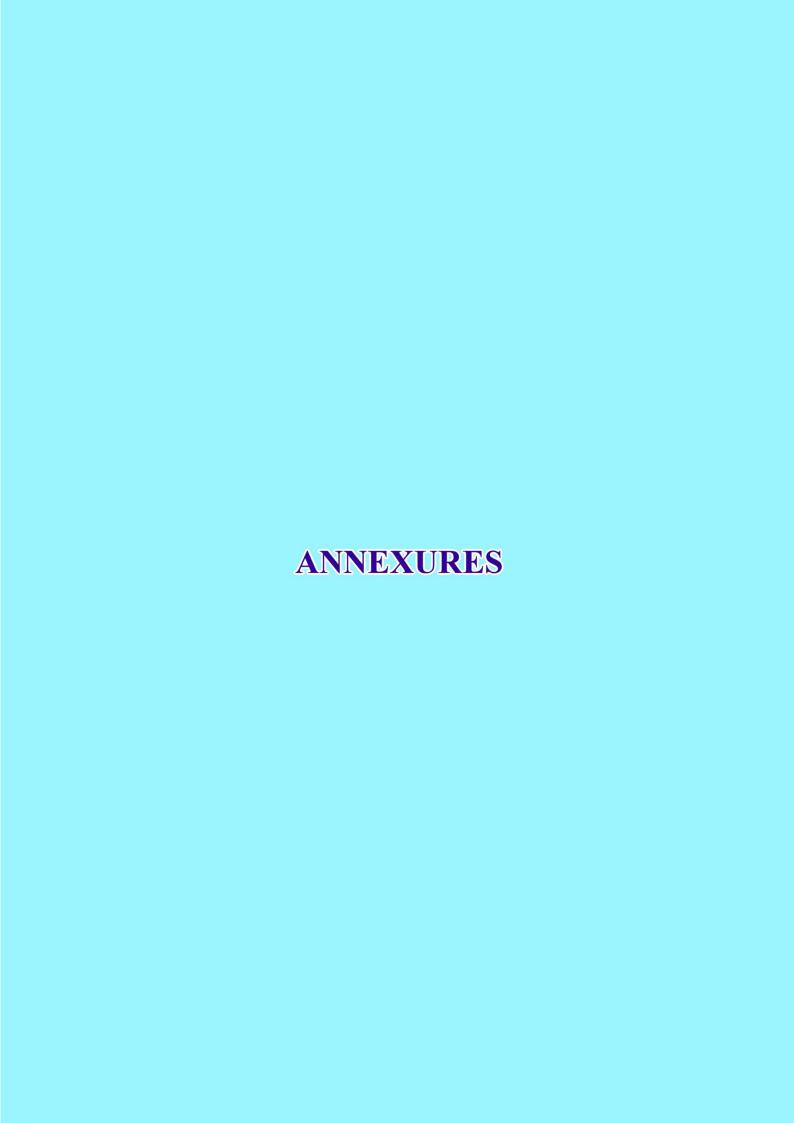
ACKNOWLEDGEMENT

This SIA Study project would not have completed without the help of different people and organisations. First of all we are grateful to the Revenue Department for entrusting this project to Youth Social Service Organisation. We also remember and acknowledge our gratitude to Thrissur District Collector and all the staff members for their timely guidance to complete this project successfully.

We also acknowledge our gratitude to Special Thahasildar L.A. General and all the staff members for helping us to collect all the details of land acquisition. We remember PWD (Bridges), Ernakulam and all the staff members for their service to complete this project.

We Thank Kondazhi and Thiruvillwamala Panchayat Presidents staff members, staff members of Kondazhi and Kaniyarkode villages and all the people of project area for their help and co-operation.

We also gratefully remember the Executive Director of Youth Social Service Organisation for being the backbone of this project and guiding us in every step. If we could not have received any support from all these persons, we would not have completed this project successfully.



Annexure 1 (a) Gazatte Notification





Regn.No. KERBIL/2012/45073 dated 05-09-2012 with RNI Reg No.KI/TV(N)/634/2018-20

കേരള ഗസറ്റ് KERALA GAZETTE

അസാധാരണം

EXTRAORDINARY

ആധികാരികമായി പ്രസിലപ്പെടുത്തുന്നത് PUBLISHED BY AUTHORITY

വാല്യം 9 Vol. IX തിരുവനന്തപുരം, ബുധൻ

Thiruvananthapuram, Wednesday 2020 മാർച്ച് 04 04th March 2020 1195 കുംഭം 20 20th Kumbham 1195

1941 ഫാൽഗുനം 14 14th Phalguna 1941 നമ്പർ No.

753

ഫോറം നമ്പർ 4 (ചട്ടം 11(3) കാണുക വിജ്ഞാപനം

DCTSR/3502/2018-E4

തിയ്യതി: 22/02/2020

കേരള സർക്കാർ 09.12.2015ലെ 2753-ാം നമ്പർ കേരള അസാധാരണ ഗസറ്റിൽ പരസ്യപ്പെടുത്തിയ 04.12.2015ലെ സ.ഉ.(സാധാരണ) നമ്പർ 649/2015/റവ വിജ്ഞാപന പ്രകാരം 2013ലെ ഭൂമി ഏറ്റെടുക്കലിനെ ന്യായമായ നഷ്ടപരിഹാരത്തിനും, സുകാര്യതയ്ക്കും പുനരധിവാസത്തിനും പുന:സ്ഥാപനത്തിനുമുളള അവകാശ ആക്ല് (2013ലെ കേന്ദ്ര ആക്ല്, 30) പ്രകാരമുളള കളക്ടറുടെ ചുമതലകൾ നിർവ്വഹിക്കുവാൻ എൽ.എ. (ജനറൽ) തൃശ്ശൂർ സ്പെഷ്യൽ തഹസിൽദാരെ നിയമിച്ചിരിക്കുന്നതിനാലും,

This is a digitally signed Gazette.

Authenticity may be verified through https://compose.kerala.gov.in/



ഇതോടൊപ്പുമുള്ള പട്ടികയിൽ വിവരിച്ചിട്ടുള്ള ഭൂമി ഒരു പൊതു ആവശ്യത്തിന്,അതായത് തൃശ്ശൂർ ജില്ല, തലപ്പിളളി താലൂക്ക്, കൊണ്ടാഴി, കണിയാർകോട് വില്ലേജുകളിൽ കൊണ്ടാഴി – കുത്താമ്പുളളി അനുബന്ധ റോഡ് നിർമ്മാണത്തിനും വേണ്ടി ആവശ്യമുണ്ടെന്നൊ ആവശ്യമുണ്ടായേക്കാമെന്നോ ജില്ല കളകൂർക്ക് ബോധ്യമാകുന്നതിനാലും,

2013ലെ ഭൂമി ഏറ്റെടുക്കലിൽ ന്യായമായ നഷ്ടപരിഹാരത്തിനും, സുതാര്യതയ്ക്കും, പുന്നരധിവാസത്തിനും, പുന:സ്ഥാപനത്തിനുമുള്ള അവകാശ ആകൂ് (2013 കേന്ദ്ര ആകൂ് 30) 4-ാം വകുപ്പ് (1)-ാം ഉപവകുപ്പിലെ വ്യവസ്ഥകൾക്കനുന്നുതമായി ജില്ലാ കളകൂർ താഴെ പട്ടികയിൽ പറയുന്ന സ്ഥലത്ത് ഒരു സാമൂഹ്യ പ്രത്യാഘാത വിലയിരുത്തൽ പഠനം നടത്തുന്നതിന് തീരുമാനിച്ചിരിക്കുന്നതിനാൽ,

ഇപ്പോൾ തന്മുലം ജില്ലാതല സാമൂഹ്യ പ്രത്യാഘാത വിലയിരുത്തൽ യൂണിറ്റായ എക്സിക്യൂട്ടീവ് ഡയറക്ടർ, YSSO (യൂത്ത് സോഷ്യൽ സർവ്വീസ് ഓർഗണൈസേഷൻ) സോഷ്യൽ സർവ്വീസ് സെന്റർ എം.എ. കോളേജ്, പി.ഒ. കോതമംഗലം, എറണാകളം എന്ന സ്ഥാപനത്തെ നിയമം അന്ശാസിക്കുന്ന രീതിയിലുള്ള സാമൂഹിക പ്രത്യാഘാത പഠനം നടത്തുന്നതിനും, സാമൂഹിക പ്രത്യാഘാത നിർവ്വഹണ പദ്ധതി തയ്യാറാക്കുന്നതിനും ചുമതലപ്പെടുത്തിയിരിക്കുന്നു. ഈ പ്രക്രിയ രണ്ട് മാസത്തിനകം പൂർത്തിയാക്കേണ്ടതാണ്. ഒരു കാരണവശാലും 6 മാസത്തിനകം കൂടുവാൻ പാടുള്ളതല്ല.

പട്ടിക

താലൂക്ക്: തലപ്പിളളി വില്ലേജ്: കൊണ്ടാഴി, കണിയാർകോട് ജില്ല: തൃശൂർ

(ഏകദേശ വിസ്തീർണ്ണമാണ് നല്ലിയിരിക്കുന്നത്)

ക്രമ	വിപ്ലേജ്	റീസർവ്വേ നം. / സബ് ഡിവിഷൻ നം.	വിവരണം	വിസ്ത്വീർണ്ണം (ഹെകൂറിൽ)	
1	കൊണ്ടാഴി	6/1	പറമ്പ്	0.0037	
	Name of the Party	10/1	പറമ്പ്	0.0667	
2	കൊണ്ടാഴി	18/1	090000000000000000000000000000000000000	0.0000	N. SINIS
3	കൊണ്ടാഴി	18/4	പറമ്പ്	0.0398	
4	കൊണ്ടാഴി	18/5	പറമ്പ്	0.0011	
4				0,1186	
5	കൊണ്ടാഴി	20/1	പറമ്പ്		
6	കൊണ്ടാഴി	20/2	പറമ്പ്	0.0337	
	കൊണ്ടാഴി	20/5	പറമ്പ്	0.1285	
7	6)00006115091				0.3921
		ആരെ	ъ		0.0027

This is a digitally signed Gazette. Authenticity may be verified through https://compose.kerala.gov.in/



	6 12		\$10.50 E		1.6069
	-11	-	ആകെ	4	1.2148
23	കണിയാർകോട്	176/1	പുരയിടം	0.2390	
22	കണിയാർകോട്	175	പുരയിടം	0.1930	
21	കണിയാർകോട്	35/5	പുരയിടം	0.0730	
20	കണിയാർകോട്	35/4	പുരയിടം	0.0280	
19	കണിയാർകോട്	35/3	പുരയിടം	0.0560	
18	കണിയാർകോട്	33/1	നിലം	0.0115	
17	കണിയാർകോട്	32/6	പുരയിടം	0.0230	
16	കണിയാർകോട്	32/5	പുരയിടം	0.0065	
15	കണിയാർകോട്	32/4	പുരയിടം	0.0346	
14	കണിയാർകോട്	32/2	പുരയിടം	0.0249	
13	കണിയാർകോട്	31/4	പുരയിട്ടം	0.0200	
2	കണിയാർകോട്	30/1	നിലം	0.1130	
11	കണിയാർകോട്	29/1	നിലം	0.0888	
0	കണിയാർകോട്	27/2	പുരയിടം	. 0.0998	
)	കണിയാർകോട്	27/1	പുരയിടം	0.0340	
3	കണിയാർകോട്	26/3	പുരയിടം	0.1697	

ജില്ലാ കളകൂർ, തൃശ്ശൂർ

PUBLISHED BY THE SUPERINTENDENT OF GOVERNMENT PRESS AT THE GOVERNMENT CENTRAL PRESS, THIRUVANANTHAPURAM, 2020

This is a digitally signed Gazette.

Authenticity may be verified through https://compose.kerala.gov.in/



Digitally signed by PRADEEP.V.S Date:2020.03.04 02:58:30 +05:30

Annexure 1 (b) Draft notice copy

സാക്ഷ്യപത്രം

കൊണ്ടാഴി കുത്താമ്പുള്ളി പാലം അനുബന്ധ റോഡ്പദ്ധതിയുടെ നിർമ്മാണ വുമായി ഭൂമി ഏറ്റെടുക്കുന്നതുമായി ബന്ധപ്പെട്ട് കേരളാ ഗസറ്റ് വിജ്ഞാപനം DCTSR/3502/2018-E4, Dt-22/02/2020 അടിസ്ഥാനമാക്കിയുള്ള സാമൂഹ്യപ്രത്യാഘാത പഠനത്തിന്റെ കരട് രേഖ് 5/6/2020 ഈ ഓഫീസിന്റെ നോട്ടീസ് ബോർഡിൽ പ്രസിദ്ധീക രിച്ചിട്ടുള്ളതായി സാക്ഷ്യപ്പെടുത്തുന്നു.





കൊണ്ടാഴി കുത്താമ്പുള്ളി പാലം അനുബന്ധ റോഡ്പദ്ധതിയുടെ നിർമ്മാണ വുമായി ഭൂമി ഏറ്റെടുക്കുന്നതുമായി ബന്ധപ്പെട്ട് കേരളാ ഗസറ്റ് വിജ്ഞാപനം DCTSR/3502/2018-E4, Dt-22/02/2020 അടിസ്ഥാനമാക്കിയുള്ള സാമൂഹ്യപ്രത്യാഘാത പഠനത്തിന്റെ കര്ട് രേഖ /2020 ഈ ഓഫീസിന്റെ നോട്ടീസ് ബോർഡിൽ പ്രസിദ്ധീക രിച്ചിട്ടുള്ളതായി സാക്ഷ്യപ്പെടുത്തുന്നു.





BFCRETARY
Removery Grams Panchayat, P.O. Kendazily
Thrissur Bist Pin - 679106
Phone - 94884 - 288230
Email - kendeshi@mail.com

കൊണ്ടാഴി കുത്താമ്പുള്ളി പാലം അനുബന്ധ റോഡ്പദ്ധതിയുടെ നിർമ്മാണ വുമായി ഭൂമി ഏറ്റെടുക്കുന്നതുമായി ബന്ധപ്പെട്ട് കേരളാ ഗസറ്റ് വിജ്ഞാപനം DCTSR/3502/2018-E4, Dt-22/02/2020 അടിസ്ഥാനമാക്കിയുള്ള സാമൂഹ്യപ്രത്യാഘാത പഠനത്തിന്റെ കരട് രേഖ*് 3* /06/2020 ഈ ഓഫീസിന്റെ നോട്ടീസ് ബോർഡിൽ പ്രസി

എന്ന്.

ASSISTANT ENGINEER
P.W.D. BRIDGES SECTION
THRISSUR-20

കൊണ്ടാഴി കുത്താമ്പുള്ളി പാലം അനുബന്ധ റോഡ്പദ്ധതിയുടെ നിർമ്മാണ വുമായി ഭൂമി ഏറ്റെടുക്കുന്നതുമായി ബന്ധപ്പെട്ട് കേരളാ ഗസറ്റ് വിജ്ഞാപനം DCTSR/3502/2018-E4, Dt-22/02/2020 അടിസ്ഥാനമാക്കിയുള്ള സാമുഹ്യപ്രത്യാഘാത പഠനത്തിന്റെ കരട് രേഖ /2020 ഈ ഓഫീസിന്റെ നോട്ടീസ് ബോർഡിൽ പ്രസിദ്ധീക രിച്ചിട്ടുള്ളതായി സാക്ഷ്യപ്പെടുത്തുന്നു.



കൊണ്ടാഴി കുത്താമ്പുള്ളി പാലം അനുബന്ധ റോഡ്പദ്ധതിയുടെ നിർമ്മാണ വുമായി ഭൂമി ഏറ്റെടുക്കുന്നതുമായി ബന്ധപ്പെട്ട് കേരളാ ഗസറ്റ് വിജ്ഞാപനം DCTSR/3502/2018-E4, Dt-22/02/2020 അടിസ്ഥാനമാക്കിയുള്ള സാമുഹ്യപ്രത്യാഘാത പഠനത്തിന്റെ കരട് രേഖ /2020 ഈ ഓഫീസിന്റെ നോട്ടീസ് ബോർഡിൽ പ്രസിദ്ധീക രിച്ചിട്ടുള്ളതായി സാക്ഷ്യപ്പെടുത്തുന്നു.

Sonmya IS



Annexure 2 Socio economic survey questionnaire

Socio Economic Survey for Social Impact Assessment Study Land Acquisition for Kondazhy-Kuthampully Bridge & Approach Road Project

SIA Ref No						
Interviewer's Name						
Survey Date						
Supervisor Name						
Data Entry Staff Name						
Date Entered Date						
Data verified by, and D	ate					
•		·				
Respondent's Name						
Name of the affected	person (if diffe	erent				
from above)						
Address including PIN	ICODE (Locatio	n in				
the Affected Area)						
Contact (Landline No.)						
Contact (Mobile No)						
Identity Card Details (a	ny one id proof)					
Aadhaar No.						
Ration Card No.						
Passport No.						
Voters Id						
Q.1 Identification	Place/Location Ward No.					
	Name of Pancha	yath				
O 2 Deamandant	Ovvenore			Donnagantati	va of C	
Q. 2 Respondent	Owner			Representati	ve or C	wher
Q. 3 Name & Address	Owner		Re	epresentative		
of the Respondent				Owner		
or the respondent			1 01	o wher		
ASSET DETAILS						
Q. 4 Type of Property						
Open Land	Nilam		Nila	ımNikathuPura	ıyidam	
Q. 5 Type of use						
Open Land	Watlan	1		Others (speci	(fy)	
Open Land	Wet Land	l ural Land)		Others (speci	.1y)	

Q. 6 Name of title holder of the proper	•						
(Specify the names of all the m	embers						
specified as per the title deed)							
a) Communication Address (with PINCODE)							
b) Contact No							
c) Relationship with family head							
d) Acquisition by	Н	ereditary					
, 1		Purchase					
	Eı	Encroached/squatter					
		thers (specify)					
e) Date of acquiring of the proper (approx period)		· · · · · · · · · · · · · · · · · · ·	<u> </u>				
f) Details of transactions made	on the						
property within the last three ye							
property want the last times yo							
Q. 7 Property Details							
a) Survey No (Mandatory							
b) Total Area (in hectares)							
c) Area Affected (in hectares)							
In case of more than one property plea	se use addit	ional pages					
77 77 4 677							
IMPACT							
Q.8 Extent of acquisition		Fully	Part	ially			
Q. 9 Whether property viable after		Yes	No	larry			
implementation of project		103					
implementation of project							
Q. VULNERABILITY							
Q. 10 Do you have Ration Card?	Yes	No	If Yes,	Mention			
			Numbe	er			
Q. 11 Type of Ration Care	BPL	APL	AAY				
GENERAL INFORMATION							
Q. 12 Size of Male		E	emale				
Family/household (specify		1.0	ciliale				
no of family members)							
no or raining memoers)							
Family Joint	Nuclear		Individual				
Pattern	1,001001		11101 / 1000				

Q. 13	Hindu	Muslim	Christian	Jain	Others
Religious					
Q. 14	SC	ST	OBC	General	Others
Social					
Group					

FAMILY MEMBERS – DETAILS

Relationship with the	Age	Sex	Marital Status	Education		Job	Monthly Income	Major diseases
Head of the				Completed	Continuing			
Tallilly								
	Head of the family							

Q. 15 Livelihood (Major Source of Income) of Family	Yes	No	
affected			

Q. 16 Family Income & Source

a) Family monthly income (in Rs.)	
b) Family monthly expenditure (in Rs.)	
c) Major Source of Income	
c) No of adult earning members	
d) No of dependents	

Project Related Information

Q. 17. Are you aware of the proposed Socio Economic	Yes	No	
Survey for Social Impact Assessment Study Land			
Acquisition for Kondazhy-Kuthampully Bridge &			
Approach Road Project			

Q. 18 If yes, source of information

Newspaper	Internet/Social media	TV/Media	
Community members	All of the above	Other (Specify)	

Q19. What is the positive or other impacts envisaged from this project development

Positive impacts perceived	Other per	Other perceived impacts		
Increase in employment opportunities	Loss of pr	oductive land for agriculture		

due to better access facilities	
Increase in movement in terms of	Pressure on existing infrastructure
facility and frequency	
Increase in economic and business	Conflict with outsiders
activities	
Increase land prices	Increase in the density around the
	project area
Improvement in the real estate sector	Increased spread of communicable
	diseases and other vulnerabilities
Better reach/access to larger towns	Increase in rentals for tenants for both
(health/education)	residential and commercial properties
Higher income from rental due to this	Others (specify)
infrastructure development	
Others (specify)	

Q. 20 REHABILITATION OPTIONS

a) Owner

	Equivalent/better productive land
What is preferred rehabilitation measure	Case compensation at replacement
	value
	Training for income restoration
	Other (Specify)

Additional information

Sign


Annexure3 Public hearing notification news (Janmabhoomi, Madhyamam, Mathrubhoomi)













– കുത്താംപുള്ളി പാലം: ഹിയറിങ് ഇന്ന്

കൊണ്ടാഴി ▶ കൊണ്ടാഴി-കുത്താം പുള്ളി പാലത്തിന് സ്ഥലം വിട്ടു നൽകുന്ന ഉടമസ്ഥർക്കുള്ള ഹിയ റിങ് തികളാഴ്ച തിരുവില്യാലെ ഗ്രാ മപ്പഞ്ചായത്ത് ഹാളിൽ നടത്തും. കൊണ്ടാഴി, കണിയാർകോട് വി പ്ലേജുകളിൽനിന്നായി 1,6069 ഹെ കൂർ ഭൂമിയാണ് ഏറ്റെടുക്കാനുള്ള ത്. രണ്ടു വില്ലേജുകളിലെ 19 ഭൂവു ടമകളെയാണ് ഹിയറിങ്ങിനായി വിളിച്ചിട്ടുള്ളത്. കണിയാർകോട് വില്ലേജിലുള്ളവർക്ക് 11 മുതൽ 12 മണിവരെയും കൊണ്ടാഴി വി പ്ലേജിലുള്ളവർക്ക് 12 മുതൽ ഒരു മണി വരെയുമാണ് ഹിയറിങ്. കോതമംഗലം ആസ്ഥാനമാ

കോതമംഗലം ആസ്ഥാനമാ യുള്ള യൂത്ത് സോഷ്യൽ സർവീ സ് ഓർഗനൈസേഷനെയാണ് സാമൂഹിക പ്രത്യാഘാത പഠനം നടത്തുന്നതിന് ജില്ലാ കളക്ടർ ചു മതലപ്പെടുത്തിയിട്ടുള്ളത്. ഹിയ റിങ്ങിൽ ഭൂമി ഏറ്റെടുക്കൽ തഹ സിൽദാർ അടക്കമുള്ള റവനുു ഉദ്യോഗസ്ഥരും പക്രെടുക്കും.

08/06/2020 WADAKKANCHERY Pg 09

Annexure 4 Notice to the affected families

यूत्त सोष्यल सरवीस ओरगैनैसेषन

सोध्यल सरवीस सेन्टर

कालेज पी.ओ.,कोतमंगलम - 686 666,कोच्ची,केरला, इन्ड्या Ph: 9446510628 | 0485,2971222 | 9645391800



Youth Social Service Organization

Social Service Center

College P.O, Kothamangalam - 686 666, Cochin, Kerala

9446510628 | 0485 2971222 | 9645391800

www.ysso.net | ysso95@gmail.com

Executive Director Fr. Jose Paruthuvayalil

ഫാറം നം. 5. ചട്ടം 14 (1) കാണുക

No.20/SIA/KKAR/2020

നോട്ടീസ്

ഇതോടൊപ്പമുളള പട്ടികയിൽ വിവരിച്ചിട്ടുളളതുമായ ഭൂമിഒരു പൊതുആവശ്യത്തിന് അതായത് കൊണ്ടാഴി-കുത്താമ്പുള്ളി പാലം & അനുബന്ധ റോഡിന്റെ നിർമ്മാണത്തിനു വേണ്ടി ഭൂമി ആവശ്യമുണ്ടെന്നോ, ആവശ്യമുണ്ടായേക്കാമെന്നോ ജില്ലാ കളക്ടർക്ക് ബോധ്യമാ കുന്നതിനായി താഴെ പട്ടികയിൽപറയുന്ന സ്ഥലത്ത് സാമൂഹ്യ പ്രത്യാഘാത വിലയിരുത്തൽ നടത്തുന്നതിന്, ഭൂമി ഏറ്റെടുക്കലിൽ ന്യായമായ നഷ്ടപരിഹാരത്തിനും സുതാര്യതക്കും പുന രധിവാസത്തിനും പുനസ്ഥാപനത്തിനുമുളള അവകാശ നിയമം (2013 ലെ കേന്ദ്ര ആക്ട്, 30) 4–ാം വകുപ്പ് 1–ാം ഉപവകുപ്പ് പ്രകാരമുളള കേരള ഗസറ്റ് നമ്പർ DCTSR/3602/2018-E4 തീയതി 04/03/2020 ൽ പ്രസിദ്ധീകരിച്ചിട്ടുളളതാണ്. സാമൂഹ്യ പ്രത്യാഘാത വിലയിരുത്തൽ റിപ്പോർട്ട് തയ്യാറാക്കുന്നതുമായി ബന്ധപ്പെട്ട് കൊണ്ടാഴി, കണിയാർക്കോട് എന്നീ വില്ലേജിൽ ഉൾപ്പെടുന്ന ഭൂമിയിൽ താല്പര്യമുളള് എല്ലാ വ്യക്തികളും 2020 ജൂൺ 8–ാം തീയതി 11.00 മണി മുതൽ തിരുവില്വാമലപഞ്ചായത്ത് ഹാളിൽ വച്ച് നടത്തപ്പെടുന്ന പബ്ലിക് ഹിയറിംഗിന് ഹാജരാ കേണ്ടതാണെന്ന് ഇതിനാൽ അറിയിച്ചുകൊള്ളുന്നു.

പട്ടിക

താലൂക്ക് : തലഷിള്ളി,

ജില്ല : തൃശൂർ വില്ലേജ് :കൊണ്ടാഴി, കണിയാർക്കോട്

(ഏകദേശ വിസ്തീർണ്ണം തന്നിരിക്കുന്നു)

വിസ്തീർണ്ണം

വില്ലേജ്

സർവ്വേ നമ്പർ

1.6069ഹെക്ടർ

കൊണ്ടാഴി.

6/1,18/1,18/4,18/5,20/1,20/2,20/5,

കണിയാർക്കോട്

26/3,27/1, 27/2,29/1,30/1,31/4,

32/2,32/4,32/5,32/6,33/1,35/3,35/4,35/5,175,176/1

(ഒപ്പ്), മെയ്യര്പേഴ്സൺ സാമൂഹു പ്രതൃാഘാത നിർണ്ണയ യുണിറ്റ്

കോതമംഗലം, 23/05./2020.

Annexure 5 List of Participants-Officials and Affected Families

KKBAR

LIST OF OFFICIALS IN THE PUBLIC HEARING

Notification Number DCTSR/3502/2018-E4, 04/03/2020

Social Impact Assessment Study For Kondazhy -Kuthampully Bridge & Approach Road at Thalappilli Taluk, Kondazhy- Kaniyarkode Villages

Date: 08/06/2020 Time: 11am

Venue: Thiruvilwamala Panchayath Hall.

Sl No	Name	Designation	Contact No.	Signature
1	M.R. Mom	Possiden F	949604606	2: 018
2	Sartheshkumer m. K	AEE PWD Bridges	8086395084	Butter
3	Bundle . B. P	Af Pro	949625602	o Bambo Si
4	Nitha cs	Ovedseed Pwp	9947324325	10thers
5	mamop kny	8 + and com	9947269	V my
6	Manhe	to leavi yalal		100
7	2026.125	D-T.	966660313	TI
8-	much Kumar N. S.	spl. Taheilder.	9446196745	huld Cranar.
9	Vinedkuman C3	So; Clerle.	9744606459 -	Vinole,
10	Southa	Youth social ser	964539600	Sant.
11	Po Clac	y arbupacegupo	9527000	8
12				
13			-, 1	
			9	
	2.			*

		F1 9	. 1
Santhoshkuman m.k	AFF Bridges	8086395084	Sauthooh
Bunde . K. P	AR Bridges	94,967560	20 Brysleed
Nitha Cs	Overseed Pwp	9947324325	A thous
Sweet Kumae . N.S.	Spl. Tabsildar	9446196745	herranas.
Vinochlerman CS	Theresis,	97-64606455	Vinos .
Sweekla Precep.	Peresiclent kondal	8606765632	De
Saltyabhama. Ple	Member	8943872842	(D)
31- an	4350	94465)14	()
Southa Soyers	7330	9649391800	
Godhulomkhnen i A	9850	8891398124	Cousting
KISHOR QUA	P.SS.0	9187917359	On
pate,			
,	4		
1			
* 4			•
		9 v	
		- 2	· i

KKBAR

LIST OF PARTICIPANTS IN THE PUBLIC HEARING

Notification Number DCTSR/3502/2018-E4, 04/03/2020

Social Impact Assessment Study For Kondazhy - Kuthampully Bridge & Approach Road at Thalappilli Taluk, Kondazhy - Kaniyarkode Villages

Date: 08/06/2020

Time: 11am

Venue: Thiruvilwamala Panchayath Hall.

SI No.	Name	Survey No.	Contact No.	Signature
1	M. Thankavelu		9961117267	to.
2	C.R-B0002-90		9048052478	-,
3	k. Anandan		949528213	md
4	NThankevaly		974587958	
5	R Thonga mon		V	
6	k. Kandaswam	1 8	9048/37499	bowsel.
7	V. Sivanandan	100	9495852234	8
8	Mormuel, G		8547614602	AX
9	Regta P. K	2	9207478078	Dedie
10	R. Chandry Sekan		944712134	9 Kons
11	P. Boson		999537886	7 PRA
12			1 10	
13		*	5 ² 20	- x -
4				
5				70.
6				
7				
8	2			

19	m m) (3) 2		9072635901	A.
20	V.P. Ramanavayanan		9745779939	Bridule
21	V.P. Madhavan		N	Bartulo
22	V.P. Vilasini. V.P.	•	8086428299	VPD
23	gray wol 5 w)			0
24	1012 2 1 CB ch		92450	500
25	20/0		9745069531	7 A
26	M. Thank avelu	1 20 X 1	9961117267	
27				
28				
29				2
30				
31	2	į.	п	
32				
33	pulse,		, s	
34	*			
35		* .		
36				
37		,		
38	340	Pro Pro		,
39				
40	2		x	
41			^	
42				
43			, ,	
44	£.			F F



